

19. Модели регионализации (Э. Гидденс)

Выполнила: Искибаева Анастасия, 1к МО.

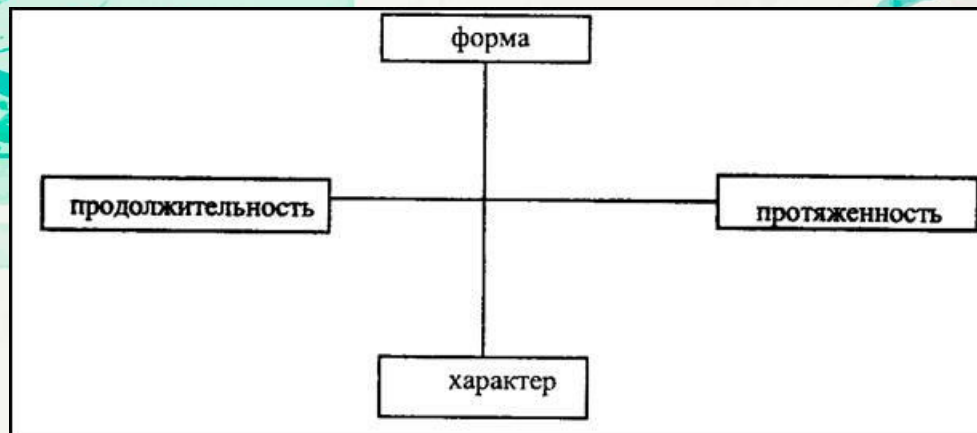
Энтони Гидденс

- Барон **Энтони Гидденс** (англ. *Anthony Giddens*, Baron Giddens; род. 18 января 1938, Лондон, Англия) — английский социолог. Работал в университете Лестера, Кембриджском университете; директор Лондонской школы экономики и политических наук (1997—2003), где в настоящее время является почетным профессором. Лауреат премии принца Астурийского (2002, социальные науки).
- Гидденс считается одним из наиболее значительных современных социологов, он автор 34 книг, изданных на 29 языках. В 2007 году Гидденс занял пятое место в списке самых цитируемых ученых в гуманитарных науках. Известен своей теорией структуриации и целостной оригинальной концепцией современных обществ.
- Гидденс, автор более 34 книг и 200 статей, эссе и рецензий внес вклад практически во все значимые направления социальных наук. Он писал о большинстве лидирующих социологических школ и о ведущих ученых и использовал почти все парадигмы в макро- и микросоциологии. Его труды занимают место в диапазоне от абстрактных, общетеоретических проблем до практических вопросов и учебников. Наконец, он также известен за свой междисциплинарный подход: его анализ выходит за рамки социологии и включает антропологию, археологию, психологию, философию, историю, лингвистику, экономику и политологию. Его вклад можно рассматривать как «великий синтез» социологической теории.



Регионализация

- Способ описания внутренней структуры локальностей Гидденс называет регионализацией — «зонирование общепринятых социальных практик в пространстве-времени».
- В отличие от традиционного использования термина «регионализация» (очевидное географическое расположение объекта) автор предлагает добавить смысловую нагрузку к термину — помимо собственно пространственной характеристики имеется в виду и временная протяженность существования локальности, в том числе и городской.
- Город, являясь продуктом регионализации, зонирован на отдельные локальности. Локальности низшего уровня упорядочены внутри города в соответствии с закономерностью использования акторами отделяемого пространства-времени. Так, например, в городе выделяются спальные районы, используемые в основном в вечерние часы, промышленные и деловые части, в которых пересекаются траектории движения большей части акторов, и т. д. Каждая выделенная локальность отделяет некоторый набор практик в пространстве и времени от другой и формирует особый язык места. В принципе, как указывает Гидденс, регионализации подвержены даже отдельные этажи домов.

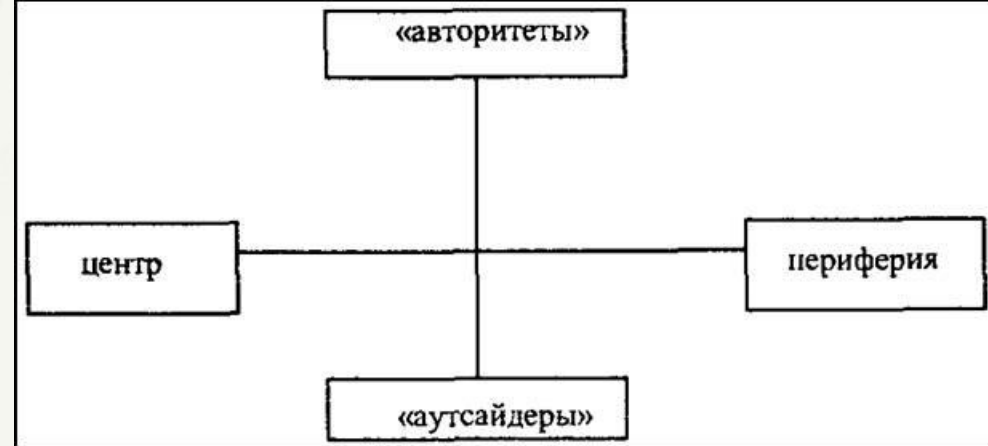


- Модель регионализации, по Гидденсу, включает в себя четыре составляющие: форма, характер, протяженность и продолжительность (временной аспект).
- Форма регионализации — это варианты оформления границ, определяющих территорию локальности (город может быть ограничен транспортной магистралью, промышленной зоной, природными объектами — горами, реками, морями и т. д.).
- Характер регионализации описывает способ, посредством которого пространственновременная локальность упорядочивается в рамках более крупных социальных систем. Такими способами могут служить отнесение города к определенной зоне, однозначно воспринимаемой в масштабах страны: физической (южный, приморский, байкальский регионы), административной (Северо-Западный Федеральный округ), исторической (Золотое кольцо России, Русский Север), отраслевой (нефтедобывающие, золотопромышленные регионы), политической («красный пояс») и т. д.



- Протяженность города как локальности понимается исключительно как пространственная характеристика. Здесь важным является то, что с развитием технических средств коммуникации (как физических — транспорт, коммунальные службы, так и электронных — разнообразные средства связи), становится возможным существование города на все большей территории, включающей в себя значительно удаленные друг от друга районы.
- Временной аспект регионализации может быть рассмотрен в двух проявлениях — краткосрочном (практики, действующие в течение жизни одного поколения) и долгосрочном (практики, закрепленные несколькими поколениями людей). В качестве наиболее яркого примера временной формы регионализации, изначально существовавшей как долгосрочной и устойчивой, но претерпевшей значительные изменения в прошлом веке, Гидденс приводит «демаркационную линию» в зонировании пространства существования человека, проведенную за счет смены дня и ночи: разделение периодов активности и восстановления сил являлось фундаментальной (долговременной) характеристикой социальной жизни. Однако с развитием технических средств стало возможным продление или кардинальное смещение во времени периода бодрствования социальных акторов, что особенно актуально для городских жителей.

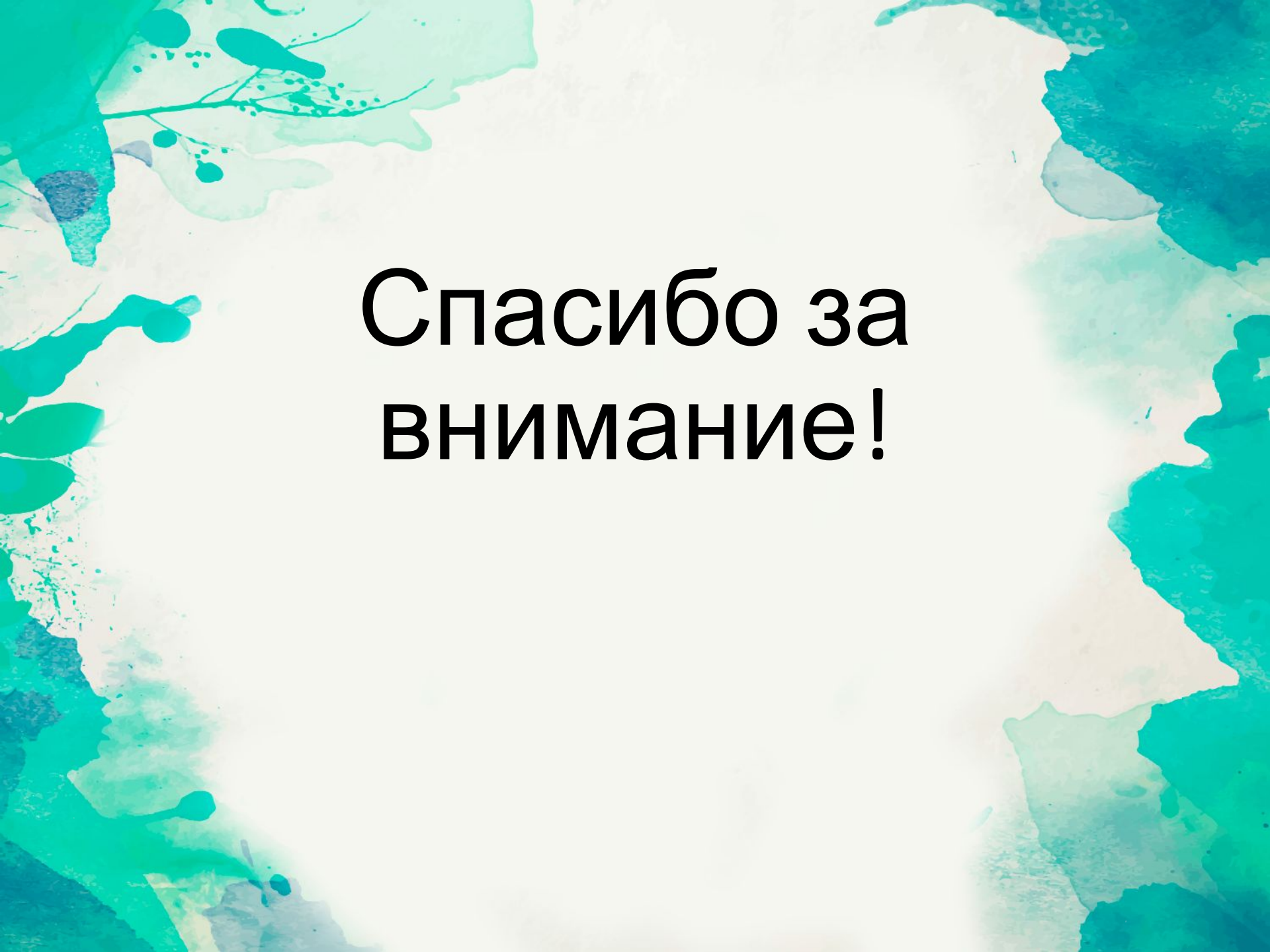
«центр»- «периферия»



- Различия между обособленностью, раскрытием, задними и передними планами проявляются не только в контекстах соприсутствия, но и в расширенных диапазонах пространства-времени.
- Свойственная современным обществам регионализация городских зон или территорий является предметом многочисленных исследований, начало которым было положено в работах представителей Чикагской социологической школы — Р. Парка (Park) и Э. Берджесса (Burgess).
- У большинства мужского населения центрами, вокруг которых организуется деятельность в течение всего дня, являются дом и рабочее место. Внутри локальностей также выделяются центральные и периферийные зоны. Так, например, некоторые комнаты дома, такие как гостевые спальни, используются лишь «периферийно» — от случая к случаю. Зачастую различия между центром и периферией ассоциируются с протяженностью во времени. Те, кто занимает центральные зоны, «устанавливают» контроль за ресурсами, позволяющими сохранять дистанцию между ними и людьми с «периферии».

«авторитеты» – «аутсайдеры»

- Признанные «авторитеты» используют множество способов социального «огораживания», позволяющих им обособиться от тех, кого они считают «младшими по чину» или аутсайдерами.
- «Лидирующие» индустриальные страны западного «ядра» занимают в мировой экономике центральное положение, обусловленное их устойчивым превосходством над «менее развитыми» государствами.
- Геополитическая регионализация мировой системы может меняться — о чем свидетельствует, например, смещение центров серийного промышленного производства в некогда периферийные восточные регионы, — однако, фактор временного преобладания решающим образом опосредует и первенство в пространстве.
- В пределах государств-наций регионализация центра и периферии, по-видимому, связана с существованием «образований», составляющих основу структуризации господствующих классов. Вместе с тем разнообразие сложных отношений здесь столь велико, что предложенные нами примеры носят исключительно иллюстративный характер.



**Спасибо за
внимание!**