

Факторы формирования Восточной Сибири.

Цели:

Выявить факторы формирования
Восточной Сибири:

- Особенности географического
положения;
- Особенности природы;
- Природные ресурсы.

Величественна и сурова природа Восточной Сибири.

***«Всем Сибирь и щедра и богата!
Здесь для юности край непочатый
Впрочем, что убеждать вас стихами
Приезжайте.... Увидите сами!»***

(Казимир Лисовский)

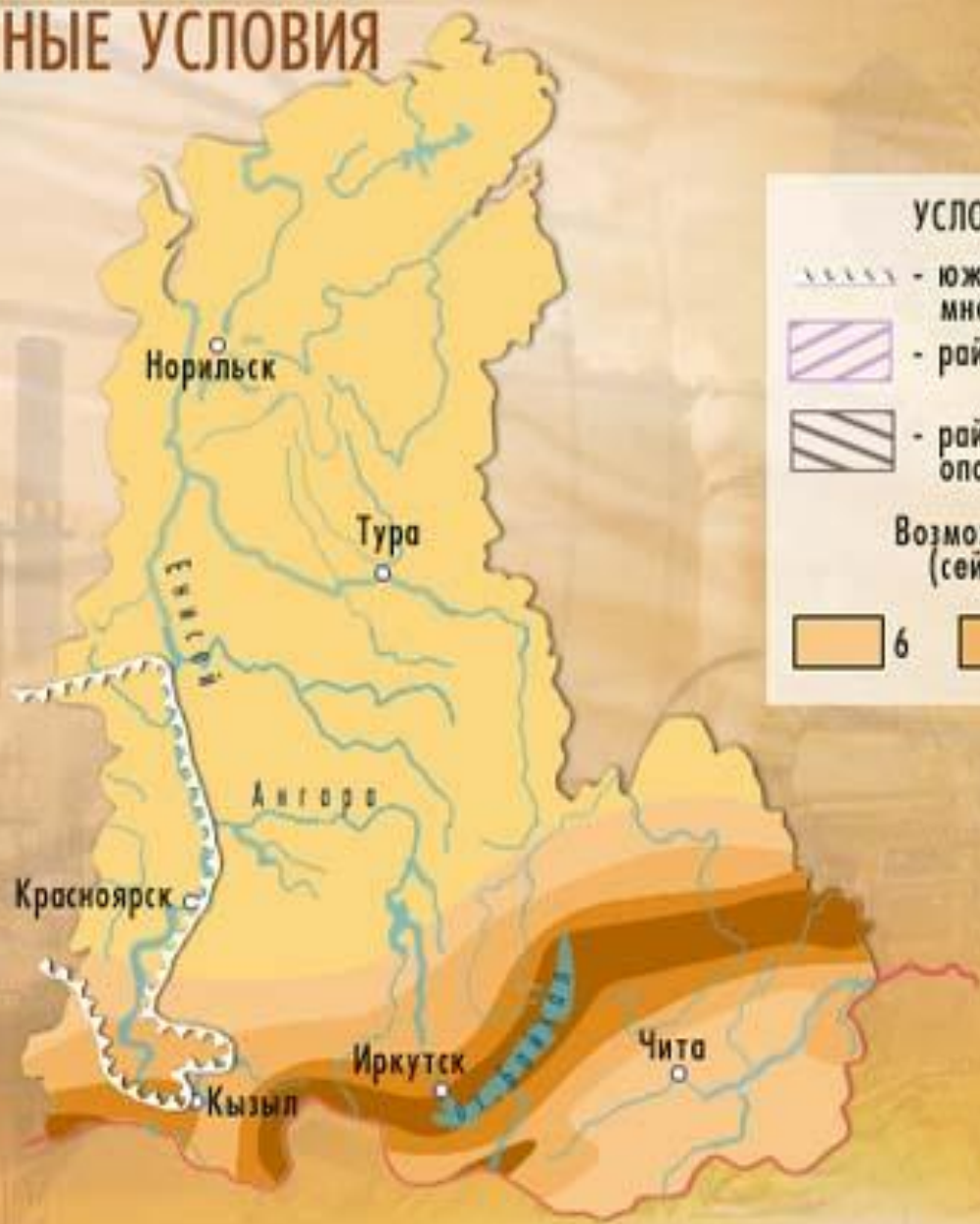










ПРИРОДНЫЕ УСЛОВИЯ




УСЛОВНЫЕ ОБОЗНАЧЕНИЯ

----- - южная граница распространения многолетней мерзлоты

 - районы особо сильных ветров

 - районы распространения оползневых процессов





Возможность землетресений:
(сейсмичность в баллах)



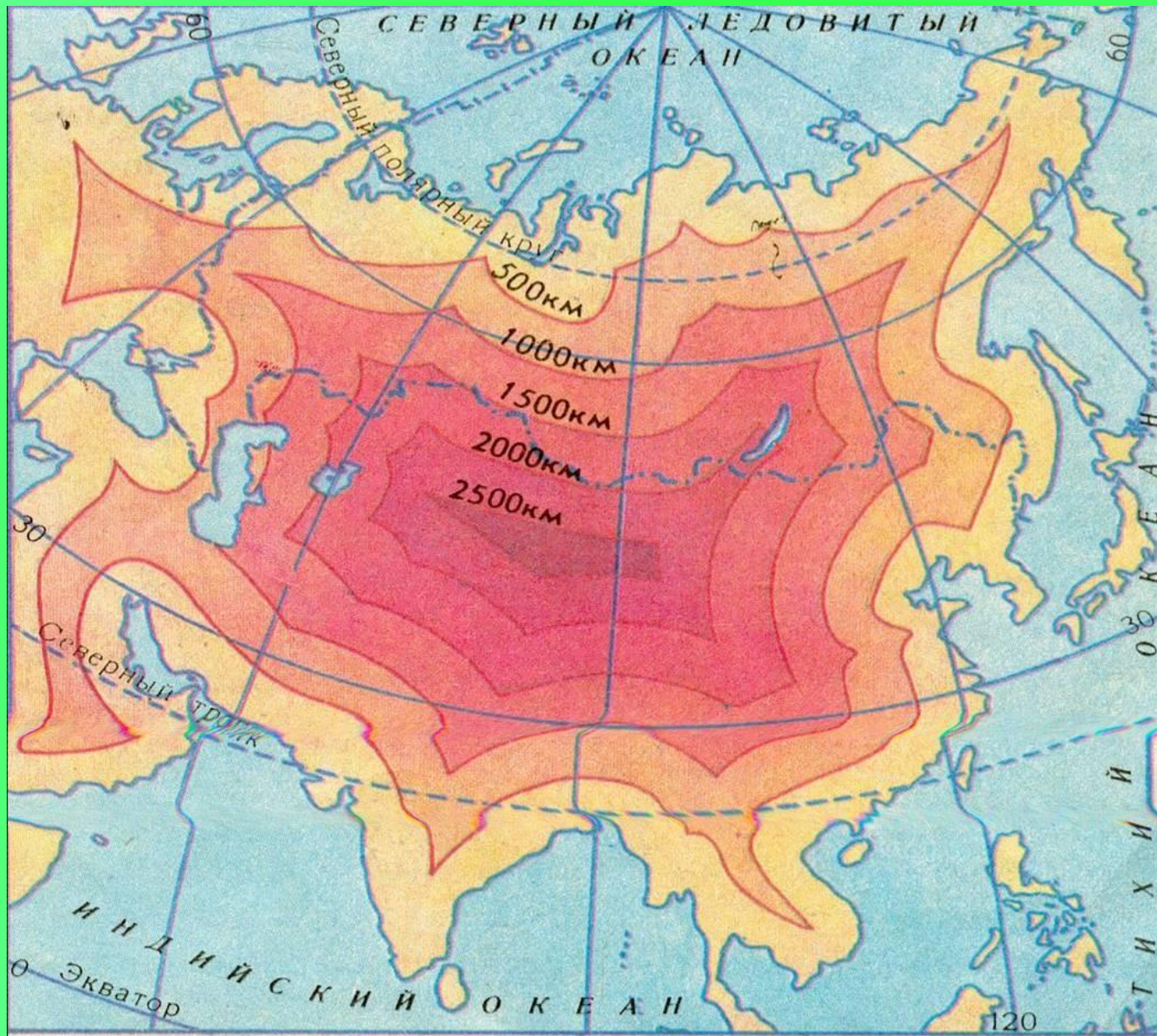
ТИПЫ КЛИМАТОВ



континентальный климат
t января $-18 - 20^{\circ}\text{C}$
t июля $+20^{\circ}\text{C}$
осадки 400 - 600 мм

-  арктический
-  субарктический
-  континентальный (умеренного пояса)
-  резкоконтинентальный (умеренного пояса)

резкоконтинентальный климат
t января $-24 - 32^{\circ}\text{C}$
t июля $+22^{\circ}\text{C}$
осадки 200 - 400 мм



**Удаленность
от океанов**

ПРИРОДНЫЕ РЕСУРСЫ



Озеро Таймыр



Лишайники



Карликовая берёзка



Кедровый стланик





Л
И
С
Т
В
И
Н
И
Ц
А



ВЫВОДЫ:

- 1. Север Восточной Сибири имеет одно из самых не выгодных географических положений на территории России.**
- 2. Природные условия одни из самых не благоприятных на территории России, характеризуются сложным рельефом, суровым климатом, вечной мерзлотой.**
- 3. Север Восточной Сибири богат различными природными ресурсами.**

ЗАКРЕПЛЕНИЕ:

- 1. Сравнить географическое положение Западной Сибири и Севера Восточной Сибири.**
- 2. Оценить природные условия для жизни хозяйственной деятельности человека.**
- 3. У якутов есть поговорка « Сто километров – не расстояние, 40° - не мороз» , как вы ее понимаете?**
- 4. Какими природными ресурсами богата изучаемая территория.**

ДОМАШНЕЕ ЗАДАНИЕ:

- 1. Выучить §51 – 52, ответить на вопросы к §.**
- 2. Нанести на контурную карту особенности географического положения Севера Восточной Сибири.**