

МБДОУ «Полазненский детский сад №7»

Природные красоты нашего родного посёлка

Виртуальная экскурсия

Авторы: Рожкова Л.А.
Пьянкова А.В.

Наша природа, полная поэзии и прелести, трогает и волнует каждого человека, любящего свою Родину.

Она дарит людям радость, душевное спокойствие, здоровье.

Каждый природный и культурный объект является уникальной достопримечательностью, имеющий интересную историю и раскрывает дополнительные сведения о своей малой родине.



Целью нашей виртуальной экскурсии:
является изучение природных
достопримечательностей п. Полазна



Задачи:

- познакомиться с природными достопримечательностями родного посёлка
- изучить информацию о данных объектах в краеведческой литературе, материалах сети интернет.



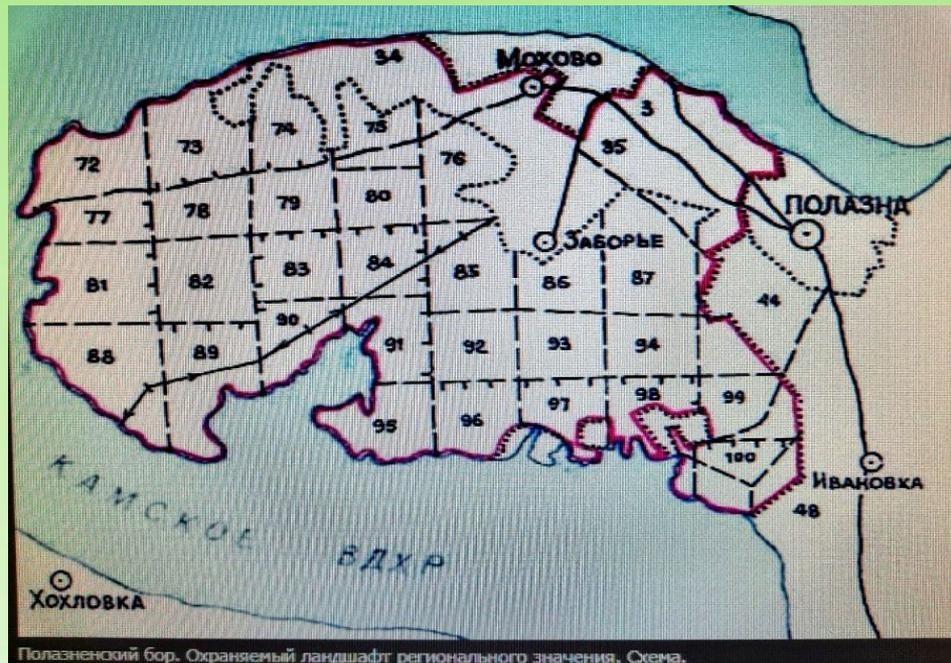
Предлагаем вам отправиться вместе с нами
по живописным местам нашего родного посёлка.





Крупнейший посёлок в Добрянском городском округе Пермского края. Расположен на берегу Камского водохранилища при впадении в него реки Полазна в 45 км от Перми и 25 км к югу от Добрянки. Население - более 13 тысяч человек. В посёлке 15 жилых микрорайонов и 72 улицы общей протяжённостью более 85 км.


Объект №1



Гордостью Полазны является **ПОЛАЗНЕНСКИЙ БОР, ОХРАНЯЕМЫЙ ЛАНДШАФТ РЕГИОНАЛЬНОГО ЗНАЧЕНИЯ.**

Создан в 1991 г. как ландшафтный памятник природы «Сосновый бор с альпийской растительностью...» площадью 3 тысячи 25 гектаров.

Растительность представлена сосновыми, еловыми и пихтовыми с примесью сосны лесами. Общее количество видов высших сосудистых растений, выявленных при обследовании 1999 г., – 125, в том числе занесенных в Красную книгу Среднего Урала – 1 (цицербита уральская).





Объект №2

Есть озеро в посёлке нашем
Природой вечной создано,
Волшебней нет его и краше,
И «Чёрным» названо оно.




На территории Соснового бора располагается Чёрное озеро.
Его название из-за тёмного цвета дна, которое образуется
исключительно водами растаявшего снега весной, и дождями в
летний период.

Это озеро уникально тем, что есть
Экологическая тропа, протяжённость которой 1 км.




На эко тропе в Черноозерье
расположены 10
информационных стендов,
которые периодически
обновляются.





Объект №3

Ландшафтный памятник природы Лунезские горы уникальный геологический объект.



Узкой лентой вдоль Камского берега почти на 20 километров (между Добрянкой и Полазной), высотой 50 метров протянулись заросшие лесом гипсовые утёсы Лунезских гор.



Гипс и ангидрит хорошо растворяется водой, образуя причудливые узоры на камнях, скалы-останцы и небольшие пещеры. О наличии подземных полостей говорят и многочисленные карстовые воронки.



Интересны и растения, произрастающие на этих горах: среди них арктические и горностепные реликты, здесь встречаются 23 растения, занесенных в Красные книги России и Пермского края.



Прогулку по Лунежским горам можно начать с северного берега Полазненского залива. На окраине посёлка видны заросшие лесом уступы старого гипсового карьера. За ним начинается череда гипсовых скал. Летом вода затапливает подножие скал и пройти можно только по вершине холма. Так как гипс легко растворим, местами на скалах образуются причудливые останцы и небольшие пещерки, попадаются и карстовые воронки.



Может на свете есть лучше места: Поля, перелески и горы,
Но нам родная Полазна милей, Камского моря просторы.

