




Озёра эстонии

[Подробная информация](#)

Очень много озёр в Эстонии

Озера Эстонии - это одна из
достопримечательностей страны.
Их в Эстонии более чем
предостаточно - около 1400


An aerial photograph of a large, circular, dark crater in a brown, sandy landscape. The crater is the central focus, surrounded by a wide, flat expanse of land. The sky is a clear, light blue.

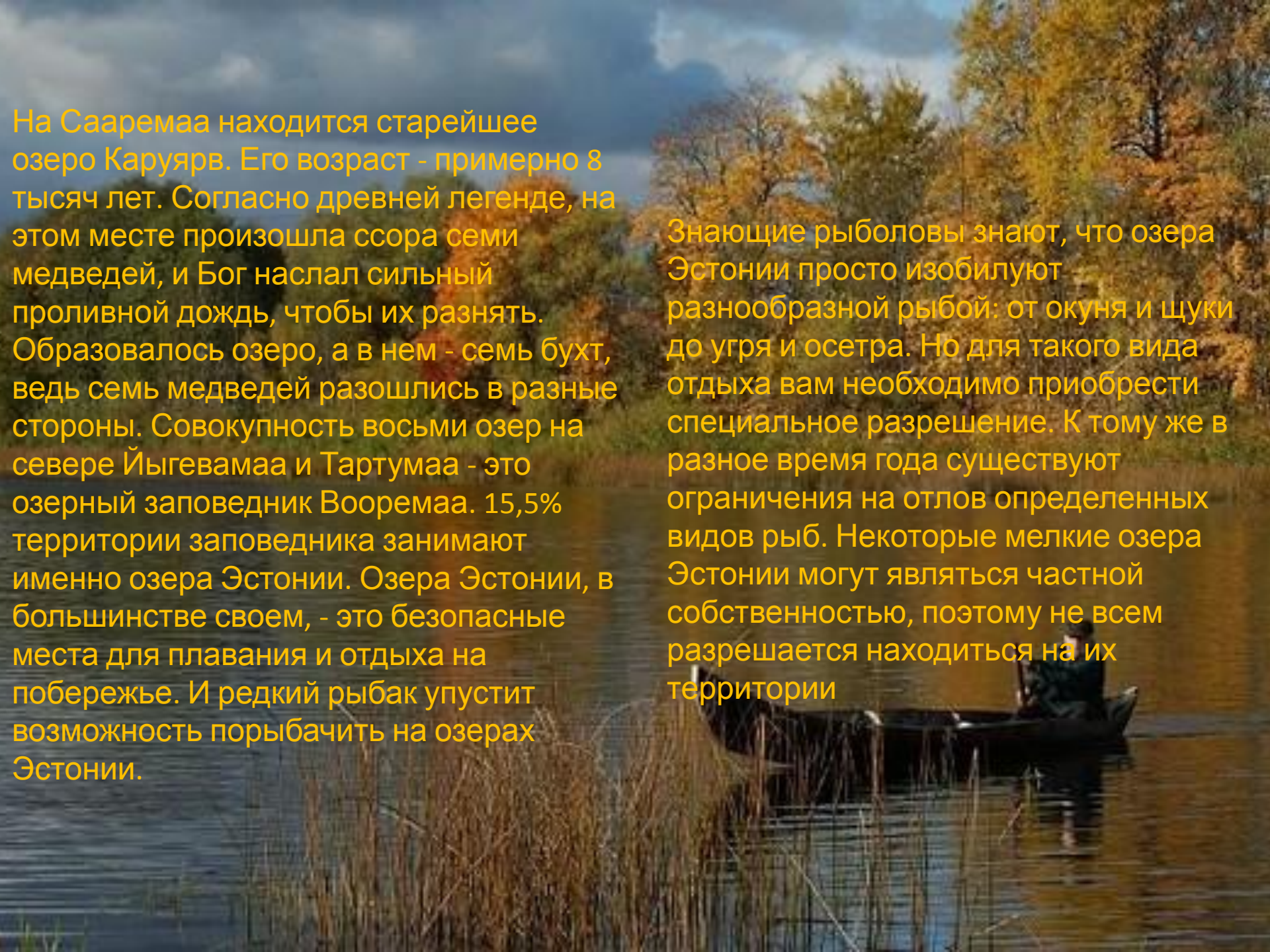
Самое известное в мировой истории - Чудское озеро - на самом деле одно из самых больших озер в Европе. Также крупным озером в Эстонии считается озеро Выртсъярв.

Некоторые озера Эстонии появились в результате образования метеоритных кратеров. Около 7500 лет назад над территорией, которую сейчас занимает Эстония, прошел метеоритный дождь и осколки вызвали значительные разрушения.

7500

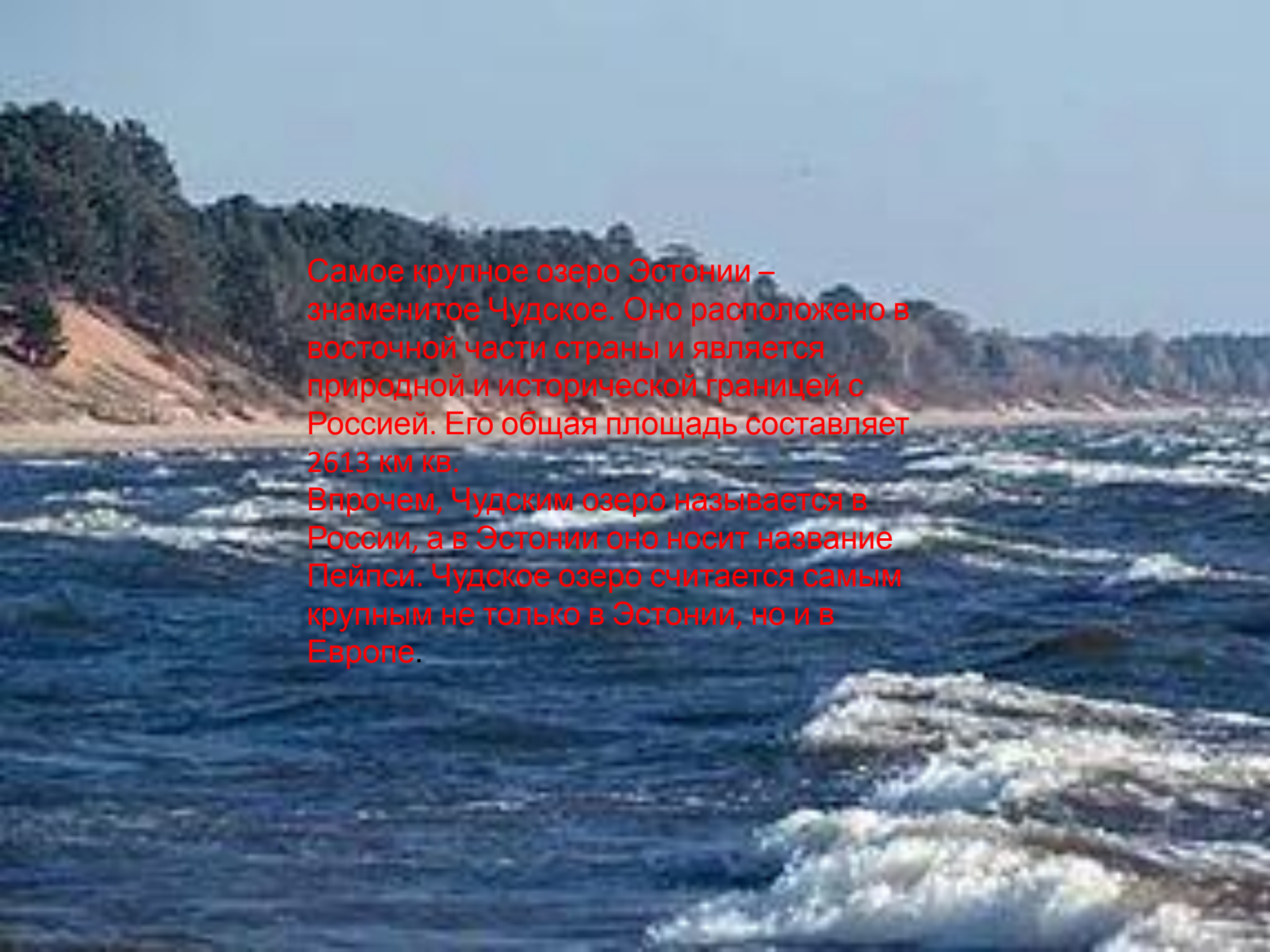
Наибольшее количество озер сосредоточено в волости Иллука. Это знаменитый озерный край Куртна, образовавшийся в результате тающих льдов и их движения. Интересен он, в первую очередь, туристам, ведь здесь проходит туристический маршрут, на пути которого можно посетить одиннадцать озер. Но это лишь малая часть, ведь в озерном крае Куртна - целых 42 озера. Это еще и замечательная зона отдыха. Здесь можно купаться, расслабляться на берегу или зайти в лес по ягоды и грибы. Эти богатства озерные леса щедро дарят своим гостям.



A scenic view of a lake in autumn. The water is calm, reflecting the sky and the surrounding trees. In the foreground, there are tall, dry reeds. In the middle ground, a person is sitting in a small boat on the water. The background shows a line of trees with yellow and orange leaves under a cloudy sky.

На Сааремаа находится старейшее озеро Каруярв. Его возраст - примерно 8 тысяч лет. Согласно древней легенде, на этом месте произошла ссора семи медведей, и Бог наслал сильный проливной дождь, чтобы их разнять. Образовалось озеро, а в нем - семь бухт, ведь семь медведей разошлись в разные стороны. Совокупность восьми озер на севере Йыгевамаа и Тартумаа - это озерный заповедник Вооремаа. 15,5% территории заповедника занимают именно озера Эстонии. Озера Эстонии, в большинстве своем, - это безопасные места для плавания и отдыха на побережье. И редкий рыбак упустит возможность порыбачить на озерах Эстонии.

Знающие рыболовы знают, что озера Эстонии просто изобилуют разнообразной рыбой: от окуня и щуки до угря и осетра. Но для такого вида отдыха вам необходимо приобрести специальное разрешение. К тому же в разное время года существуют ограничения на отлов определенных видов рыб. Некоторые мелкие озера Эстонии могут являться частной собственностью, поэтому не всем разрешается находиться на их территории

A scenic view of a lake with a forested shoreline and a sandy bank. The water is dark blue with white foam from a boat's wake in the foreground. The background shows a dense forest of evergreen trees on a hillside under a clear blue sky.

Самое крупное озеро Эстонии – знаменитое Чудское. Оно расположено в восточной части страны и является природной и исторической границей с Россией. Его общая площадь составляет 2613 км кв.

Впрочем, Чудским озеро называется в России, а в Эстонии оно носит название Пейпси. Чудское озеро считается самым крупным не только в Эстонии, но и в Европе.

КОНЕЦ ПРЕЗЕНТАЦИИ!!!

КОНЕЦ



БЛАГОДАРЮ!БЛАГОДАРЮ!