


# Природные зоны

## Тундра ч.1



# Месторасположение тундры.

- ◆ Тундра протянулась с запада на восток почти по всему побережью северных морей.
  - ◆ Эта зона находится южнее зоны Арктических пустынь.
  - ◆ Тундра расположена на материке Евразия.
- 
- A stylized, dark teal silhouette of a mountain range is positioned in the bottom right corner of the slide, extending from the right edge towards the center.


- ◆ В переводе с финского «бесплодная» или «враждебная»



- ◆ В каком тепловом поясе находится тундра?



# Природная зона – тундра.

- ◆ Находится на побережье северных морей, за северным полярным кругом, в холодном поясе, значит там холодно. Туда попадают косые солнечные лучи, а это значит зима там суровая, много снега.
  - ◆ Часть зоны находится на Восточно-Европейской равнине, а часть на Западно-Сибирской.
  - ◆ С моря дуют ветры, значит большие растения расти не будут.
- 

# Климат тундры

- ◆ **Климат тундры суров:**

**зима** продолжается дольше, чем учебный год в школе;

**лето** очень короткое и прохладное.


Круглый год дуют сильные ветры, а зимой свирепствует пурга.



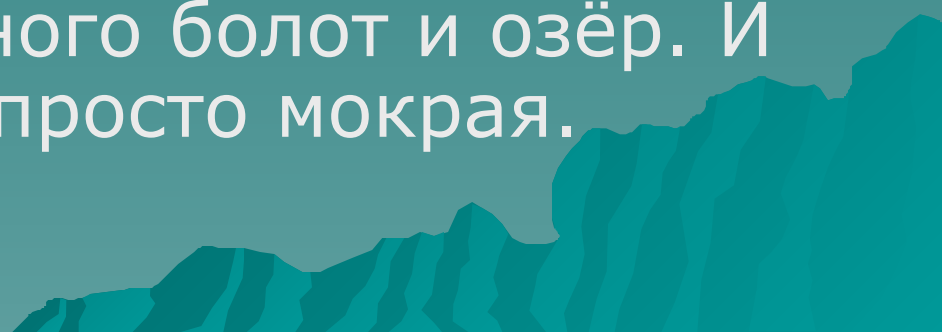


# Тундра зимой

- ◆ Ветер разбивает снежинки на мелкие иголочки и так уплотняет снежный покров, что по нему можно ходить не проваливаясь. А под снегом – замёрзшая земля. Даже летом она оттаивает только на 10-50 см, а ниже – вечная мерзлота.



# КЛИМАТ

- ◆ Ещё говорят, что тундра делится на 2 части: снежную и мокрую.
  - ◆ Снег и лёд, оттаяв, превращаются в воду, а земля оттаивает совсем немного, дальше вечная мерзлота, и воде некуда уходить, ведь она обычно впитывается в землю. Если лето прохладное, то вода не может испаряться, вот она и остаётся.
  - ◆ Поэтому в тундре много болот и озёр. И почва влажная или просто мокрая.
- 



# Природные условия тундры

ТУНДРА

равнина

вечная мерзлота

суровая зима ( до – 50 )

прохладное короткое лето

