


Основные формы рельефа



*«Хребтами
горбились
породы,
взрывались,
плавились, кипя-
И миллионы лет
природа
Лепила самое
себя»*



Рельеф –

совокупность

неровностей поверхности

земной коры различных

размеров



Формы рельефа Земли




Горы



Равнины






Что такое?
Что такое?
Очень грозное,
большое!
С ледниками
наверху
И подошвою внизу?

Горы





Горы - участки земной коры,
приподнятые над уровнем моря
на высоту более 500 метров






Горный хребет







Горная долина






Горная страна





*С давних пор привыкли горы
О высотах вести споры.
Трудно это или просто
Нам расставить их по росту?*





Различие гор по высоте

Низкие

Высота от
500 до 1000 м




Средние

Высота от
1000 до 2000 м



Высокие

Высота
выше 2000 м





Различие гор по высоте

Тип гор	Высота гор	Примеры (названия)
Низкие	От 500 до 1000 метров	
Средние	От 1000 до 2000 метров	
Высокие	Выше 2000 метров	