July 21, 2018


«Заповедные места Самарской области»

Экология Самарской области

Заповедник

-заповедное место, где оберегаются и сохраняются редкие и ценные растения, животные, уникальные участки природы, культурные ценности. В заповеднике запрещается всякая деятельность, нарушающая природные комплексы или угрожающая их сохранности.

Самарская Лука



- Самарская Лука дугообразная излучина Волги, огибающая Жигулевские горы на правом берегу реки.
- Жигулевский заповедник им
 И.И.Спрыгина (первый директор заповедника) находится в северной части Самарской Луки.

PPt4WEB.ru

Самарская Лука – национальный парк

Одним из самых примечательных и живописных мест области является Самарская Лука. Здесь сохранились редкие виды животных и реликтовые растения доледникового периода. Экзотические скалы и утесы, глубокие лесные долины и пещеры уникальных Жигулёвских гор — это не только памятники природы. Они хранят следы деятельности древнего человека, память об атамане Разине, повстанцах Пугачёва и других событиях в истории нашей Родины. В пределах Самарской Луки находятся Жигулевский государственный заповедник имени И.И.Спрыгина и национальный парк "Самарская Лука", более 90 памятников природы, 50 памятников истории и культуры, более 60 археологических памятников.

Охраняемые территории Самарской области



Жигулевские ворота




Там где Волга делает поворот резкий сужается, попадая тиски двух гор - Серной и Тип-Тяв, образуются так называемые Жигулевские ворота. этом месте произошло опускание земной коры и горные породы под были напором воды разрушены Волга нашла более короткий путь к Каспию. Гора Серная ЭТО самая высокая вершина Восточных Жигулей, а гора Тип-Тяв- наиболее высокая среди Сокольих гор.

Жигулёвские горы



• Самарская Лука с давних времен известна многим путешественникам благодаря Жигулевским горам , возвышающимся над Волгой.

Гора Стрельная




• Самой высокой точкой Жигулей является гора Стрельная (374м над уровнем моря). С ее вершины виден как на ладони Жигулевский заповедник.

Пещера Степана Разина



На правом берегу Волги находится одна из пещер Самарской Луки. Эта пещера носит в народе имя Степана Разина. Подземелье окутано преданиями и легендами. Предания утверждают, что из этой пещеры повстанцы Сеньки Разина хотели пробить сквозной ход под землей поперек всей Самарской Луки. Через такой тайный земляной лаз они хотели выходить на Волгу где-то у Молодецкого кургана. Таким образом, разинцы хотели будто бы соединить северный берег Самарской Луки с южным. Так говорит предание. Согласно этому преданию Степан Разин прятал там сокровища, которые до сих туристы мечтают найти. В глубине пещеры, за залом высотой около 4м. есть какой-то небольшой ход, в настоящее время закрытый камнями. Он-то и мог послужить поводом для возникновения народных вымыслов.

Каменная чаша



Каменная чаша — ландшафтный комплекс в Жигулёвских горах. Является памятником природы и ценным природным объектом Самарской области.






Самым большим по площади и по разнообразию биоценозов в Самарской области считается Рачейский бор, который раскинулся на севере Сызранского района. На карте его территория образует как бы неправильный четырехугольник. За живописность и неповторимость пейзажа лиственно-сосновый бор уже давно получил неофициальное название «Рачейские Альпы».



MyShared

Бузулукский бор




 Бузулукский бор возник на песчаных дюнах и гривах в бассейне реки Боровки в послеледниковое время. Около шести-семи тысяч лет назад здесь появились сначала островные сосновые и березовые леса. Впоследствии возник сплошной сосновый лесной массив с подлеском лиственных растений. Можно считать, что чистый сосновый бор сформировался около трех-четырех тысяч лет до наших дней.

Уникальность Бузулукского бора в редком сочетании лесных, степных, луговых и болотных сообществ.

- Справка:
- Бузулукский бор стал третьей, после Жигулёвского заповедника и Самарской Луки, особо охраняемой природной зоной на территории Самарской области.

Муранский бор (шигонский район)



Бор стоит на песчаной холмистой террасе, которая возвышается над поймой реки Усы с небольшим наклоном в сторону Усинского залива.

Есть в Муранском бору заповедные кварталы, выделенные в качестве памятников природы. Интересны они тем, что растут тут сосны- великаны, возраст которых 100-160 лет. Старый сосновый бор исключительно красив.

Реликтовые (ледникового периода) сосновые и смешанные леса с брусничниками и черничниками в составе Муранского бора. Подлесок формируется бересклетом бородавчатым, молодыми соснами, березой и осиной.