



Spracovala:
Zuzana Pakandlová

Nížiny



Nížiny sú nízko položené rovinate krajiny.

Sú tvorené poľami, lúkami, hájmi, sadmi a vinicami.
Nížiny sa často využívajú na pestovanie rôznych plodín.



pole



lúka




háj



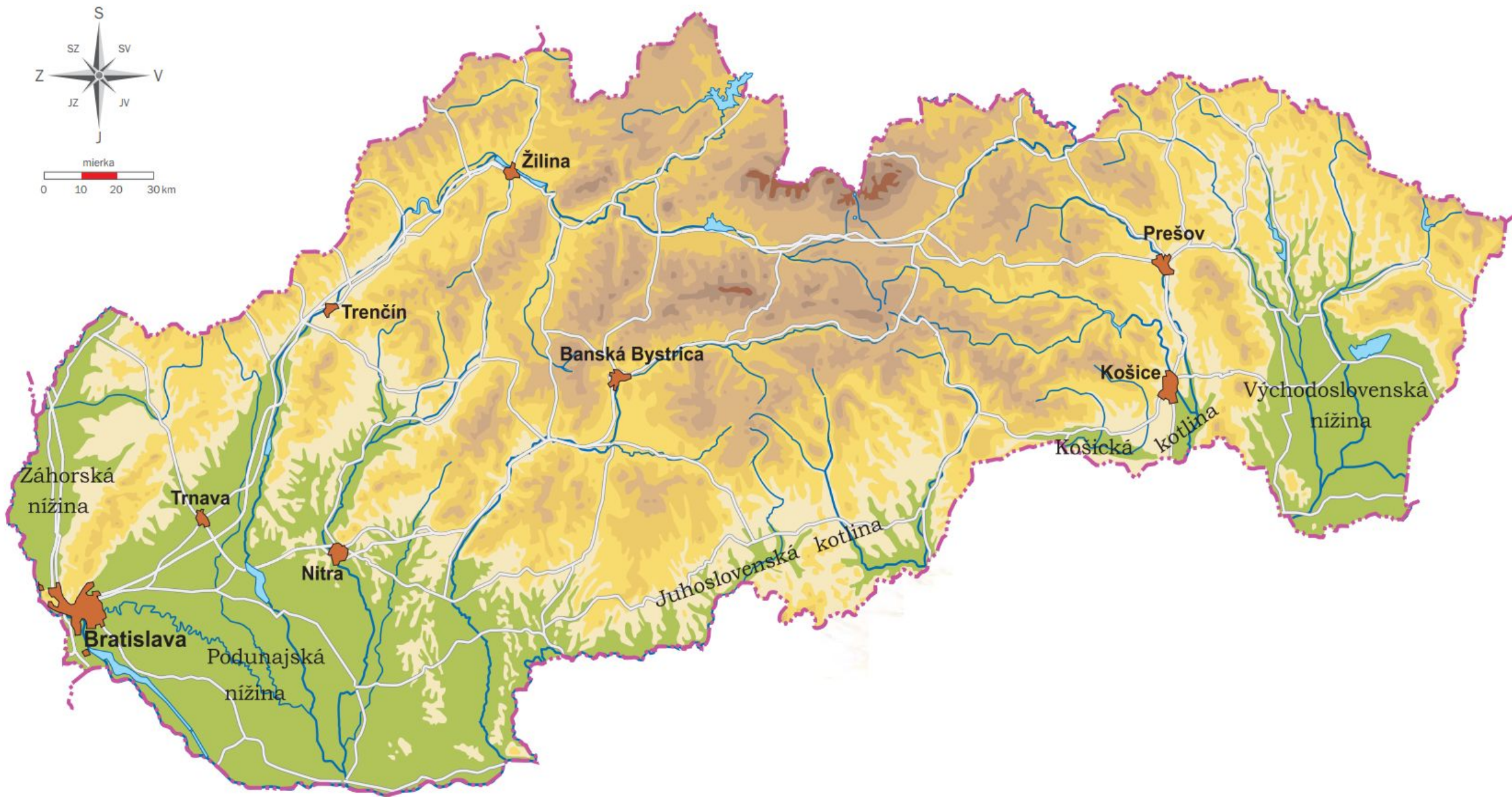
sad




vinica



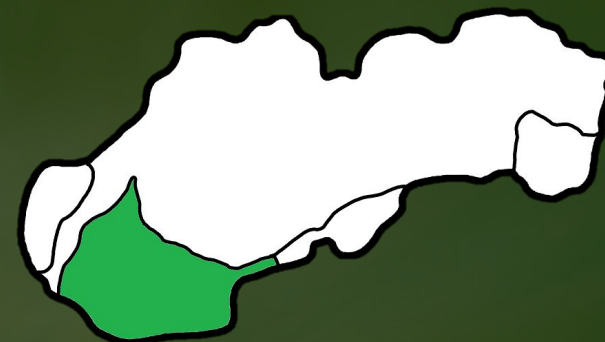
Nížiny sú na mape značené odtieňmi zelenej farby: najnižšie položené nížiny tmavozelenou a najvyššie položené nížiny svetlozelenou farbou.





Na Slovensku máme tri nížiny. Dve sa nachádzajú na západe a jedna na východe.

Najväčšia a najúrodnejšia nížina na Slovensku je **Podunajská nížina**.
Nachádza sa na juhozápade Slovenska.




Má najlepšie podmienky na pestovanie rastlín a chov zvierat.
Nachádza sa tu najväčšia zásobáreň pitnej vody v strednej Európe – Žitný ostrov.



Najmenšia nížina je **Záhorská nížina**.
Nachádza sa na západe Slovenska.



Záhorská nížina má teplé podnebie. Vietor tu navial rozsiahle pieskové presypy. Sú tu menej úrodné pôdy. Pestuje sa tu kapusta, skoré zemiaky, ovocie, zelenina.





Jediná nížina na východe je
Východoslovenská nížina.





Východoslovenská nížina má ideálne podmienky pre poľnohospodárstvo, ovocinárstvo a vinohradníctvo. Veľmi známou je tokajská vinohradnícka oblasť. Prevažnú časť územia pokrývajú úrodné lány, ovocné sady a záhrady.



V nížinách je veľmi úrodná pôda.
Cez nížiny pretekajú veľké rieky, ktoré zásobujú vodou.



Nížiny na Slovensku

Nízko položené rovinaté krajiny nazývame nížiny. Nížiny sú tvorené poľami, lúkami, hájmi, ovocnými sadičkami a vinicami. Nížiny sú na mape vyznačené odtieňmi zelenej farby. Slovensko má tri nížiny: Podunajská, Východoslovenská a Záhorská nížina.