

Варнавинская центральная библиотека
им. И.А. Рязановского
Публичный центр правовой информации

«Особо охраняемые территории Варнавинского района»

❖ Конституция РФ

❖ Закон Российской Федерации «О недрах»

❖ Земельный кодекс Российской Федерации

❖ Лесной кодекс Российской Федерации

❖ Водный кодекс Российской Федерации

❖ Федеральный закон «Об охране окружающей среды»

❖ Федеральный закон «Об особо охраняемых природных территориях»

❖ Федеральный закон «Об экологической экспертизе»

❖ Федеральный закон «Об охране атмосферного воздуха»

❖ Федеральный закон «О животном мире»

08.08.2008 N 98-З (ред. от 10.12.2021)
"Об особо охраняемых природных
территориях в Нижегородской
области" (принят постановлением
ЗС НО от 31.07.2008 N 1139-IV)

Заповедник— это территория, в которой **весь комплекс полностью и навечно** изъят из хозяйственного пользования и находится под охраной государства.



Фото Михаила
Кожевникова

Виды особо охраняемых природных территорий

- ✓ ***Заказник*** – территория, на которой охраняются **отдельные виды** растений и животных. Чаще всего заказник действует в течение нескольких лет.
- ✓ ***Национальный парк*** - это территория, на которой охраняются ландшафты и уникальные объекты природы. От заповедников отличается **допуском посетителей для отдыха.**
- ✓ ***Памятник природы*** - охраняемый природный объект, ценный в научном, культурном, эстетическом отношении.

Варнавинский государственный Природный комплексный заказник

Создан в 1993 году.

Цель: восстановить и поддержать экологическое равновесие в пойме реки Ветлуги и в примыкающих к ней лесах, охраны типичных биоценозов, редких видов растений и животных и среды их обитания.



Фото Михаила Кожевников



Фото Михаила Кожевников

Использование территории заказника для населения



Фото Андрея Беседина




Фото Максима Носова



Фото Максима Носова



Фото Максима Носова

Памятники природы *Варнавинского района*



Участки пихтово-еловых лесов расположены в правобережье Ветлуги в бассейнах рек Шада, Глухая Шада, Аграфенка, Ужгур, Боровая и Варваж



Участки лиственнично-сосновых лесов в бассейнах рек Ивановка, Нелидовка и Ляленка, и правобережье по рек Варваж.

Памятники природы *Варнавинского района*



Болота находятся большей частью в правобережье Ветлуги в бассейнах рек Ужгур, Лапшанга, Курдомка, Бол. Безменец и одно на левобережной пойме р. Ветлуги



Болото
Костыль расположено на левобережной пойме р. Ветлуги в 4 км юго-восточнее р.п. Варнавино.

Памятники природы *Варнавинского района*

Болото Крестовское расположено в 2 км
западнее п. Кресты.

Болото Колосово
расположено в 5,3 км северо-
западнее д. Зверниха.

*Болото
Клюквенное*
расположено в 5 км
юго-западнее п.
Мирный.






Болото Постойское расположено в
1,5 км северо-восточнее ст. Постой.

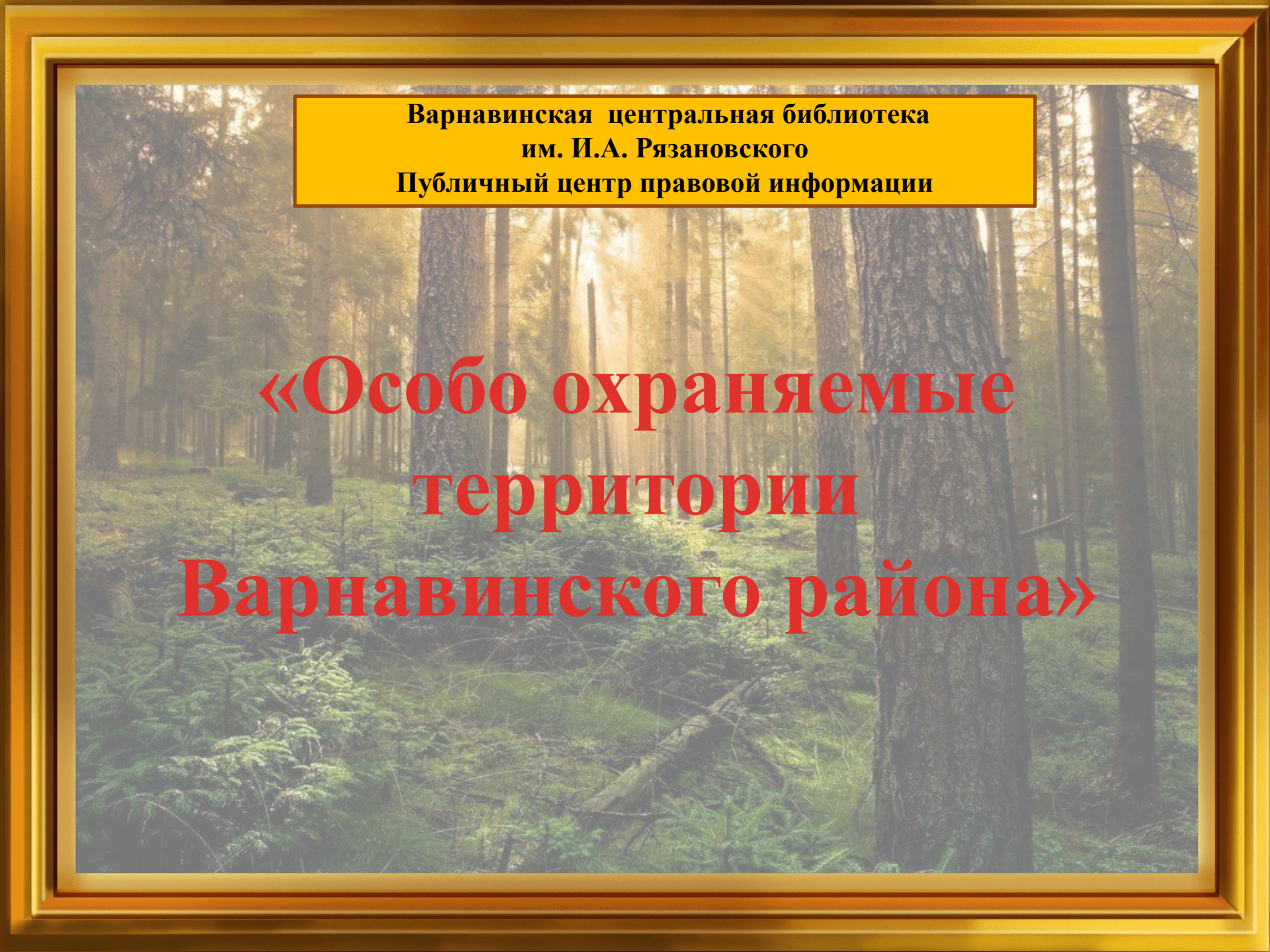
11 января в России отмечается
ежегодный
**День заповедников и
национальных парков**



Фото Алёны
Кожевниковой

Книги посвященные охране окружающей среды





Варнавинская центральная библиотека
им. И.А. Рязановского
Публичный центр правовой информации

**«Особо охраняемые
территории
Варнавинского района»**