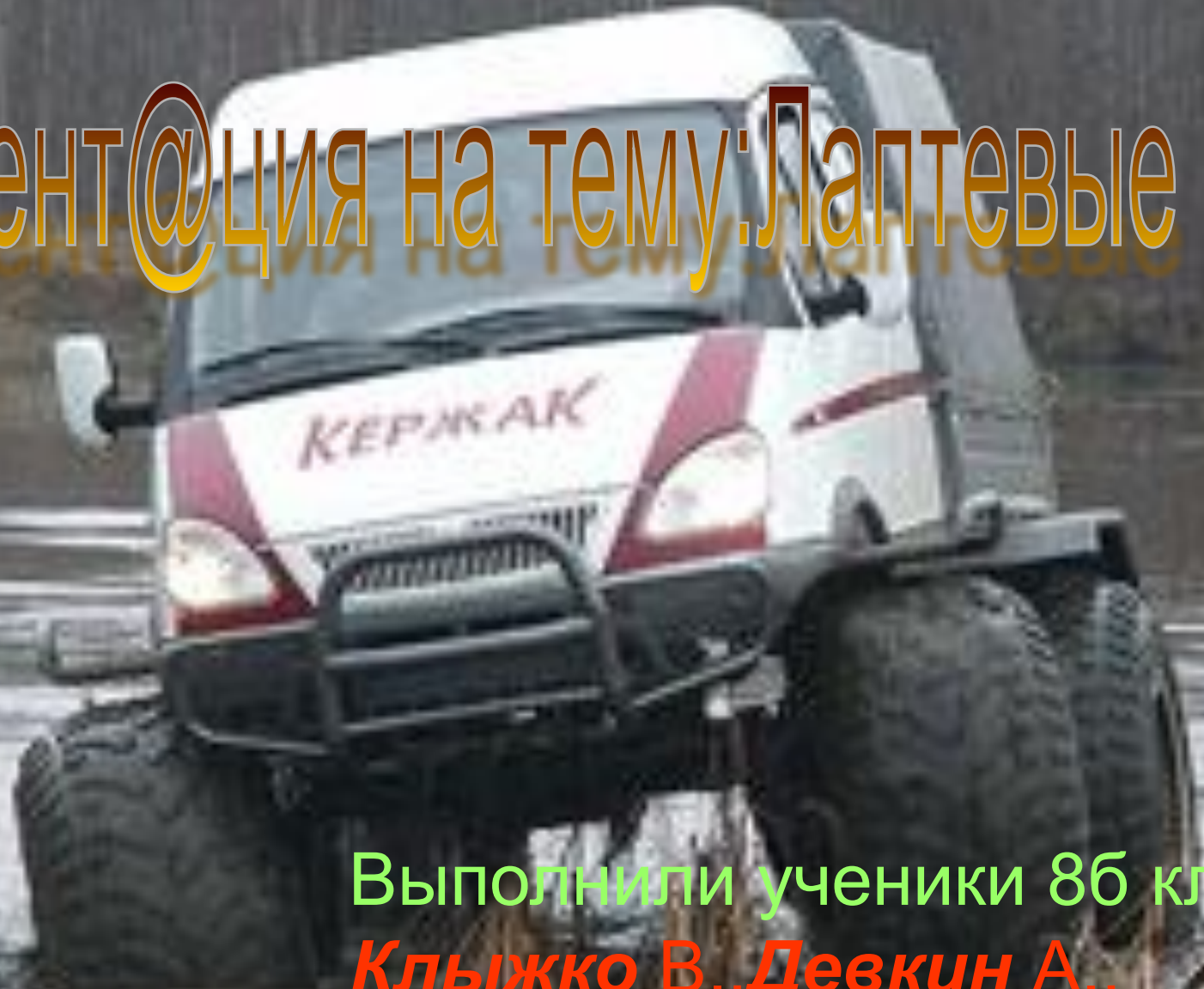


Презентация на тему: Лаптевые моря



Выполнили ученики 8б класса:
*Клычко В., Девкин А.,
Рамазанов Р.*

Море Лаптевых (якут. Лаптевтар байбаллара) — окраинное мореморе Северного Ледовитого океана.

**Расположено между полуостровом Таймыр.
Расположено между полуостровом Таймыр
и островами Северная Земля на западе и
Новосибирскими островами на востоке.**

06/07/2008

- Преобладающие глубины 50м,
МАХ-3685м



• **Площадь 662 000 км². По сравнению с Чёрным морем оно больше в 1.5 раза**

Arctic Ocean

Kara Sea

Severnaya Zemlya

Laptev Sea

East Siberian Sea

Taymyr Peninsula

New Siberian Islands

Dudinka
Noril'sk

Igarka

Tiksi

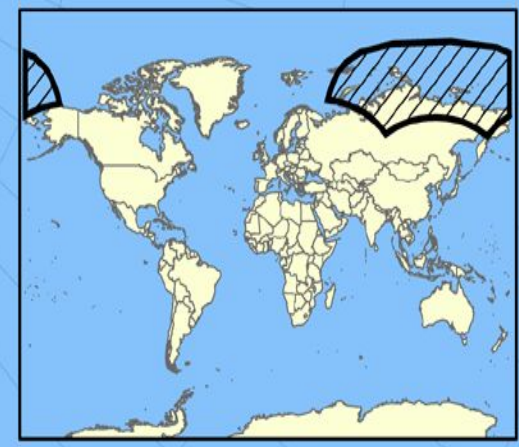

RUSSIA

Uttyakh

Yenisey River

Lena River

Kolyma River



Температур@

- . Сред. тем-ра воздуха в январе ок. $-30\text{ }^{\circ}\text{C}$, в прибрежной ч. бывают морозы до $-60\text{ }^{\circ}\text{C}$. Б.ч. года покрыто льдами; вдоль берега держится широкий припай, севернее простирается Сибирская полынья, к Востоку от прол. Вилькицкого сохраняется Таймырский массив льда. Температура воды летом достигает $+17$, а зимой -15



- Солёность от 10 (и менее) на Ю. до 34 ‰ на С.; приливы полусуточные, до 0,5 м .На солёность влияют впадающие в море реки: реки *Хатанга, Анабар, Оленёк, Лена* (образует обширную дельту шириной ок. 300 км, выдвинутую далеко в море), *Яна*.



Органический мир

- Обитают морж, морской заяц, нерпа; на берегах птичьи базары; много промысловых рыб: голец, муксун, нельма, таймень, окунь, осётр, стерлядь.



Загрязнение моря

- На загрязнение моря влияют: выбрасывание химических отходов, судоходство.

