

# Волго–Вятский экономический район

# Состав района

**Волго-Вятский экономический район  
состоит из 5 федеральных субъектов:**

1. Республика Марий Эл
2. Республика Мордовия
3. Чувашская Республика
4. Кировская область
5. Нижегородская область



# Границы района



На западе - с  
Центральным  
экономическим  
районом

На юге – с Поволжским  
районом

На востоке – с  
Уральским районом


На севере – с Северным  
экономическим  
районом



# ГП

**Волго-Вятский экономический район находится в восточной половине Русской равнины в бассейнах рек Вятки, Ветлуги и Волги, в среднем её течении. Занимает площадь 263.3 тыс. кв. км, а по протяжённости с северо-востока на юго-запад — до 800 км.**

- Очень выгодное соседское положение. Волго-Вятский экономический район окружен высокоразвитыми территориями.
- Важную экономическую роль играет река Волга. Она делит территорию района на две ландшафтные и экономические зоны и является основным судоходным путём, связывающим важные экономические центры, как внутри региона, так и с соседними экономическими районами.
- Территорию района пересекают важные железнодорожные магистрали, соединяющие центр с Уралом и Сибирью, нефти - и газопроводы из восточных регионов в Европейскую часть России.



Географическое положение района благоприятствует развитию его связей с основными сырьевыми и топливными базами страны, а также районами потребления производимой в районе продукции. Это ставит Волго-Вятский район по валовому региональному доходу на одно из первых мест в стране.

# Природа

Территория района вытянута с юго-запада на северо-восток на 1000 км и находится в различных природных зонах: северная часть в лесной, таежной и южная — в лесостепной. Район расположен в Центральной России, в бассейнах судоходных рек Волги, Оки, Вятки. Климат района континентальный, благоприятный для сельского хозяйства. В западной части района наиболее плодородные почвы (встречаются и черноземы), в лесной части преобладают бедные подзолистые почвы.


Южная часть района подвержена влиянию засухи, а северная избыточно увлажнена и заболочена

# Природные ресурсы



Главные природные ресурсы района:

- фосфориты Вятско-Камского месторождения
- лесные ресурсы (лесом покрыто 40% всей территории района, что составляет около 2% всех лесонасаждений России, преобладают хвойные породы)
- строительные материалы - гипс, известняки, стекольные пески, глины, цементное сырье
- водные ресурсы
- каменная соль (Керженское месторождение), торф и горючие сланцы.



Ограниченный набор минерально-сырьевых ресурсов и топлива определил зависимость экономики района от других территорий: промышленность и электроэнергетическое хозяйство базируются на привозных сырье и топливе.

# Историко – географические особенности


- По характеру заселения и хозяйственному освоению Волго-Вятского района ярко и мощно выделяется Нижегородская область. Благоприятно отразилась сравнительная близость к Москве, как высокоразвитому центру России. Следующий фактор — река Волга, как важнейшая транспортная и торговая связь с другими районами России; происходил обмен культурными ценностями. Все это послужило более интенсивному развитию Нижегородской области.
- В противовес — республика Марий Эл. Отрезанность от внешнего мира непроходимыми лесами и болотами была сильнейшим тормозом экономического и культурного развития этой республики.







- Центр Нижегородской области — город Нижний Новгород. Он основан в 1221 году владимирским князем Юрием Всеволодовичем как крепость. Название "Нижний" и "Новград Низовские земли" появилось уже в XIV в.
- В X в. территория Марий Эл входила в состав Волжской Булгарии. С XIII в. находилась под игмом монголо-татар. С XV в. марийцы были включены в состав Казанского ханства. В 1552 г., после сокрушения русскими Казани, марийцы включены в состав русского государства. Первое упоминание об Йошкар-Оле относится к ноябрю 1584 г



# Население

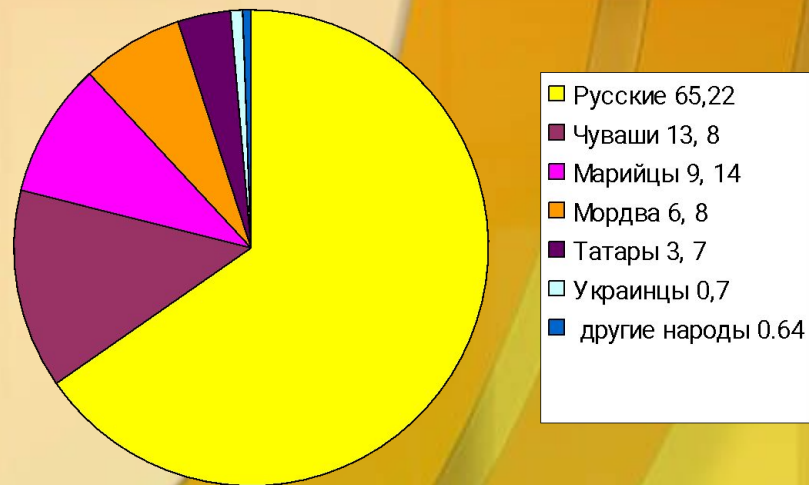
Численность населения – 8,5 млн. человек  
(5,7% численности страны)

Плотность – 32 чел/км<sup>2</sup>

Городское население – 70% Трудоспособное население - 4,3 млн. чел.

доля мужского населения здесь меньше, чем женского

Национальный состав:



# Хозяйство

## 1. Промышленность

Ведущими специализирующими отраслями являются:

- Машиностроение и металлообработка (40 %),
- нефтехимия (10%), лесохимия,
- лесная, деревообрабатывающая, целлюлозно-бумажная промышленность (6%).
- Легкая и пищевая (16%).

## 2. Сельское хозяйство

- Сельское хозяйство специализируется на выращивании картофеля, овощей, молочно-мясном животноводстве и птицеводстве.
- Значительная часть посевных площадей района занята зерновыми (пшеница, гречиха) и техническими культурами (свекла)



# Проблемы



- **Демографическая ситуация** в районе остается сложной. Численность населения ежегодно снижается. Основная причина снижения населения – естественная убыль населения, не перекрываемая миграционным приростом.
- **Растет уровень безработицы.** В республике Марий Эл уровень безработицы составил 6,1% от экономически активного населения, что почти в 2 раза выше, чем в среднем по России.
- **Слабые минерально-сырьевая и топливная базы** оказывают сдерживающее влияние на развитие и размещение материало-, топливо- и энергоемких производств.

# Экологические проблемы

состояние атмосферы;  
состояние поверхностных и подземных вод;  
состояние недр и разработка полезных ископаемых;  
отходы производства и потребления, их возможная утилизация;  
состояние и использование лесов;  
животный мир и его использование.

Атмосферу Волго-Вятского района в большей степени загрязняют вредные выбросы из Нижегородской области ( более 50 %).



