

Колониальные империи

Презентация учителя гимназии № 159 Санкт-Петербурга
Кушнира С.А.

Португальская империя



Герб Португалии в
окружении гербов колоний

Великие географические открытия конца XV века, активная деятельность португальской знати и торговых элит привели к созданию крупнейшей морской империи нескольких следующих веков.



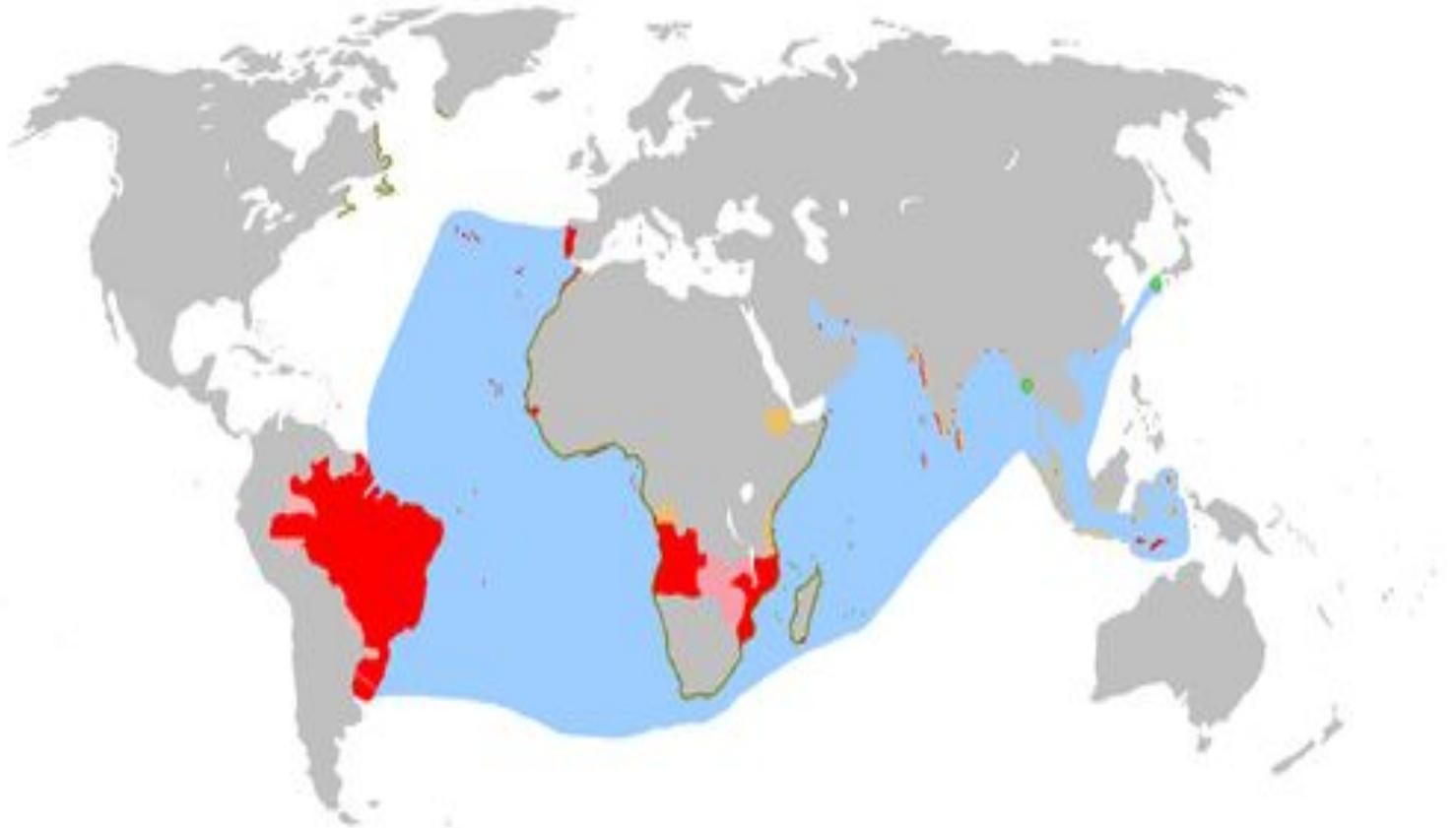
Инфант [Генрих \(Энрике\) Мореплаватель](#) часто упоминается как основатель Португальской империи.

Под его покровительством португальские мореходы стали открывать новые земли, стремясь достичь Индии морским путем вокруг Африки.

После [взятия Сеуты](#) в 1415 году инфант Энрике принялся отправлять морские экспедиции к югу вдоль западного побережья Африки.

Первые плавания не принесли казне дохода, однако вскоре корабли, возвращаясь в Португалию, начали привозить золото и рабов с африканского побережья, и, таким образом, интерес к дальнейшим плаваниям возрастал все сильнее.

Колониальная империя



Бразилия, Ангола, Мозамбик, о-ва Зелёного мыса

Особенности



Исторический центр Макао

- ❖ Широкое использование работорговли
- ❖ Создание купеческих факторий
- ❖ Участие в колониальном разделе с Испанией под патронажем Папы римского
- ❖ В 1580- 1640 – объединение с Испанией ослабило экспансию
- ❖ Просуществовала до 1975

Закат империи



- К [XVIII веку](#) Португалия теряет большую часть своего могущества. Предлагаемый Португалией проект консолидации Анголы и Мозамбика («[Розовая карта](#)») провалился из-за противодействия [Великобритании](#) на [Берлинской конференции](#)
- К началу-середине XX века под властью Португалии оставались лишь [Ангола](#), [Мозамбик](#), [Гвинея-Бисау](#), [Португальская Индия](#) (Гоа, Диу и Даман), [Сан-Томе и Принсипи](#), [Макао](#), [острова Зелёного Мыса](#) (Кабо-Верде) и [Восточный Тимор](#).

Испания



- **Колонии Испании** — совокупность заморских по отношению к Испании территорий мира, находившихся в колониальной зависимости от этой метрополии и образовывавших во главе с ней в XV—XX веках **Испанскую колониальную империю**

Колониальные владения Испании



Христофор Колумб утверждает владения Испании

- [Гватемала](#)
- [Санто Доминго](#)
- [Флорида](#)
- [Чили](#)
- [Венесуэла](#)
- [Юкатан](#)
- [Куба](#) (до 1898)
- [Пуэрто-Рико](#) (до 1898)

Филиппины (до 1898 Генерал-капитанство Филиппины)

В Африке

Канарские острова

Испанская Сахара (сейчас Западная Сахара)

Рио-де-Оро

Сегьет-эль-Хамра

Испанское Марокко

Испанская Северная Африка

(Сеута, Мелилья)

Испанское Южное Марокко

Испанская Гвинея





Особенности испанской колониальной империи

❖ Центром колонизации стал остров Эспаньола (Гаити).



Эрнан Кортес- покоритель ацтеков

❖ Кровавый характер колонизации- на Ямайке проживало — 300 тыс. индейцев, в Пуэрто-Рико — 60 тыс., а на всех Вест-Индских островах — около 1 млн. За полвека господства испанцев почти всё индейское население было истреблено.

❖ Уничтожение древних цивилизаций: ацтеков, инков, майя.

❖ Недостаток рабочей силы возмещался массовым ввозом рабов с 1501г.



Резня в Чолуле.

Индийское изображение

- ❖ В 1542 и 1545 гг. королевской властью была введена новая система — энкомиенда, согласно которой индейцы объявлялись вассалами короля, но отдавались под опеку (энкомиенду) испанских колонистов
- ❖ Ими была захвачена огромная территория, на которой в настоящее время разместились три государства — Эквадор, Боливия и Перу
- ❖ Главные доходы с колоний получали королевская казна, католическая церковь и феодальная знать Испании, из среды которой назначались вице-короли, губернаторы, высшее чиновничество колоний

Угасание испанской империи



Гибель «Непобедимой Армады»

- Поражение испанского флота («[Непобедимой армады](#)») в [1588 году](#), проигрыш войны с [Англией](#) в [1607 году](#), потеря [нидерландских провинций](#) в [1609 году](#) и Португалии в [1640 году](#) ознаменовали конец влияния в [Европе](#).



В 1812—1826 годах добилась независимости большая часть испанских колоний в Латинской Америке, к началу XX века оставшиеся, в основном, перешли к США. Окончательная ликвидация империи произошла в середине XX века

Голландская империя



- Нидерландская империя образовалась в результате торговых, колониальных, научно-исследовательских экспедиций в первой половине XVII века.




Фактория в
Индонезии

Империя быстро расширялась и уже к [XVIII веку](#) включала в себя территорию [Гвианы](#), [Индонезии](#), [фактории](#) в [Индии](#), на [Цейлоне](#), [Формозе](#) и др. За свою историю Нидерландская империя включала множество территорий во многих частях мира. Она имела много соперников, главным из них была [Британская империя](#).



ТАСМАН , голландский мореплаватель, исследователь Австралии и Океании. В 1642—43 в 1-й экспедиции открыл южный и восточный берега острова, названного его именем (Тасмания), достиг Н. Зеландии, открыл архипелаг Тонга, о-ва Фнджи и арх. Бисмарка

Ост- Индская компания



Создана в 1602г Ост-Индийской компанией была основана целая сеть торговых [факторий](#) (в том числе на [мысе Доброй Надежды](#), , [Бенгалии](#), [Малакке](#) (ныне в составе [Малайзии](#)), [Китае](#), [Сиаме](#) (ныне [Таиланд](#)), [Формозе](#) (ныне [Тайвань](#)).

Едва ли не самой замечательной фигурой в истории компании был [Ян Питерсзон Кун](#), перенёсший её штаб-квартиру в основанный им город [Батавия](#) (ныне [Джакарта](#)) на острове [Ява](#), ставший столицей голландских колониальных владений в [Азии](#).



Штаб-квартира Компании в Амстердаме

К 1669 году компания была самой богатой частной фирмой, которую мир когда-либо видел, включая свыше 150 коммерческих судов, 40 военных кораблей, 50,000 служащих, частную армию из 10,000 солдат.

Компания располагала шестью офисами (палатами) в портовых городах метрополии (в том числе в Амстердаме и Роттердаме) и управлялась советом из 17 купцов.

Голландская Ост-Индская компания явилась по сути первой акционерной фирмой в мире

Особенности

- Нидерландская империя образовалась в результате торговых, колониальных, научно-исследовательских [экспедиций](#) в первой половине [XVII века](#).
- Активное использование работорговли
- Исключительная роль Голландской Ост-Индской компании
- Нидерландская колониальная империя увеличивалась и уменьшалась в разные периоды истории, Так, в 60-70-х гг. XVIIIв., Голландия была вынуждена уступить Англии свои владения в Северной Америке (включая современный [Нью-Йорк](#)),
 - Окончательная её ликвидация произошла после [Второй мировой войны](#) с освобождением [Индонезии](#) в результате [войны за независимость](#).



Ныне в зависимости от Нидерландов находится лишь несколько заморских территорий в [Карибском бассейне](#) — [Аруба](#), [Кюрасао](#) и [Синт-Маартен](#); с 10 октября 2010 острова [Бонайре](#), [Саба](#) и [Синт-Эстатиус](#) в связи с распадом [Нидерландских Антильских островов](#) вошли в состав Нидерландов как отдельные общины, но валюта и законодательство там остались прежние.

Колонии Великобритании 📢



Общая площадь колоний и доминионов в 109 раз превосходила площадь метрополии

Национальные символы Великобритании

Государственный флаг



Государственный герб





Особенности империи

Организация управления колониями менялась, но по состоянию на 1920-е годы (время наибольшего расширения) может быть классифицирована по следующим категориям:

- ❑ само [Соединённое Королевство](#) - союз Англии, [Уэльса](#), [Шотландии](#) и [Ирландии](#) (с [1922](#) - только [Северной Ирландии](#));
- ❑ [коронные колонии](#) ([остров Мэн](#), [Джерси](#) и [Гернси](#));



Флаг Афганистана



- колонии, управляемые компаниями. В первую очередь - [Британской Ост-Индской компанией](#). Также существовали несколько более мелких похожих компаний в [Африке](#);
- [протектораты](#). Формально рассматривались, как иностранные государства во главе с иностранным правителем. Однако, протекторат отказывался от самостоятельных контактов с иностранными государствами, также существовало значительное вмешательство британских властей и в его внутренние дела;



- ❑ ДОМИНИОНЫ. Появились в начале XX века как бывшие поселенческие колонии или федерации таких колоний;
- ❑ ПОДМАНДАТНЫЕ ТЕРРИТОРИИ. Появились после Первой мировой войны и представляли собой бывшие германские колонии и бывшие национальные окраины Османской империи, переданные под управление Британии Лигой Наций.


Лики Австралии



Копия корабля Д.
Кук



Коала на стволе
эвкалипта



Порт-Артур на Тасмании был
крупнейшей пересыльной базой
преступников.

❑ Использование работорговли



Вывоз рабов из [Африки](#), их продажа в [Южной Америке](#), покупка на вырученные деньги [сахара](#) и другого сырья с целью торгового обмена на [ром](#) и другие продукты [Северноамериканских колоний](#), а затем продажа экспортных товаров в [Европе](#) оказались весьма прибыльным делом.



Такая схема была названа „[Торговлей по золотому треугольнику](#)“. Цена любого товара (будь то рабы, ром или сахар) на каждом звене этой торговой цепи после перевозки возрастала в несколько десятков раз, не только покрывая торговые издержки, но и обеспечивая обогащение торговым дельцам.

Владения Британии в Европе



Памятник св. Патрику на холме Тара



- [Ирландия](#), включая [Ольстер](#)
- [Мальта](#) (сейчас независимое государство)
- [Гибралтар](#) , Кипр

В Азии



Флаг Цейлона



[Индия](#), и [Бирма](#)

[Непал](#)

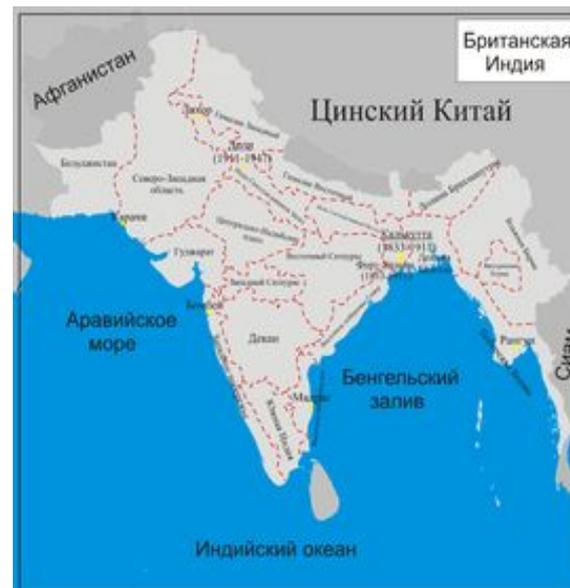
[Цейлон](#)

[Мальдивские острова](#)

[Малайзия](#), [Сингапур](#)

[Бруней](#)

[Гонконг](#)



В Африке



Флаг Кении



Египет
Англо-Египетский Судан

Кения

Уганда

Южная Родезия

Британская Южная
Африка