

Презентация по лыжному походу 1кС

Время: 01-09 января 2010 года.

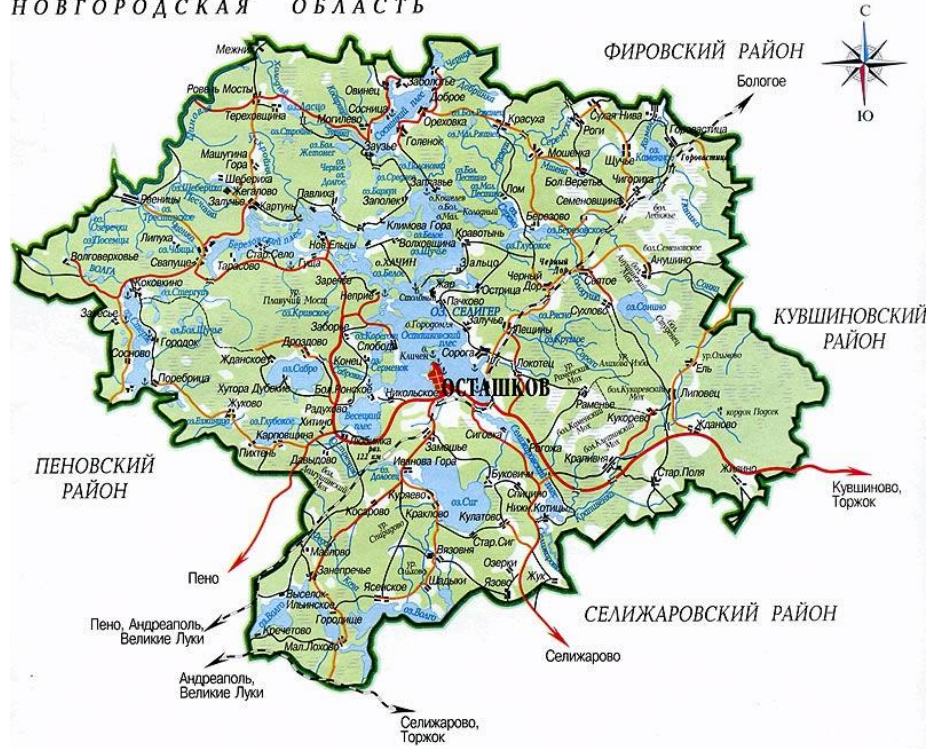
Руководитель: Киселёв Алексей.

Район похода





- Тверская область
Осташковский район

- Новгородская область
Валдайский район

НОВГОРОДСКАЯ ОБЛАСТЬ



Команда

ФИО	Фото	Должность	Опыт
Киселёв Алексей Викторович		руководитель, штурман, завснар, реммастер	2ГУ (Кавказ), 4ЛУ (Вост.Саяны), 1ПР (Рязан.обл.)
Домникова Екатерина Викторовна		Завхоз, массажист	1ЛУ (Валдай)
Сабилова Евгения Сергеевна		Медик, летописец, финансист	ПВД
Окунева Ирина Николаевна		НЕ СМОГЛА ПОЙТИ В ПОХОД	2ГУ (кавказ), 1ПУ (Рязан.обл.)

Особенности

• Снаряжение

- ввиду малого кол-ва участников сэкономили на весе



- взяли средства безопасности при хождении по льду



• Питание

- поскольку я вегетарианец, было два меню



- а супы готовили на сублимированных овощах



Маршрут

- **Планируемая нитка маршрута**

- г.Осташков – д.Волговерховье (на машине 75км) – д.Воронова – 7км до поворота на д.Коковкино – д.Коковкино и поворот на просеку на север – Савина Гора – Урицкое – 1 км на севере в лес.-Тайник «Селигерский Игнач-Крест»-Игнашевка- Корнево-Жигалово-Залучье-Березовский-1км перед Княжое-Бухвостово-Святое-Лучки-Турская-Сосницы-«храм Германа, Столбенского» - на 1 км севернее-Заболотье – Ельники – Перелева – Новая Скребель – на северо-восток по дороге 2 км-Гославль – Козино – Скит – Ребежа – Пустошка – 1 км не доходя до Кувшин- «У Марсеева» - «Лесное озеро» - Плав – Семёнова гора – Марково – 2 км по дороге на северо-запад- Русские новинки – Большое Уклейно – г. Валдай (на машине 30км)

- **Пройденная нитка маршрута**

- г.Осташков – д.Волговерховье (на машине 75км) – д.Воронова – вышли на дорогу, похожую на нашу, которая шла на север к Савина Гора– Урицкое – не доходя 1 км до – Игнашевка- Игнашевка - Корнево-Жигалово-Залучье-Березовский-1км перед Княжое-Бухвостово – Павлиха – Святое – Заузые - Сосница - «храм Германа, Столбенского» - на 1 км севернее-Заболотье – Ельники – Высокая Гора – Новая Скребель – на северо-восток по дороге 2 км- Гославль – Козино – Скит – Ребежа - Овчиничье – Сухая Ветошь – 1 км по дороге в лес- Русские Новинки – Большое Уклейно – г.Валдай (на машине 30км)

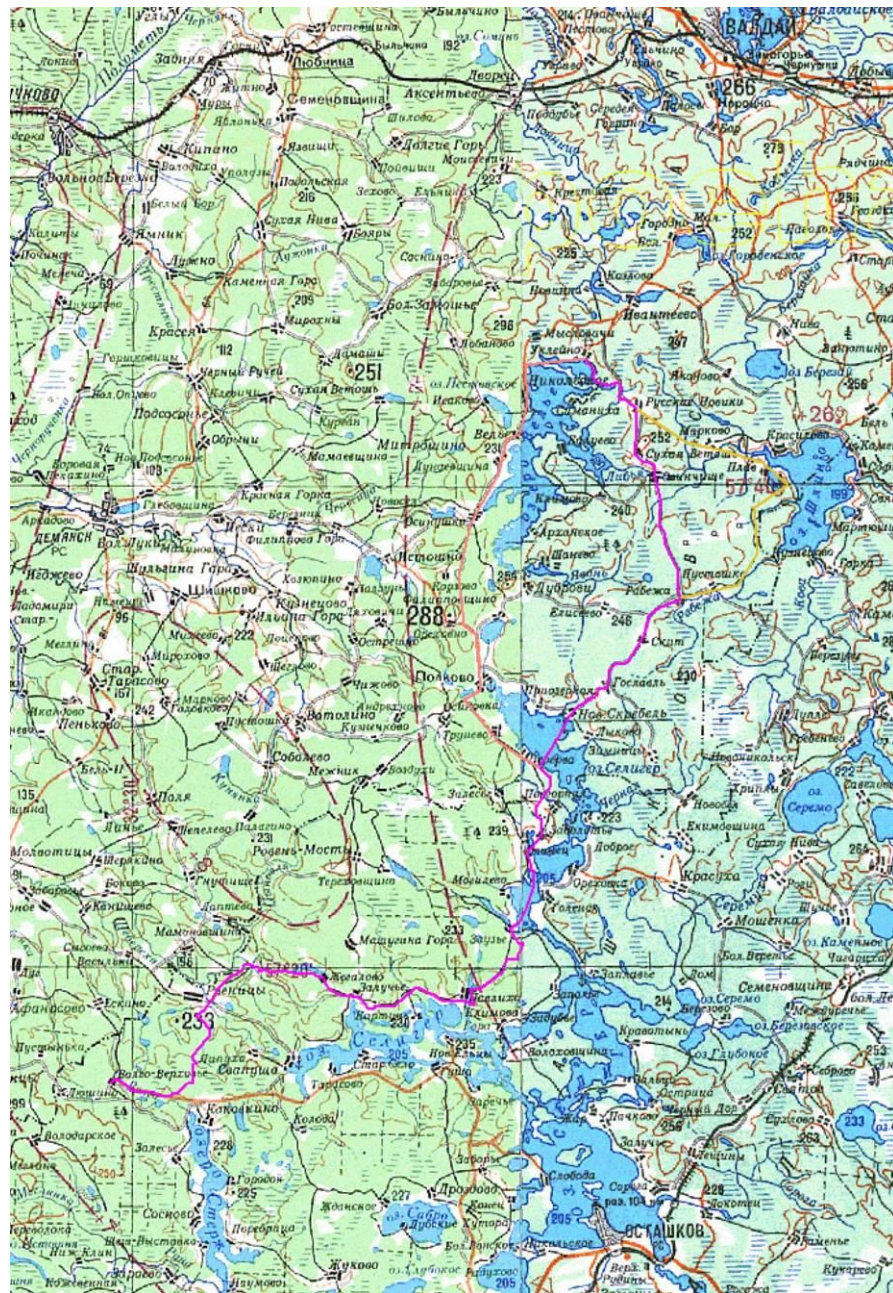
- **Достопримечательности:**

- **Тайники Геокэшинга:**

- а) Пирамида Голода на Селигере [TR/1503] - (проезжали в такси остановились и немного потусили у неё)
- б) Исток Волги [TR/30] - (отсюда начали маршрут)
- в) Селигерский Игнач-Крест [MS/2601] - (когда поняли, что отстаём, решили не делать крюк в пару километров, чтоб его посетить)
- г) Храм Германа Столбенского [TR/1736] - (посетили вечером – красивый храм!)

- **Природные:**

- а) Валдайский заповедник
- б) Система Озёр Селигер



Первые два дня



первый бивак



потеряли дорогу – «решили напрямки»



после двух дней блужданий вышли
к нужной деревне

Селигер



первое знакомство




4км переход озера



прощаемся с Селигером

Последние дни



вышли на удобную дорогу



последний бивак



праздничный ужин при свечах
и с тортом