

Муниципальное общеобразовательное учреждение,
средняя общеобразовательная школа № 28 города
Томска

Проект

Топонимия района Черемошники города Томска

Выполнили:
обучающиеся 7 класса «А»
Киселева Юлия,
Байгулова Марина.

Томск – 2009



Цель проекта:

- изучение истории своего города, района в географических названиях (топонимах).



Актуальность.

- Город Томск – старинный сибирский город с богатейшей своей историей.
- Черемошники – это наш родной район, здесь мы родились и выросли, здесь живут наши родные, друзья. На Черемошниках находится школа № 28, в которой мы учимся.
- Интерес к топонимии – это интерес к прошлому и настоящему родного края. Изучение топонимов позволяет глубоко проникнуть в историческое прошлое малой родины.

Определение предмета исследования.




- Предмет исследования данного проекта: урбанонимы, гидронимы, оронимы, ойконимы одного из районов города Томска – Черемошники.

Формулировка проблемы.




- Есть ли взаимосвязь между происхождением топонимов (урбанонимов и гидронимов) и историей развития города Томска и его района Черемошники?

Выдвижение гипотезы.

- 
-
- Топонимия современного района Черемошники обусловлена географическим положением, историческим развитием города Томска и самого района.

Проверка гипотезы.

- 
- Необходимо решить следующие задачи:
 - Изучить теоретические основы науки топонимики.
 - Изучить картографические и иные источники информации с целью сбора топонимов района Черемошники.
 - Изучить историю района Черемошники (хронология, исторические события, население) и провести исторический анализ топонимов района.
 - Систематизировать топонимию Черемошников и провести статистический анализ урбанонимов района Черемошники.
 - Обработать полученные результаты.
 - Составить словарь топонимов района Черемошники города Томска.



1 этап работы над проектом

- **Топоним** – это название любого географического объекта: океана, горы, материка, страны, города, реки, улицы и т.д.
- **Топонимия** – это совокупность топонимов, выделяемая по какому-нибудь признаку, чаще всего по территориальному (топонимия Томска), языковая (русская топонимия) или по хронологическому (топонимия 19 века).
- **Топонимика** – наука, занимающаяся исследованием собственных географических имен, их происхождение, закономерности развития, функционирование.



1 этап работы над проектом


- **гидронимы** – названия водных объектов (река Томь, озеро Керепеть и т.д.)
- **оронимы** – названия объектов сухопутной поверхности земли (Каштачная гора)
- **ойконимы** – названия населенных мест (город Томск, поселок Эушта)
- **урбанонимы** – названия внутригородских объектов (улица Профсоюзная, переулок Тихий, магазин «Близнецы»)



2 этап работы над проектом

Исследовано 96 топонимов:

- гидронимов -5
- оронимов – 1
- ойконимов - 2
- урбанонимов – 88



3 этап работы над проектом. Исторический анализ топонимов.

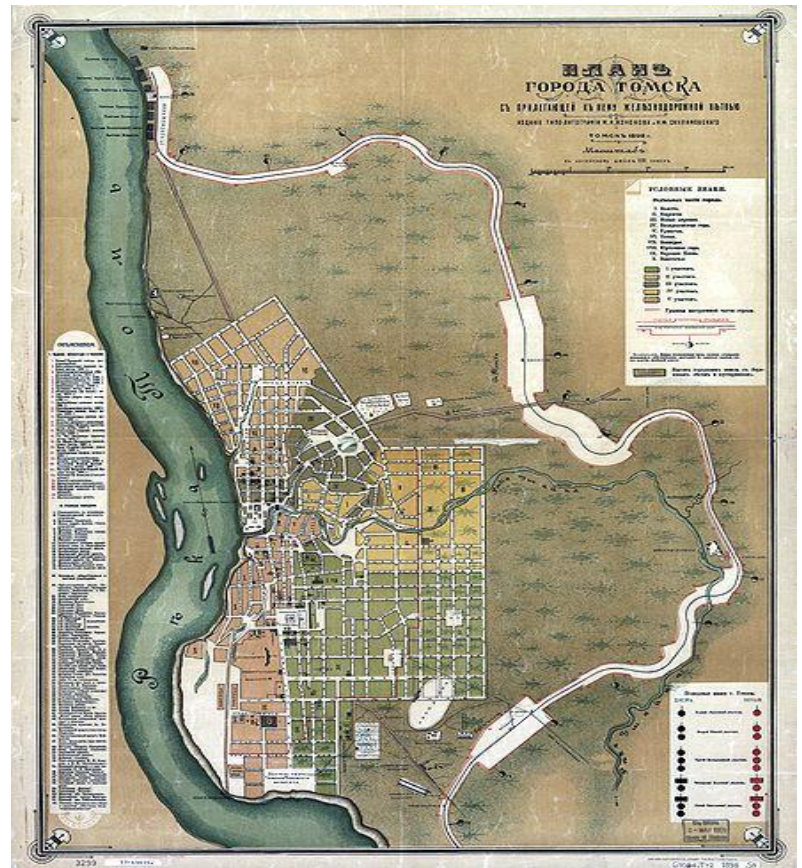
- Топонимы теснейшим образом связаны с социально–экономической историей страны, отдельного края, города, с природной средой, отечественной культурой, историей языка. Названия часто служат серьезным дополнением к тем далеко не безупречным и не полным свидетельствам о веках минувших, какие дают нам архивные документы и памятники материальной культуры.

3 этап работы над проектом

- Проведен исторический анализ ойконима - Черемошники



- Топоним Черемошники встречается в архивных документах конца 18-нач 19 века.
- На протяжении 19-нач 20 века в районе Черемошников действовали пристани для грузовых и пассажирских судов.



3 этап работы над проектом

- В конце 19 века город и Черемошниках были соединены веткой железной дороги.
- В нач. 20 века Черемошники были соединены железной дорогой со станцией Тайга.



3 этап работы над проектом

- С появлением в конце 19 века в **Черемошниках** лесопильного производства, железнодорожной ветви, а позже скотобойни поселок стал развиваться.
- Особое развитие он получил во время Великой Отечественной войны, когда в город Томск были эвакуированы промышленные предприятия из Белоруссии, из-под Москвы и Ленинграда. Некоторые из них размещены были на территории Черемошников.
- После Великой Отечественной войны город сильно разросся за счет притока эвакуированных, самовольно занимавших под жилье земельные участки.





3 этап работы над проектом

- слово **черемошники** произошло от слова черемуха суффиксальным способом, путем присоединения к корню суффикса –ник-. Впоследствии произошли изменения в корне: черемух – черемош.



3 этап работы над проектом

- Исследованы гидронимы: Керепеть, Ереневское, Зыряновское, Баранчуковское, Вильяновское (озера).
- Ведущий принцип наименования черемошенских озер – историко-географический (урбанонимы, имена купцов)
- В настоящее время сохранились на территории Черемошников два озера: Керепеть, Ереневское.



4 этап работы над проектом

- Исследованы принципы наименования улиц, переулков, проездов, тупиков района Черемошники.
- Взяты урбанонимы только района Черемошники города Томска. Таких топонимов по состоянию на 02.12.2008г. оказалось 88.
- Определение статистической картины топонимии Черемошников по основным принципам номинации.
- За основу взята классификация принципов номинации названий улиц, предложенная исследователем новгородских урбанонимов Орловой Е.О.



4 этап работы над проектом

Основные принципы классификации:

- *Физико-географический принцип*
- *Историко-географический принцип*
- *Историко-патриотический принцип*
- *Объектно-природный принцип*
- *Мемориальный принцип*



4 этап работы над проектом

- В работе приведены основные принципы с примерами их реализации и удельный вес названий данной группы к общему числу в процентах.
- Данные для наглядности сведены в таблицу.

4 этап работы над проектом

№п/п	От чего происходит название	количество					всего	%
		ул	пер	прд	туп	просп		
1	Ориентаций по сторонам света, протяженности, конфигурации	4	2	1	1	-	8	9,5
2	Названия водных объектов	11	2	-	-	-	13	15,2
3	Названия городов, сел	14	7	-	-	-	21	24,9
4	Названия народов, стран, местностей	1	3	-	-	-	4	4,7
5	В честь исторических побед, прославленных воинских частей	2	-	-	-	-	2	2,35
6	Названия профессий, специальностей, рода занятий, производственных предприятий	7	7	-	-	-	14	16,6
7	Революционные, боевые, трудовые символы	2	1	-	-	-	3	3,5
8	Названий растительного мира	2	2	-	-	-	4	4,7
9	Цветовой гаммы	-	2	-	-	-	2	2,35
10	Герои революции, гражданской войны	3	3	-	-	-	6	7,05
11	Деятели международного коммунистического движения, партийные и государственные деятели СССР	1	-	-	-	1	2	2,35
12	Городской обыватель города Томска	-	1	-	-	-	1	1,08
13	военачальники и народные герои дореволюционной России	-	1	-	-	-	1	1,08
14	Прочие	-	3	-	-	-	3	3,5
		47	34	1	1	1	84	100



5 этап работы над проектом

- Анализ мотивированности названий районных объектов показал, что в районе Черемошники преобладают топонимы, в основе которых лежат названия городов и сел России (24,9%), названия профессий, специальностей, рода занятий, производственных предприятий (16,6%), названия водных объектов (15,2%).



5 этап работы над проектом

- Данные исследования подтвердили выдвинутую гипотезу: район Черемошники города Томска исторически сложился как рабочий и промышленный район, топонимия которого обусловлена наименованиями расположенных здесь предприятий, профессиями, специальностями людей, их национальностью, а также названиями тех городов, сел, откуда они приехали в Томск.



6 этап работы над проектом

**Словарик
топонимов района Черемошники
города Томска.**

Пояснительная записка.





- Словарик представляет собой учебное справочное пособие по топонимии района Черемошники города Томска. В нем описываются топонимы (урбанонимы, гидронимы, ойконимы, оронимы).
- Основная задача словарика – систематизировать топонимы данного района, отразить в словарной статье их происхождение.
- Словарик адресован обучающимся школ, гимназий, лицеев и всем, кто проявляет интерес к топонимии города Томска.
- Словарик содержит 98 топонимов: урбанонимов – 90, гидронимов – 5, оронимов – 1, ойконимов – 2.
- Топонимы располагаются в словарике в алфавитном порядке.
- Завершает словарик алфавитный указатель включенных в словарик топонимов и приложение – справочник по теме «Топоним, топонимия и топонимика»

Церковь преподобного Сергия Радонежского

- Месторасположение: г. Томск, ул. Трудовая, 22
- Храм преподобного Сергия Радонежского - самый молодой из храмов Томска. Инициатива его создания принадлежит директору шпалопропиточного завода г. Томска Г.И. Тригорлову. Прототипом для храма послужила одна из часовен Ярославля. Тригорлов сам сделал проект храма и начал строительство. 13 июня 1997 года храм был освящен во имя преподобного Сергия Радонежского.



- 
-
- **Пропиточная** ул. (07.12.1954): от пр. Ленина до ул. Урицкого, в районе школы №28. Выделилась из состава 6-го пос. ЛПК, названа по производству района – Шпалопропиточному заводу.
 - **Трудовая** ул. (25.03.1956): от ул. Нижнелуговой до ул. Усть – Керепеть, вдоль речки Керепеть. Появление улицы и её название связано с возникновением на ней шпалопропиточного завода и строительством при нём рабочего посёлка.

- 
- **Мясокомбинат** пос. (07.12.1954). Ближайшие ориентиры в конце ул. Нижнелуговой, мясокомбинат. Пос. Мясокомбинат возник вблизи городской бойни (скотобойни), бывшей уже в начале XX в., в современных ориентирах – между Томской карандашной фабрикой и мясокомбинатом.

В результате бессистемной застройки сформировался поселок, где жили прежде всего работники этого комбината. Подобные самовольные застройки получили название «нахаловки».

В 1954 г. поселок получил официальное наименование, а домам были присвоены порядковые номера.



Алфавитный указатель

- **Амурская ул.**
- **Ангарская ул.**
- **Ангарский пер.**
- **Анжерский пер.**
- **Барабинский пер.**
- **Баранчуковский пер**
- **Баранчуковское озеро**
- **Барнаульская ул.**
- **Бердская ул.**
- **Березовский пер.**
- **Блок-пост ул.**
- **Большая каштачная ул.**
- **Большая подгорная ул.**
- **Брусничный пер.**
- **Вильяновское озеро**



Справочный отдел

- **Топоним** – это название любого географического объекта: океана, горы, материка, страны, города, реки, улицы и т.д.
- **Топонимия** – это совокупность топонимов, выделяемая по какому-нибудь признаку, чаще всего по территориальному (топонимия Томска), языковая (русская топонимия) или по хронологическому (топонимия 19 века).
- **Топонимика** – наука, занимающаяся исследованием собственных географических имен, их происхождение, закономерности развития, функционирование.