

ТОГОУ ДОД «Центр творческого
развития, экологии и туризма»

Творческое название

Космос протягивает руку помощи Земле



«Облетев Землю в корабле-спутнике, я увидел, как прекрасна наша планета. Люди, будем хранить и преумножать эту красоту, а не разрушать ее!»

Ю.А. Гагарин



Между географической средой и обществом существуют сложные взаимодействия, обмен веществом и энергией. Вся история человечества – это история взаимодействия его с географической средой. При этом природа воздействует на человека, но и человек оказывает влияние на нее. Причем это влияние в период научно-технической революции возросло во много раз, а его негативные последствия привели к глобальной экологической проблеме.

**Возможна ли гармония
человека и природы?**

Что такое особо охраняемые природные территории ?

Особо охраняемые природные территории

— участки земли, водной поверхности и воздушного пространства над ними, где располагаются природные комплексы и объекты, которые имеют особое природоохранное, научное, культурное, эстетическое, рекреационное и оздоровительное значение, которые изъяты решениями органов государственной власти полностью или частично из хозяйственного использования и для которых установлен режим особой охраны. Особо охраняемые природные территории относятся к объектам общенационального достояния».


Что нам интересно узнать?


- Каковы причины создания заповедника «Воронинский» ?
- Какие виды животных и растений, обитающие в Тамбовской области занесены в Красную книгу?
- В каких еще районах Тамбовской области необходимо создание особо охраняемых природных территорий?
- Какие возможности для организации экологического туризма существуют в Тамбовской области?
- Каким образом возможно проводить аэрокосмический мониторинг особо охраняемых территорий?
- Какие ученые внесли наибольший вклад в развитие представлений о взаимоотношениях человека и природы


Классификация особо охраняемых природных территорий

1. государственные природоохранные заповедники (в том числе биосферные)
2. национальные парки
3. природные парки
4. государственные природные заказники
5. памятники природы
6. дендрологические и ботанические сады
7. лечебно-оздоровительные местности и курорты

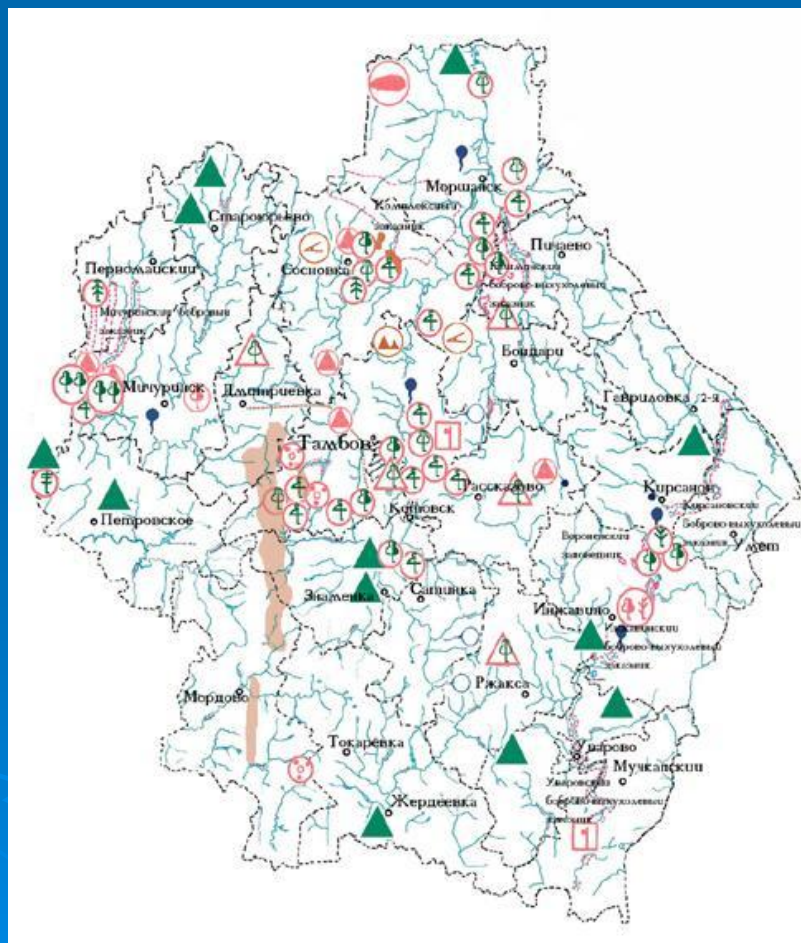
Особо охраняемые природные территории Тамбовской области

 Государственный природный заповедник «Воронинский»

 Заказник регионального значения «Моршанский»

 Заказник регионального значения «Польновский»

 Памятники природы



Направления исследований

- эколого-биологическое

Как определить физико-географическое положение реки Ворона?

Как провести исследование определенного участка реки?

- туристско-краеведческое

Почему территория Галдыма может претендовать для внесения в список ООПТ Тамбовской области?

Выяснить какие природные объекты Галдыма представляют наибольшую ценность?

Чтобы начать исследования необходимо:

- разделиться на группы
- Определить, что может каждый из вас выполнить лучше других
- Распределить обязанности

Приступая к работе, помните - наилучшего результата добиваются бригады, работающие бесконфликтно!