

РЕКРЕАЦИОННЫЕ РЕСУРСЫ МИРА

10 КЛАСС.



УЧИТЕЛЬ: ЧИРКОВА ИННА ВЛАДИМИРОВНА

ЦЕЛЬ УРОКА:

- оценить рекреационные ресурсы мира, выявить их географию.



ЗАДАЧИ УРОКА

- Знакомство с рекреационными районами нашей планеты, достопримечательности мира,
- Расширение кругозора, любознательности, познавательных потребностей,
- Развитие навыков работы с картами, статистическими материалом, информационными технологиями,
- Формирование представления о единстве мира, о том, что рекреационные ресурсы достояние всего человечества,
- Повышение информационной культуры учащихся через показ презентации,
- Эстетическое и культурное развитие



ОБОРУДОВАНИЕ:

- Слайды с изображением памятников природы и мировой культуры,
- Статистические материалы,
- Диаграммы, видеосюжеты, презентация,
- Туристические рекламные проспекты, карта мира, контурные карты,
- Проектор.



ТИП УРОКА:

- Лекция



ХОД УРОКА:

- Самое ценное творение природы на нашей планете-это человек. Благодаря творениям его рук на земле выросли города, развивается экономика, появляются новые ландшафты. В процессе жизнедеятельности человечество расходует свои силы, разрушает здоровье, поэтому одной из главных задач Всемирной организации здравоохранения является забота о здоровье людей и организация их отдыха.



РЕКРЕАЦИЯ

- Восстановление израсходованных в процессе жизнедеятельности физических и духовных сил человека, повышение его здоровья и работоспособности.

РЕКРЕАЦИОННЫЕ РЕСУРСЫ-

Это природные и антропогенные объекты, которые обладают такими свойствами, как уникальность, историческая или художественная ценность, эстетическая привлекательность, оздоровительная значимость.



РЕКРЕАЦИОННЫЕ РЕСУРСЫ



ПРИРОДНО-РЕКРЕАЦИОННЫЕ



БЕЛГАТЕН

АНТРОПОГЕННО-РЕКРЕАЦИОННЫЕ



МОСКОВСКИЙ КРЕМЛЬ

ГОРНЫЕ МАССИВЫ



ВЕСТМИНСТЕРСКОЕ АББАТСТВО В ЛОНДОНЕ



МОРСКИЕ ПОБЕРЕЖЬЯ



ВЕРСАЛЬ ДВОРЦОВО-ПАРКОВЫЙ КОМПЛЕКС




БЛАГОПРИЯТНЫЕ КЛИМАТИЧЕСКИЕ УСЛОВИЯ

ТАДЖ МАХАЛ В ИНДИИ



ЛЕСНЫЕ МАССИВЫ



СТАТУЯ СВОБОДЫ В НЬЮ-ЙОРКЕ




ВЫХОД МИНИРАЛЬНЫХ ВОД



СФИНКС И ПИРАМИДА ЕГИПЕТ



ЛЕЧЕБНЫЕ ГРЯЗИ



АКРОПОЛЬ



ПО ХАРАКТЕРУ ИСПОЛЬЗОВАНИЯ ДЕЛЯТЬСЯ НА 4 ТИПА:

РЕКРЕАЦИОННО-ЛЕЧЕБНЫЕ

(ЛЕЧЕНИЕ МИНЕРАЛЬНЫМИ ВОДАМИ)



РЕКРЕАЦИОННО-ОЗДОРОВИТЕЛЬНЫЕ

(КУПАЛЬНО-ПЛЯЖНЫЕ МЕСТНОСТИ).



РЕКРЕАЦИОННО-СПОРТИВНЫЕ

(ГОРНО-ЛЫЖНЫЕ БАЗЫ)



РЕКРЕАЦИОННО-ПОЗНАВАТЕЛЬНЫЕ

(ИСТОРИЧЕСКИЕ ПАМЯТНИКИ, НАУЧНЫЙ ТУРИЗМ, ДЕЛОВОЙ
ТУРИЗМ, РЕЛИГИОЗНОЕ ПОЛОМНИЧЕСТВО)

КОЛИЗЕЙ РИМ



КРАСНЫЙ ФОРТ

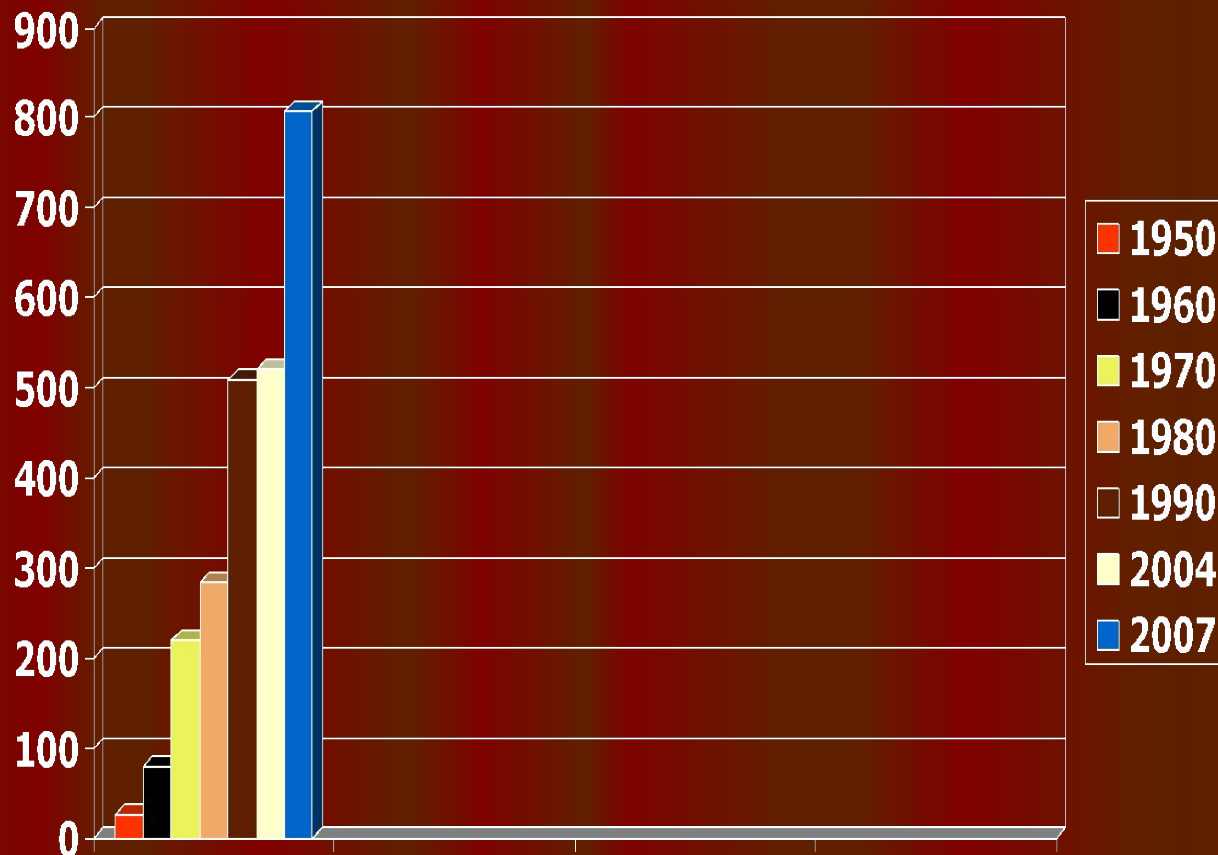


ФАКТОРЫ ВЛИЯЮЩИЕ НА РАЗВИТИЕ МЕЖДУНАРОДНОГО ТУРИЗМА

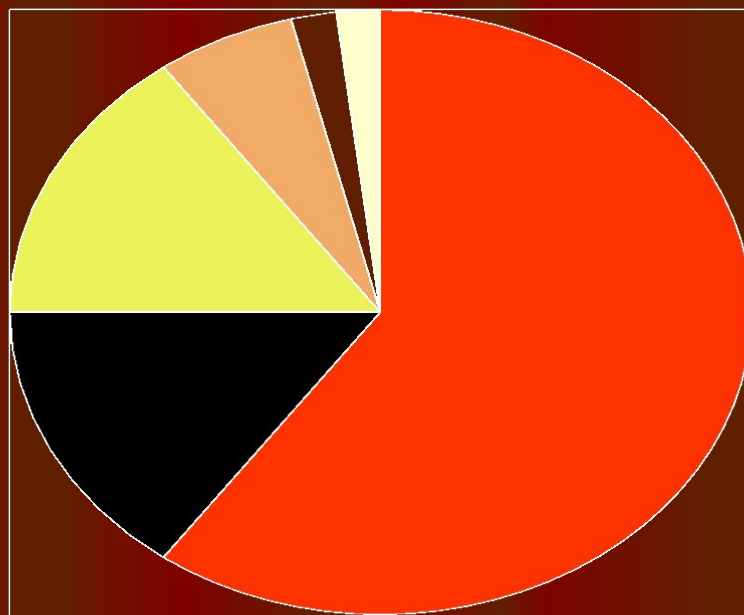
- НАЛИЧИЕ РЕКРЕАЦИОННЫХ РЕСУРСОВ
- РАЗВИТИЕ ИНФРАСТРУКТУРЫ
- ГЕОГРАФИЧЕСКОЕ ПОЛОЖЕНИЕ
СТРАНЫ
- СОЦИАЛЬНО-ЭКОНОМИЧЕСКИЕ
ФАКТОРЫ.



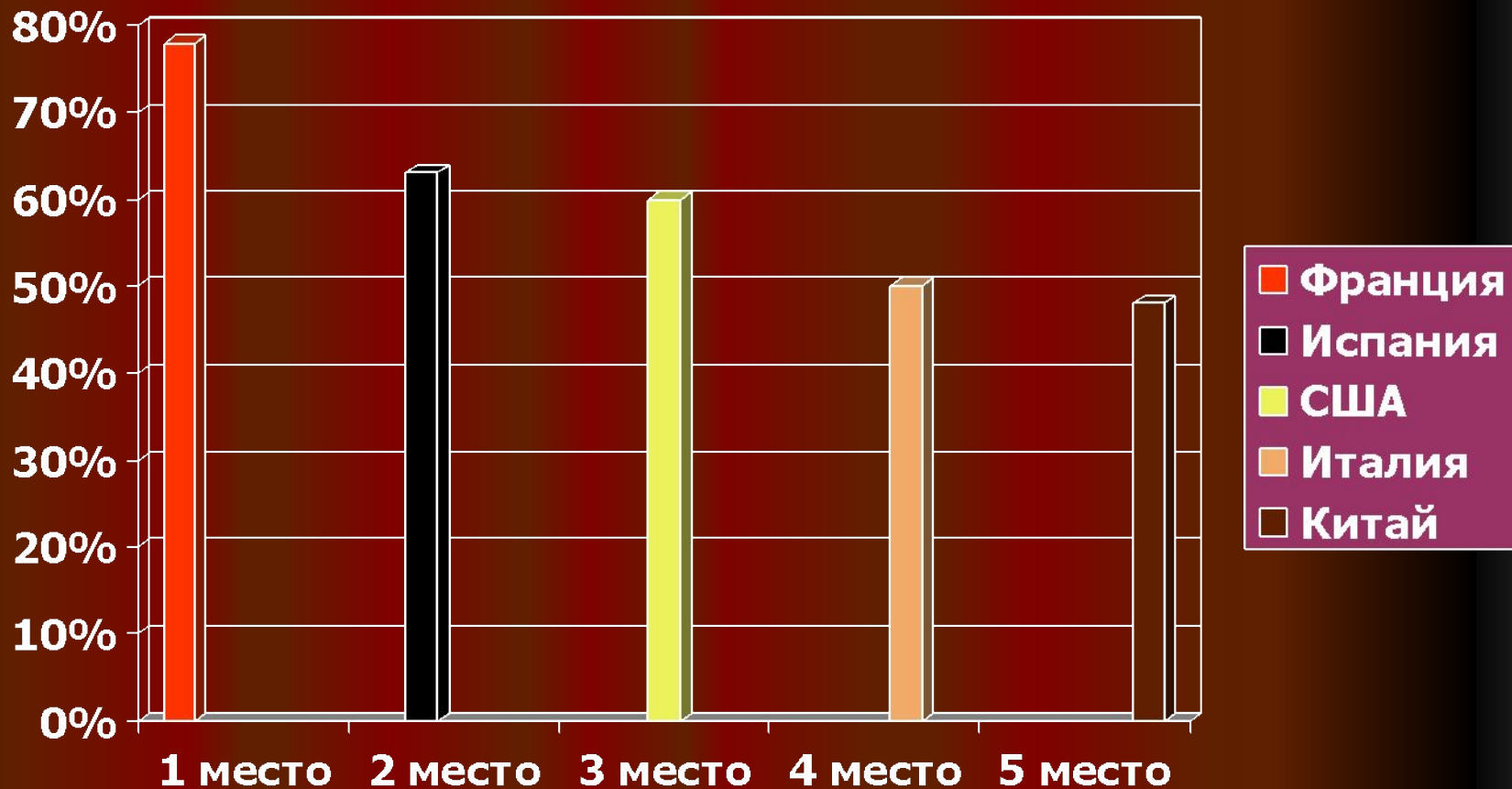
ДИНАМИКА МЕЖДУНАРОДНОГО ТУРИЗМА С 1950 ПО 2007 ГОД.



РАСПРЕДЕЛЕНИЕ ТУРИЗМА ПО ГЛАВНЫМ РЕГИОНАМ МИРА.



СТРАНЫ ЛИДИРУЮЩИЕ ПО ПРИЕМУ ТУРИСТОВ.



КУРОРТЫ ДЛЯ ЖИТЕЛЕЙ НАШЕЙ СТРАНЫ. ПОЛЬША

Столица – Варшава, население -38.5 млн.человек

Климат – умеренно-климатический

КРЫНИЦА

ВЕЛИЧКА



КУРОРТЫ ЧЕХИИ

столица – Прага

население – 11 млн.человек

климат – умеренный, климатический

МАРИАНСКЕ-ЛАЗНЕ



КАРЛОВЫ ВАРЫ



КУРОРТЫ ВЕНГРИИ

столица – Будапешт

население – 10.4 млн.человек

климат – умеренно-континентальный

ХЕВИЗ



ЭГЕР



КУРОРТЫ РУМЫНИИ

столица – Бухарест

население-22.3 млн.человек

климат- умеренно-теплый климатический

БРАШОВ

СИНАЕ



КУРОРТЫ БОЛГАРИИ

столица – София

население – 1.250 тыс. человек

климат – умеренно-континентальный

АЛБЕНА



БАЛЧИК



КУРОРТЫ ТУРЦИИ

столица – Анкара

население 60 млн.человек

климат –субтропический, средне-земноморский

АЛАНЬЯ



БЕЛЕК



АНТАЛЬЯ



КУРОРТЫ ЕГИПТА

столица – Каир

население – 76 млн.человек

климат – тропический, континентальный, пустынный

ХУРГАДА



ГИЗА



ШАРМ-ЭЛЬ-ШЕЙХ



КУРОРТЫ ФРАНЦИИ

столица – Париж

население -58 млн.человек

климат – преимущественно умеренный

НОТР-ДАМ де ПАРИ



ЭЙФЕЛЕВА БАШНЯ



НИЦЦА



КУРОРТЫ СОЧИ

климат – субтропический
население - 396.5 тыс. человек

Геленджик Лазаревское Адлер



АНАПА



АДЛЕР



ЗОНА ОТДЫХА ЧЕЛЯБИНСКОЙ ОБЛАСТИ

Дата образования Челябинской области – 17.01.1934 г.

Центр – г. Челябинск

Население – 1111.0 тыс. жителей.

Г. Челябинск основан в 1736 г.

Территория – 87.9. тыс. кв. метров.

Климат – континентальный



Главные реки – Урал, Миасс. Озера – Тургояк, Увельды.

Географическое положение- область расположена на склонах Южного Урала и Зауралья.

ЗОНА ОТДЫХА ЧЕЛЯБИНСКОЙ ОБЛАСТИ.

АБЗАКОВО



АРКАИМ



ТУРГОЯК УВЕЛЬДЫ



ВЕРХНЕУРАЛЬСКИЙ РАЙОН

Центр – г.Верхнеуральск

Город основан в 1734 г.

Климат – континентальный

Население – 42.3 тыс.человек.

Городское население – 18.3 тыс.человек.

Сельское население -24.0 тыс.человек.

В составе района 49 населенных пунктов



КАРАГАЙСКИЙ БОР






ИТОГ УРОКА

Главное назначение РЕКРЕАЦИОННЫХ РЕСУРСОВ состоит в поддержании физических сил, эмоционального настроения человека, сохранении здоровья и его духовном обогащении.

РЕКРЕАЦИОННЫЕ РЕСУРСЫ как и любые другие ресурсы, требуют рационального использования.

С целью расширения РЕКРЕАЦИОННЫХ РЕСУРСОВ мира намечено провести следующие мероприятия:

-  Создание новых зеленых зон-заповедников, национальных парков.**
-  Развитие современной инфраструктуры.**
-  Развитие индустрии туризма на основе бережного отношения к природным и культурно-историческими достопримечательностями**

