



Вулканы и гейзеры

Учитель
Географии
Буга Ю.В.

ВУЛКАН ИЛИ «ОГНЕДЫШАЩАЯ ГОРА» -

гора, выделяющаяся правильной формой и имеющая углубление в верхней части (кратер).



Своеё название эти горы получили от ***древнеримского бога огня ВУЛКАНА.***

КАК ОБРАЗУЮТСЯ ВУЛКАНЫ?

- В земной коре есть трещины, вблизи которых давление вещества мантии – **МАГМЫ** – меньше. Вещество мантии плавится, образуя **ОЧАГ МАГМЫ**.

Газы, растворённые в магме, вытесняют её из очага вверх по образовавшемуся **ЖЕРЛУ** к **КРАТЕРУ** (углубление на вершине горы).

Излившуюся на земную поверхность магму называют **ЛАВОЙ**.

Температура свежей лавы достигает – **1000 град.**



КАКИЕ БЫВАЮТ ВУЛКАНЫ?

ВУЛКАНЫ



Потухшие –

**не извергавшиеся на
памяти человечества**



Действующие –


**Извергавшиеся на памяти
человечества**

ВИДЫ ВУЛКАНОВ

КОНУСОВИДНЫЙ



ПОДВОДНЫЙ



ВУЛКАНЫ



Щитовой вулкан

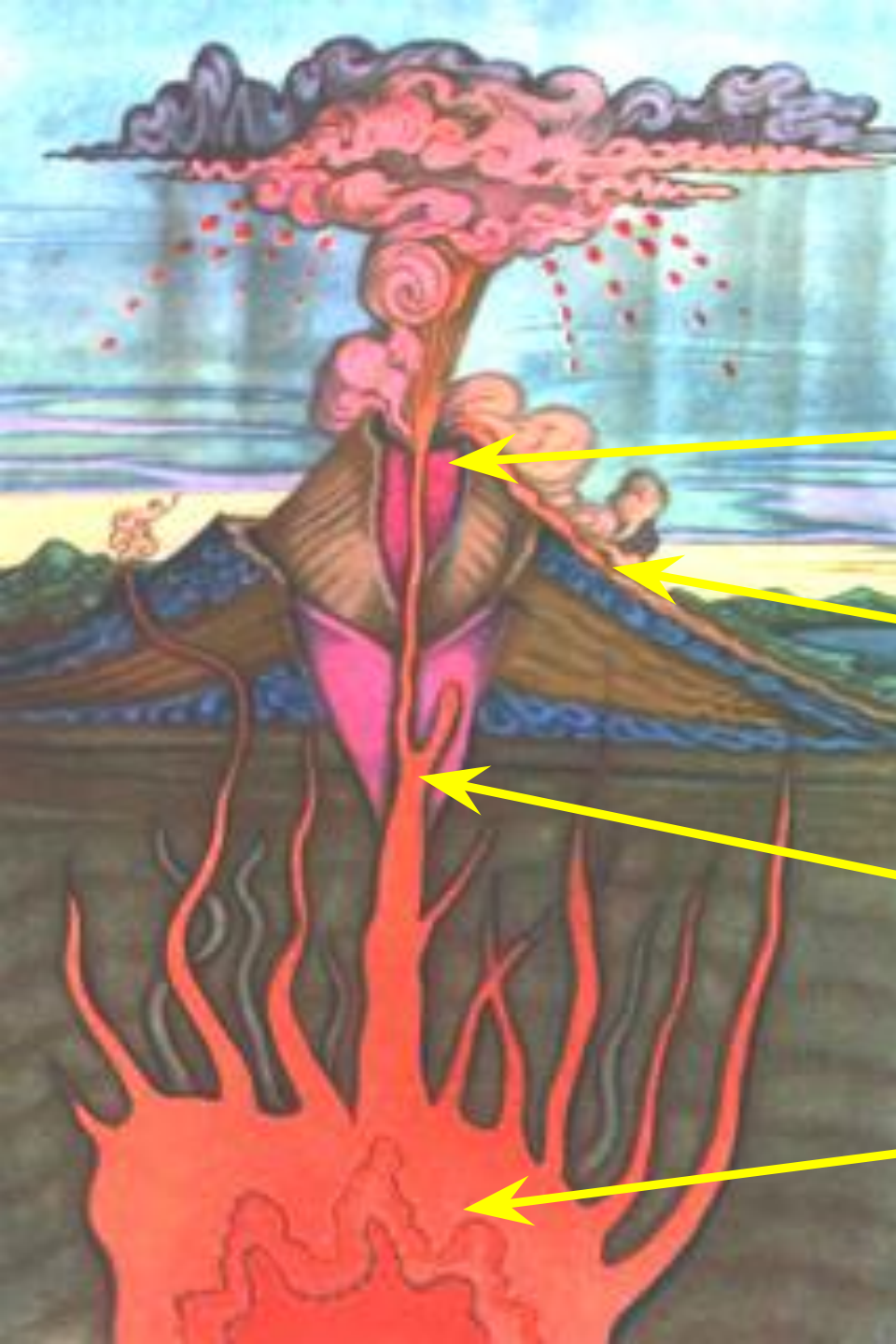
МОУ СОШ с.

Кремово

ЗАКРЕПЛЕНИЕ

Основные части

вулканического аппарата:



кратер - углубление на поверхности конуса вулкана;

конус - возвышенность на поверхности Земли из продуктов выброса вулкана;

жерло - выводной канал, по которому магма поднимается к поверхности;

магматический очаг (в земной коре или верхней мантии)

Г с.

ГЕЙЗЕРЫ



ГЕЙЗЕР-

(исл. geysir - от geysa - хлынуть), источник, периодически выбрасывающий фонтаны горячей воды и пара до высоты 20-40 м и более. Гейзер - одно из проявлений поздних стадий вулканизма. Известны в Исландии, США, Новой Зеландии, Российской Федерации (на Камчатке).

ДОМАШНЕЕ ЗАДАНИЕ



§ 19 (стр 49 – 52)


Вопросы на стр 52

Задание № 3 – письменно

Задание № 4 – в к/картах



ИСТОРИЯ ОДНОГО ВУЛКАНА



08/21/20

ИСПОЛЬЗУЕМЫЕ МАТЕРИАЛЫ

1. География 6 класс, Т.П.Герасимова, Н. П.Неклюкова
2. Природоведение 5 класс, А.А. Плешаков, Н.И.Сонин
3. DVD NATIONAL GEOGRAPHIC, «В тени Везувия»
4. Интернет ресурсы – анимированные объекты, фотоматериалы, программа «FormatFactory»