

Географические координаты.



1. 10 января 1829 г. русская экспедиция на кораблях «Восток» и «Мирный» открыла остров (69 ю.ш. и 91 з.д.) Как называется остров? Океан?
2. На острове, центральная часть которого расположена на 19 ю.ш. и 47 в.д, живут самые маленькие полуобезьяны (длина тела – 12 см). Определите остров.
3. Вертолет должен сделать посадку в точке, направления в которой все идут на север. Указать точку, её широту и долготу.



4. Моряки нашли в океане бутылку, в которой потерпевшие просили о помощи. Вода уничтожила часть текста и вместо точного указания места сохранились обрывки записи: 12 ш. и 173 з у остр.... Нов.... Определите остров.
5. Назовите океан, все точки которого имеют только восточную долготу.
6. Определите, в каком океане находится корабль, имеющий координаты 0 ш. и 0 д.; 0 ш. и 180 д.



• Определить по названию объекта его координаты:

1. город Буэнос-Айрес
2. город Париж
3. город Алжир

Задание на контурной карте.

1. На корабле, идущем из Европы в Австралию, возник пожар. С корабля сообщили, что судно находится на 40 ю.ш.и 80 в.д. Обозначить на карте место, куда направить помощь.



• На контурной карте.



• 1. База китобойной флотилии расположена на 60ю.ш. и 160з.д.. Суда должны направиться на промысел в следующих направлениях от базы:

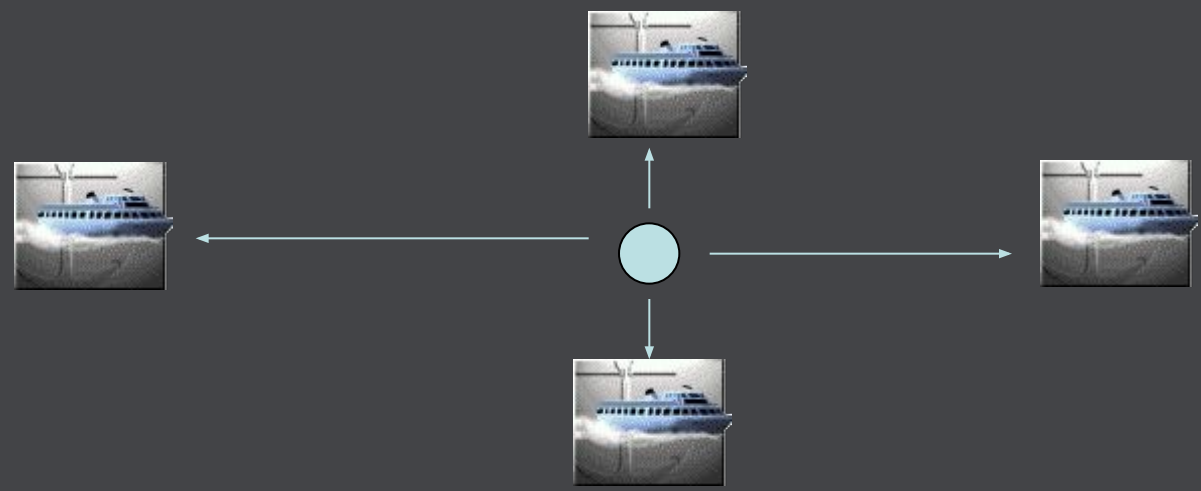
№1 – на север до 50ю.ш.

№2 – на запад до 180з.д.

№3 – на юг до 70ю.ш.

№4 – на восток до 130з.д.

Обозначить место китобойной базы - 
направления судов до конечных пунктов - 



1. 36с.ш. и 3в.д (город, страна).

2. 19с.ш. и 99з.д. (город, страна).

3. 2ю.ш. и 78з.д. (город, страна).

Аддис-Абеба (Африка) – координаты.

Мадрид (Европа, Испания) -координаты.

Веллингтон (Нов.Зеландия) - координаты.

Оттава (Канада) - координаты.

Канберра (Австралия) - координаты.

