

ЗНАКИ СЕРВИСА



7.1
ПУНКТ ПЕРВОЙ
МЕДИЦИНСКОЙ
ПОМОЩИ



7.2
БОЛЬНИЦА



7.3
АВТОЗАПРАВЧАЯ
СТАНЦИЯ



7.4
ТЕХНИЧЕСКОЕ
ОБСЛУЖИВАНИЕ
АВТОМОБИЛЕЙ



7.5
МОЙКА
АВТОМОБИЛЕЙ



7.6
ТЕЛЕФОН



7.7
ПУНКТ ПИТАНИЯ



7.8
ПИТЬЕВАЯ ВОДА



7.9
ГОСТИНИЦА
ИЛИ МОТЕЛЬ



7.10
КЕМПИНГ



7.11
МЕСТО ОТДЫХА



7.12
ПОСТ ДОРОЖНО-
ПАТРУЛЬНОЙ
СЛУЖБЫ



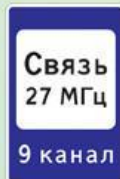
7.13
ПОЛИЦИЯ



7.14
ПУНКТ КОНТРОЛЯ
МЕЖДУНАРОДНЫХ
АВТОМОБИЛЬНЫХ
ПЕРЕВОЗОК



7.15
ЗОНА ПРИЕМА РАДИО-
СТАНЦИИ, ПЕРЕДАЮЩЕЙ
ИНФОРМАЦИЮ О
ДОРОЖНОМ ДВИЖЕНИИ



7.16
ЗОНА РАДИОСВЯЗИ
С АВАРИЙНЫМИ
СЛУЖБАМИ



7.17
БАССЕЙН
ИЛИ ПЛЯЖ




7.18
ТУАЛЕТ



7.19
ТЕЛЕФОН
ЭКСТРЕННОЙ
СВЯЗИ














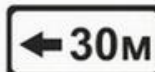
















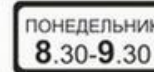





























7.20
ОГнетушитель



М 008

ЗНАКИ ДОПОЛНИТЕЛЬНОЙ ИНФОРМАЦИИ (ТАБЛИЧКИ)

 8.1.1 (207)	 8.1.3 (209)	 8.2.1 (211)	 8.2.5 (215)	 8.3.1	 8.22.1	 8.22.2	 8.22.3
 8.1.2 (208)	 8.1.4 (210)	 8.2.2 (212)	 8.2.3 (213)	 8.2.4 (214)	 8.2.6 (216)	 8.3.2	 8.3.3 (217)
 8.4.1 (218)	 8.4.2 (219)	 8.4.3 (220)	 8.4.4 (221)	 8.4.5 (222)	 8.4.6 (223)	 8.4.7 (224)	 8.4.8 (225)
 8.5.1 (226)	 8.5.2 (227)	 8.5.3 (228)	 8.5.4	 8.5.5 (229)	 8.5.6	 8.5.7 (230)	
 8.6.1 (231)	 8.6.2	 8.6.3 (232)	 8.6.4	 8.6.5 (233)	 8.6.6	 8.6.7 (234)	
 8.6.8	 8.6.9 (235)	 8.7 (236)	 8.8 (237)	 8.9 (238)	 8.10 (239)	 8.11 (240)	
 8.13 (242)	 8.12 (241)	 8.14 (243)	 8.15 (244)	 8.16 (245)	 8.17 (246)	 8.18 (247)	
 8.19 (248)	 8.20.1	 8.20.2 (249)	 8.21.1	 8.21.2	 8.21.3 (250)		



8.22.1



8.22.2



8.22.3

Препятствие



8.23

ФОТОВИДЕОФИКСАЦИЯ



8.24

РАБОТАЕТ ЭВАКУАТОР



Экологический класс



ВЕРТИКАЛЬНАЯ РАЗМЕТКА



2.1.1 - обозначает элементы дорожных сооружений



2.1.2 - обозначает элементы дорожных сооружений



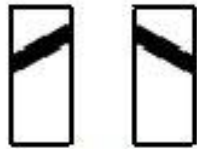
2.1.3 - обозначает элементы дорожных сооружений



2.2 - обозначает нижний край пролетного строения тоннелей, мостов и путепроводов.



2.3 - обозначает круглые тумбы, установленные на разделительных полосах или островках безопасности.



2.4

Обозначает направляющие **СТОЛБИКИ**, опоры ограждений, надолбы и тому подобное.



2.5

Обозначает **БОКОВЫЕ ПОВЕРХНОСТИ** ограждений дорог на закруглениях малого радиуса, крутых спусках, других **ОПАСНЫХ УЧАСТКАХ**



2.6

Обозначает **БОКОВЫЕ ПОВЕРХНОСТИ** ограждений дорог на других участках.



2.7

Обозначает **БОРДЮРЫ** на **ОПАСНЫХ УЧАСТКАХ** и возвышающиеся островки безопасности.



Разрешен ли Вам съезд на дорогу с грунтовым покрытием?

1. Разрешен.
2. Запрещен.
3. Разрешен только при технической неисправности транспортного средства.



Можно ли Вам остановиться в указанном месте для посадки пассажира?

1. Можно.

2. Можно, если Вы управляете такси.

3. Нельзя.



А



Б



В



Г

Какие из указанных знаков запрещают движение водителям мопедов?

1. Только Б.

2. В и Г.

3. Только А.

4. Все.



Можно ли Вам въехать на мост первым?

1. Нельзя.
2. Можно, если Вы не затрудните движение встречному автомобилю.
3. Можно.



Разрешено ли Вам произвести остановку для посадки пассажира?

1. Разрешено.
2. Разрешено только по четным числам месяца.
3. Разрешено только по нечетным числам месяца.
4. Запрещено.



Что запрещено в зоне действия этого знака?

1. Движение всех транспортных средств со скоростью не более 20 км/ч.
2. Движение любых транспортных средств.
3. Движение механических транспортных средств.



Вам необходимо двигаться со скоростью не более 40 км/ч:

1. Во время выпадения осадков (дождя, града, снега).
2. Только во время дождя.
3. Во всех случаях, когда покрытие проезжей части влажное.



А



Б



В



Г

Какой из указанных знаков устанавливается в начале дороги с односторонним движением?

1. Б или В.
2. Б или Г.
3. Только Б.
4. Только А.



Эти знаки предупреждают Вас:

1. О том, что на расстоянии 150-300 м за дорожным знаком начнется участок дороги протяженностью 500 м с опасными поворотами.
2. О наличии через 500 м опасных поворотов.
3. О том, что сразу за знаком начнется участок протяженностью 500 м с опасными поворотами.



А



Б



В

Какой из указанных знаков распространяет свое действие только на ту полосу, над которой он установлен?

1. Б и В.

2. Только Б.

3. Только А.



Вы буксируете неисправный автомобиль. По какой полосе Вам можно продолжить движение?

1. Только по правой.
2. Только по левой.
3. По любой.



А



Б



В



Г

При наличии какого знака водитель должен уступить дорогу, если встречный разъезд затруднен?

1. Б и Г.

2. Только В.


3. А и В.

4. Б и В.



Разрешена ли Вам стоянка в указанном месте?

1. Запрещена.
2. Разрешена.
3. Разрешена только в светлое время суток.



Вам разрешено продолжить движение:

1. Только прямо.
2. Прямо или в обратном направлении.
3. Во всех направлениях.




Что обозначают эти дорожные знаки?

1. Парковочное место, где возможна пересадка на маршрутное транспортное средство (автобус или троллейбус).
2. Парковочное место для автобусов и троллейбусов.
3. Парковочное место только для автобусов.



О чем информируют Вас эти дорожные знаки?

1. О приближении к перекрестку, где установлен знак «Уступите дорогу».
2. О приближении к перекрестку, где установлен знак «Движение без остановки запрещено».
3. О приближении к таможне.



Разрешено ли Вам произвести остановку в указанном месте?

1. Запрещено.

2. Разрешено.

3. Разрешено только для посадки или высадки пассажиров.



Сколько полос для движения имеет данная дорога?

1. Две.

2. Четыре.

3. Пять.



Сколько перекрестков изображено на рисунке?

1. Четыре.

2. Два.

3. Один.



Выезжая с грунтовой дороги на перекресток, Вы попадаете:

1. На главную дорогу.
2. На равнозначную дорогу, поскольку отсутствуют знаки приоритета.
3. На равнозначную дорогу, поскольку проезжая часть имеет твердое покрытие перед перекрестком.



Выезд из двора или с другой прилегающей территории:

1. Не считается перекрестком.
2. Считается перекрестком неравнозначных дорог.
3. Считается перекрестком равнозначных дорог.

Что означает требование уступить дорогу?

1. Вы должны обязательно остановиться, чтобы пропустить других участников движения.
2. Вы должны остановиться только при наличии дорожного знака «Уступите дорогу».
3. Вы не должны начинать, возобновлять или продолжать движение, осуществлять какой-либо маневр, если это может вынудить других участников движения, имеющих по отношению к Вам преимущество, изменить направление движения или скорость.



Какой маневр намеревается выполнить водитель легкового автомобиля?

1. Обгон.
2. Перестроение с дальнейшим опережением.
3. объезд.



Главная дорога показана:

1. Только на левом верхнем рисунке.
2. Только на правом верхнем рисунке.
3. На обоих верхних рисунках.
4. На всех рисунках.

К категории «В» относятся автомобили:

1. С разрешенной максимальной массой не более 2,5 т и числом сидячих мест, помимо сидения водителя, не более 8.

2. С разрешенной максимальной массой не более 3,5 т и числом сидячих мест, помимо сидения водителя, не более 8.

3. С разрешенной максимальной массой не более 3,5 т и числом сидячих мест, помимо сидения водителя, не более 16.



Данная вертикальная разметка:

1. Запрещает остановку транспортных средств.
2. Запрещает стоянку транспортных средств.
3. Обозначает бордюры на опасных участках дорог.

Допускается ли пересекать сплошную линию разметки, обозначающую край проезжей части?

1. Допускается для остановки на обочине и при выезде с нее.


2. Допускается для остановки на обочине и при выезде с нее только в местах, где разрешена остановка или стоянка.

3. Запрещается.



Разрешается ли Вам поставить автомобиль на стоянку в этом месте?

1. Разрешается.
2. Разрешается только с частичным заездом на тротуар.
3. Запрещается.



Данная разметка обозначает:

1. Место, где начинается (заканчивается) жилая зона.
2. Искусственную неровность на проезжей части.
3. Место, где начинается (заканчивается) зона с ограничением стоянки.



Какой маневр Вам запрещается выполнить при наличии данной линии разметки?

1. Обгон.

2. Объезд.

3. Разворот.

4. Разрешаются все перечисленные маневры.



Такой вертикальной разметкой обозначают боковые поверхности ограждений:

1. Только на опасных участках дорог.
2. Только на участках дорог, не относящихся к опасным.
3. На всех участках дорог.



Что обозначает эта разметка?

1. Номер дороги или маршрута.
2. Рекомендуемую скорость движения на данном участке дороги.
3. Разрешенную максимальную скорость движения на данном участке дороги.