

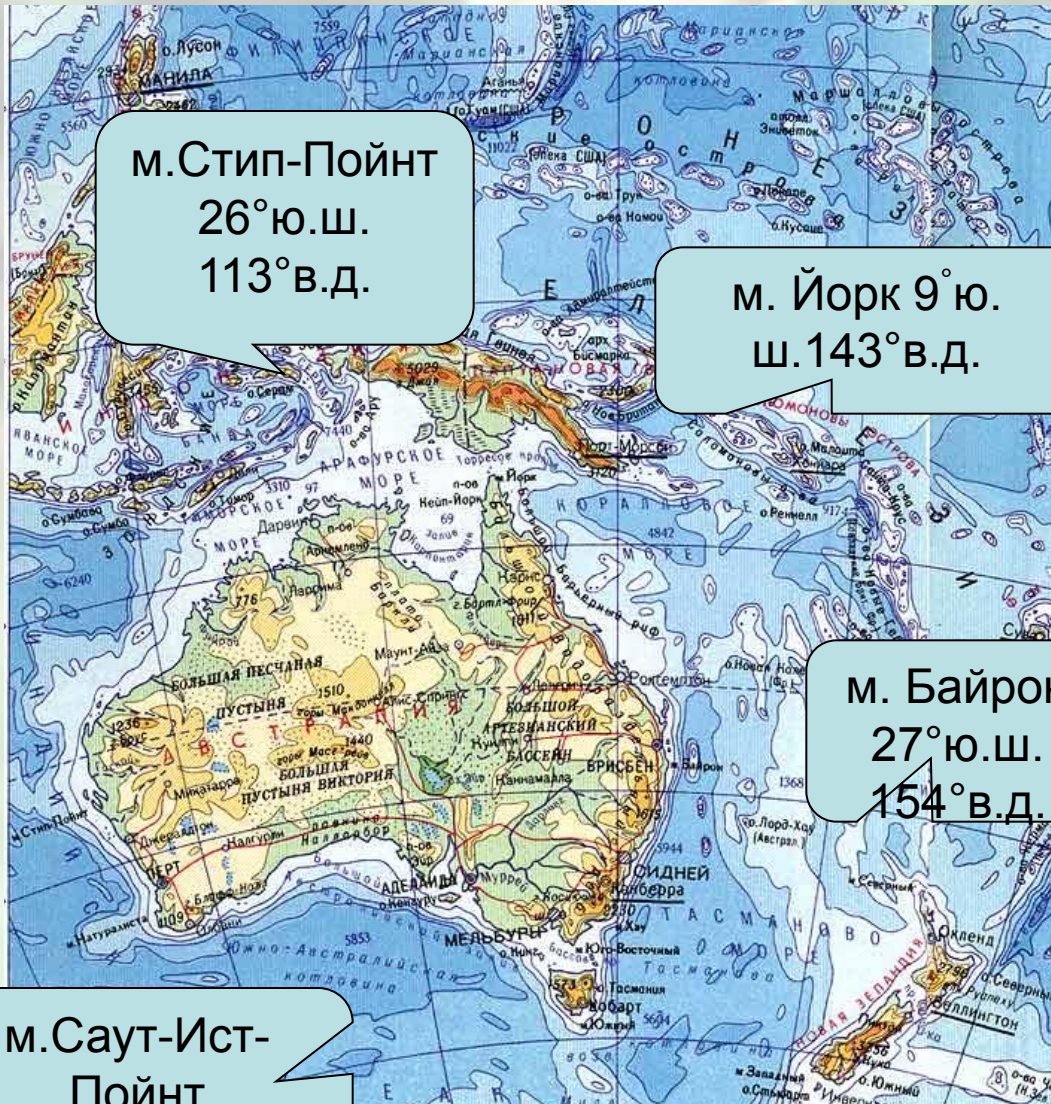
A blurred photograph of a kangaroo in a natural setting. The kangaroo is the central focus, with its head and upper body visible. The background is a soft-focus landscape of green grass and trees. The text "Австралия: образ материка" is overlaid on the image in a bold, black, serif font.

Австралия: образ материка

План описания материка

1. Положение относительно экватора; тропиков; нулевого меридиана;
2. Крайние точки материка и их координаты;
3. Вычислить протяженность материка с С на Ю по меридиану 142° в. д. и с З на В по параллели 26° ю. ш.;
- 4. В каких климатических поясах располагается?
- 5. Расположение материка относительно других материков.

Физическая карта Австралии



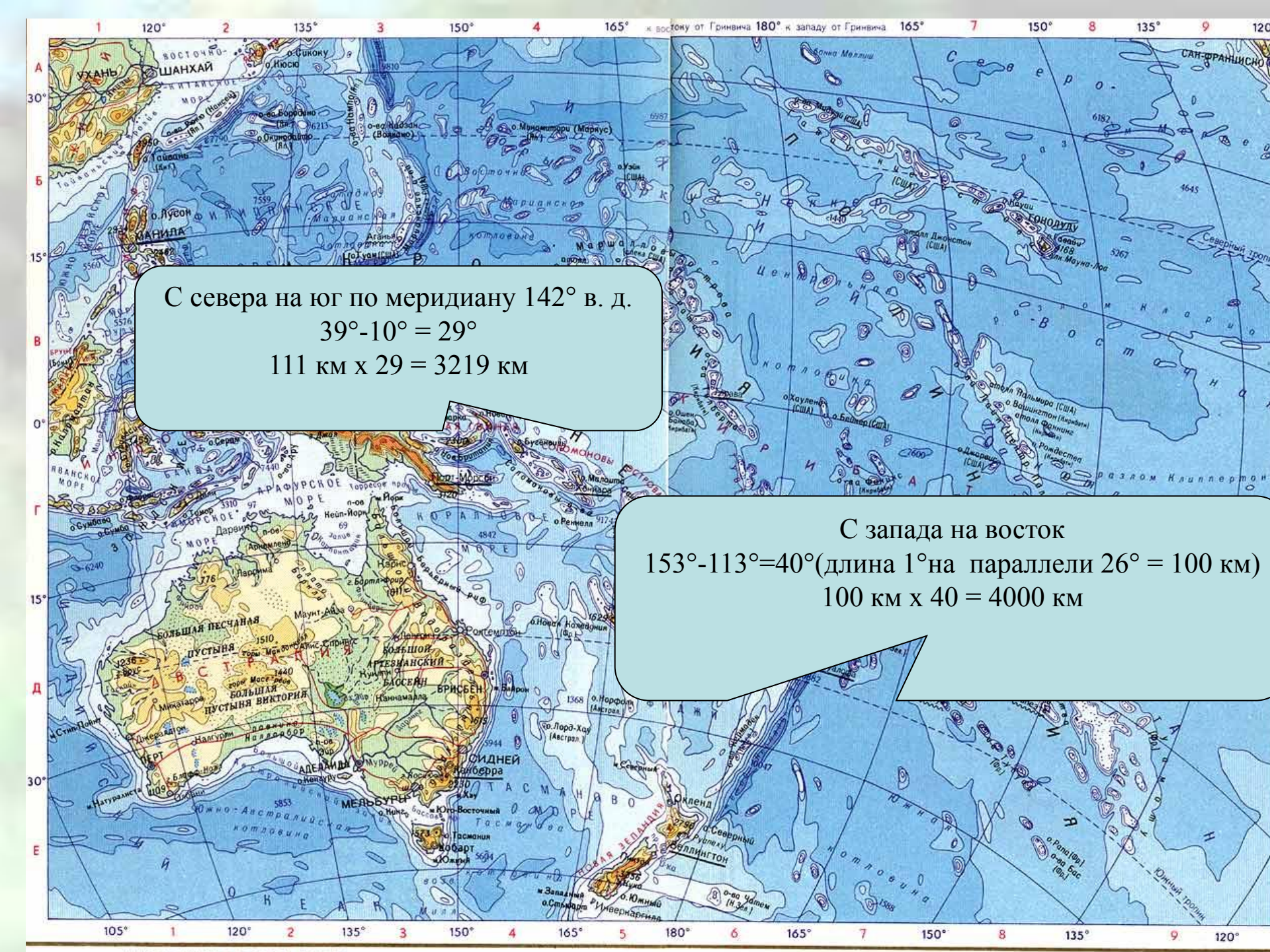
м. Стип-Пойнт
26° ю. ш.
113° в. д.

м. Йорк
9° ю. ш.
143° в. д.

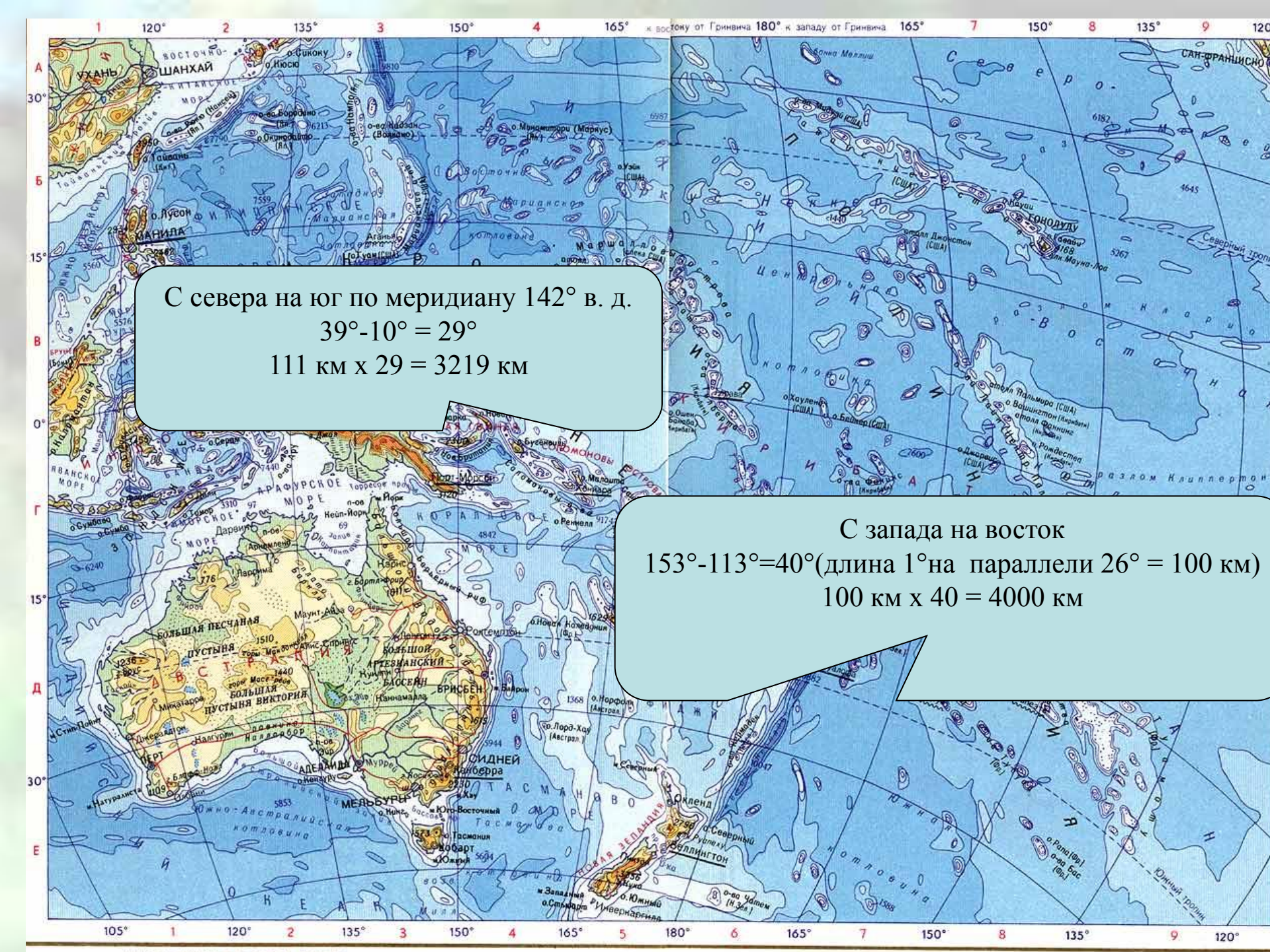
м. Байрон
27° ю. ш.
154° в. д.

м. Саут-Ист-Пойнт
39° ю. ш.
146° в. д.

Площадь с островами
9 млн. км²,
без островов
7,7 млн. км².



С севера на юг по меридиану 142° в. д.
 $39^{\circ}-10^{\circ} = 29^{\circ}$
 $111 \text{ км} \times 29 = 3219 \text{ км}$



С запада на восток
 $153^{\circ}-113^{\circ}=40^{\circ}$ (длина 1° на параллели 26° = 100 км)
 $100 \text{ км} \times 40 = 4000 \text{ км}$

Рельеф



Западно-Австралийское плоскогорье

о. Эйр – самое низкое место -16 м

Центральная низменность

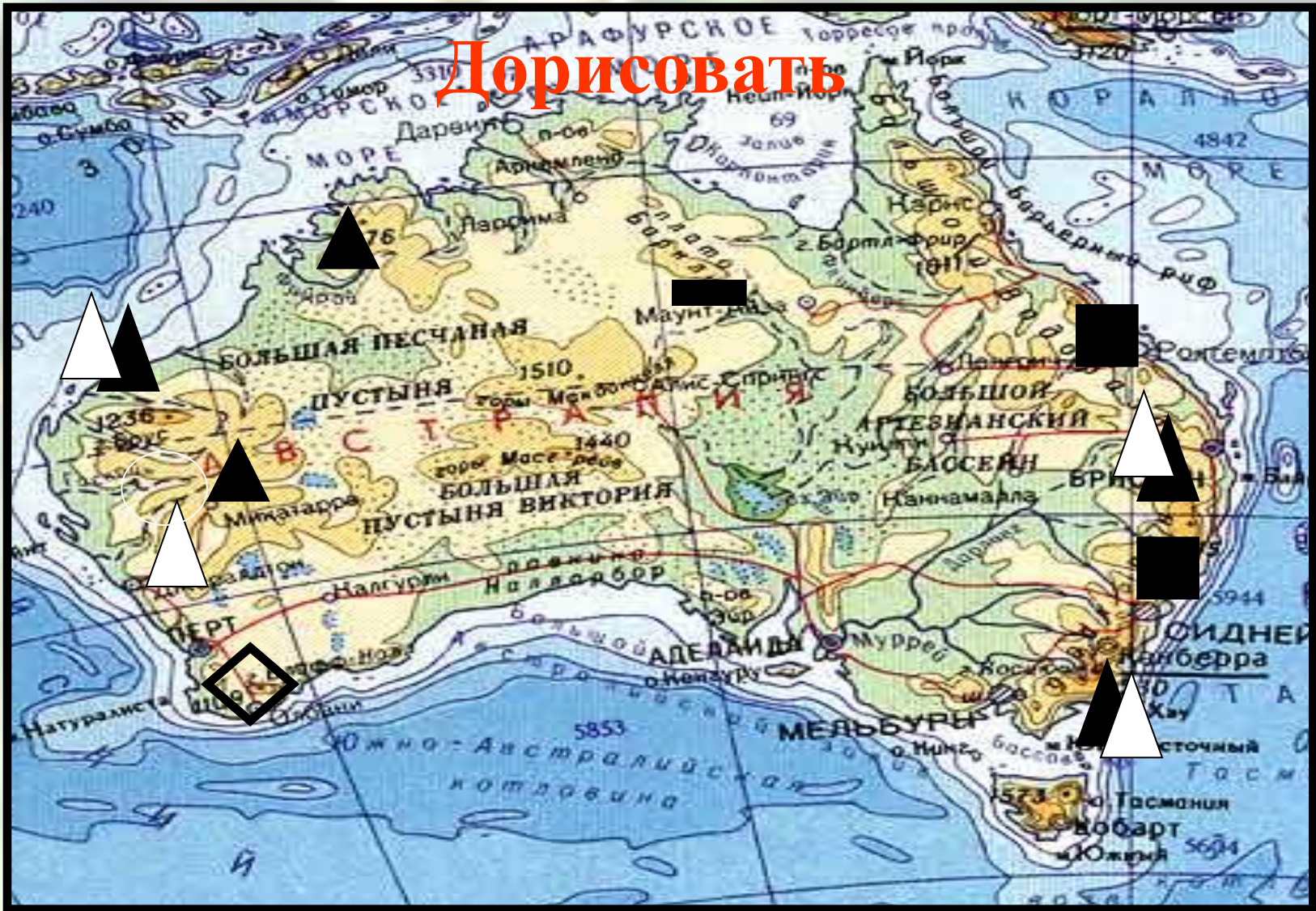
Большой Барьерный риф

Большой Водораздельный хребет

г. Косцюшко 2228 м

Полезные ископаемые

Дорисовать



Своеобразный органический мир

Реликты - животные и растения, сохранившиеся от прошлых геологических эпох.

Мезозойская эра

Ехидна



Утконос





Литература

http://www.mapsfinder.ru/maps/maps_of_australia_and_oceania/maps_of_australia/detailed_physical_map_of_australia_and_oceania_in_russian_for_free.jpg

<https://wildlife.by/upload/medialibrary/f65/f6596e5b0dd29f76b22de45061decea9.jpg>

<http://www.meltingreality.com/wp-content/uploads/2018/04/utkonos-1024x576.jpg>

Электронный диск по географии для 7 класса (изображение кенгуру)