

КОНТРОЛЬНАЯ РАБОТА ПО ДИСЦИПЛИНЕ «МАРКЕТИНГ ТЕРРИТОРИЙ»


Тема работы: Городской округ «Город Кизел»

Работу выполнила

студент 4 курса группы ИП/4 ГМУ-1-2016 НБ

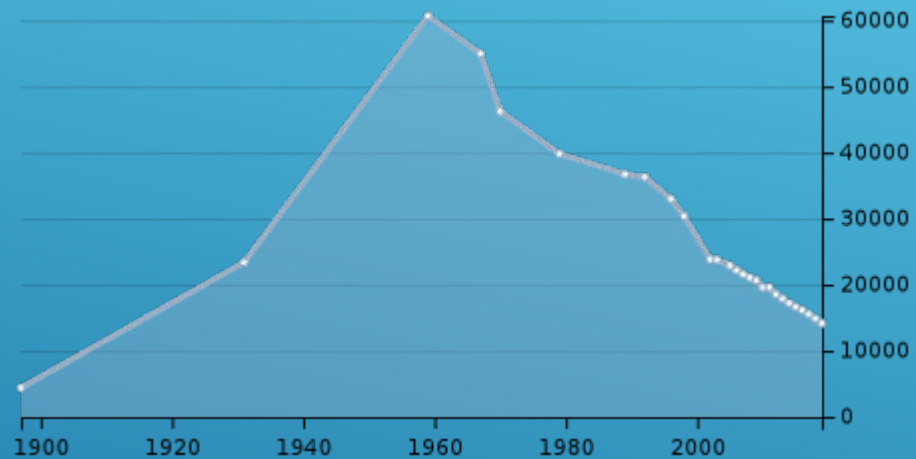
заочной формы обучения

историко-политологического факультета Е.В. Фомина

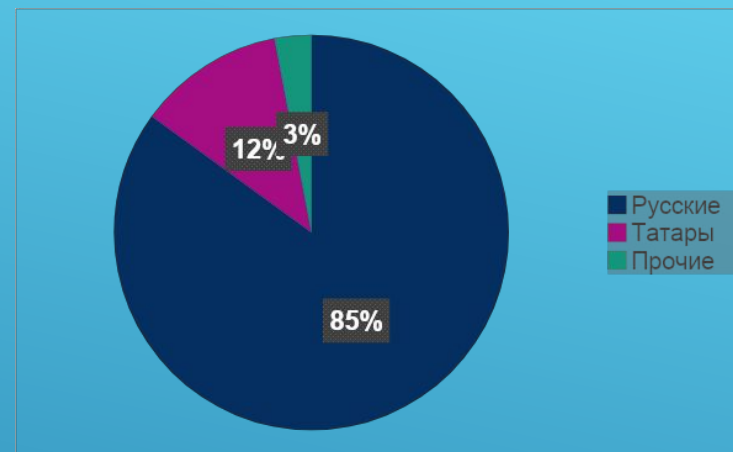
- ▶ Объект исследования территория всего Кизеловского городского округа.
 - ▶ Предмет исследования выступили исторические сведения о территории, музейные экспозиции МБУ «Кизеловский краеведческий музей», отчет главы Кизеловского городского округа.
 - ▶ Цель работы: на основе всех собранных данных выявить сильные и слабые стороны в территории, а также сформировать план продвижения территориального продукта.
 - ▶ Задачи: изучить теорию по проблеме; провести анализ источников; предложить план продвижения территориального продукта городского округа «Город Кизел».
 - ▶ Методы исследования: беседа, наблюдение, анализ и обобщение.
- 

- ▶ Географическое положение и климат, особенности
- ▶ 244 км от Перми
- ▶ Город стоит на западных предгорьях Среднего Урала – рельеф горнохолмистый. Высшая точка гора - Большая Ослянка (1119 м).
- ▶ Реки: Кизел, приток реки Вильвы бассейна реки Яйвы.
- ▶ 73% территории – лес. По запасам это 9,3 млн куб.м., в том числе хвойных пород - 5,6 млн куб. м.
- ▶ Основное природное богатство территории - залежи каменного угля .
- ▶ Климат умеренно-континентальный.
- ▶ Среднегодовая температура воздуха около 0 градусов.
- ▶ Лето, при средней температуре июля +16 градусов (максимум +35) умеренно теплое, короткое, с частыми обильными дождями, иногда грозового характера. Вегетационный период 150 дней. Зимой морозы превышают -40 градусов (минимум -54), почва промерзает на 1,5 м.
- ▶ Больше всего осадков выпадает в июле, августе и октябре, среднегодовое их количество 781 мм. Снежный покров держится 175-185 дней, его высота в конце марта достигает 80 см.
- ▶ Преобладают ветры юго-восточные и южные со скоростью 2,2 м/с.
- ▶ Для региона характерно уникальное климатическое явление Кизеловская Бора. Это штормовой ветер, возникающий на невысоких перевалах горных хребтов при большой разнице температур воздуха на противоположных склонах. Кизеловская Бора возникает при сильных холодах за Уралом и одновременно резком ослаблении морозов в Предуралье.

Население



Численность населения



Национальность

Около трети населения пенсионеры. 45 % работающие.

ИМИДЖ. ДОСТОПРИМЕЧАТЕЛЬНОСТИ. ОСОБЕННОСТИ ТЕРРИТОРИИ.

- ▶ Кизел имеет богатое прошлое. История Кизела неразрывно связана с углем. С 1797 года началась добыча угля на штольне Запрудной, что послужило началом эксплуатации Кизеловского угольного бассейна. В дореволюционный период Кизел – третий регион во всей Империи по добыче угля.
- ▶ Наибольший рост промышленного потенциала город увидел в 30-50 годах XX века.
- ▶ Основной территориальный продукт: каменный уголь. После обогащения поставлялся на металлургические предприятия, использовался для нужд промышленности и коммунального хозяйства Пермской области и соседних регионов.
- ▶ В 1990 годы закрыты шахты. С потерей основного производства начинается стремительный отток населения с территории. Закрываются целые городские поселки. Территория все больше напоминает «город Призрак»
- ▶ Имидж: Столица Кизелбасса, уральская кочегарка, город «Призрак»
- ▶ Достопримечательности:
- ▶ Основная природная достопримечательность – гора Осянка. Самая высокая вершина Среднего Урала. Высота 1119 м.
- ▶ «Оранжевые реки»: 19 прикамских рек, загрязняемых разливами шахтных вод Кизеловского угольного бассейна. После закрытия шахты были неверно законсервированы в следствии чего из последних проходят разливы рассолов в бассейны рек.
- ▶ Исторические достопримечательности представлены артефактами шахтерского дела и повседневной жизни шахтеров, сосредоточены в МБУ «Кизеловский краеведческий музей»
- ▶ Сталинский ампи́р в постройке основных зданий в городе: ДК «города Кизела», здание Кизелуголь и тд.