



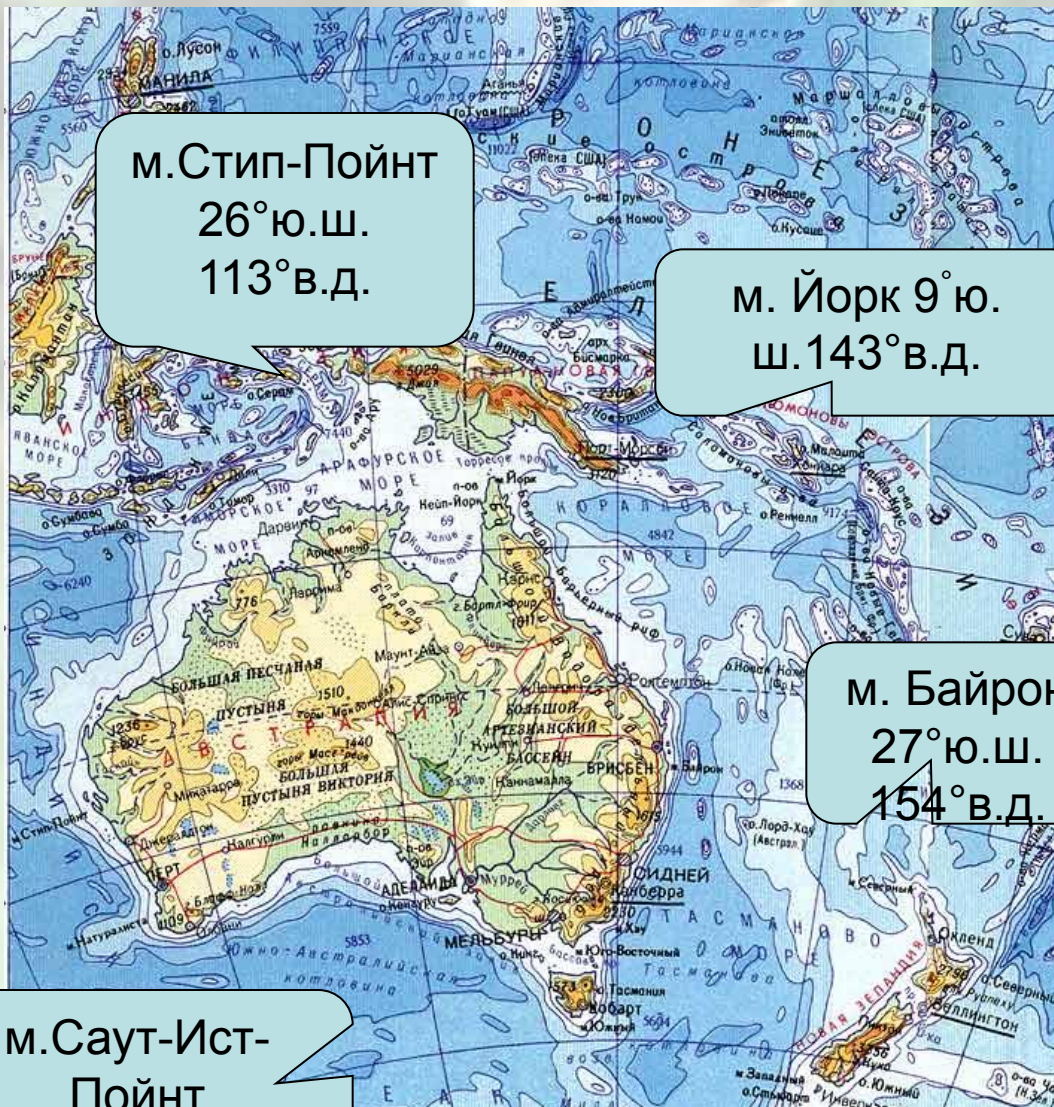
Австралия: образ материка

Презентация Алгаскиной Г.Ф.
МБОУ «Крайнешешмарская
ООШ»

План описания материка

1. Положение относительно экватора; тропиков; нулевого меридиана;
2. Крайние точки материка и их координаты;
3. Вычислить протяженность материка с С на Ю по меридиану 142° в. д. и с З на В по параллели 26° ю. ш.;
- 4. В каких климатических поясах располагается?
- 5. Расположение материка относительно других материков.

Физическая карта Австралии



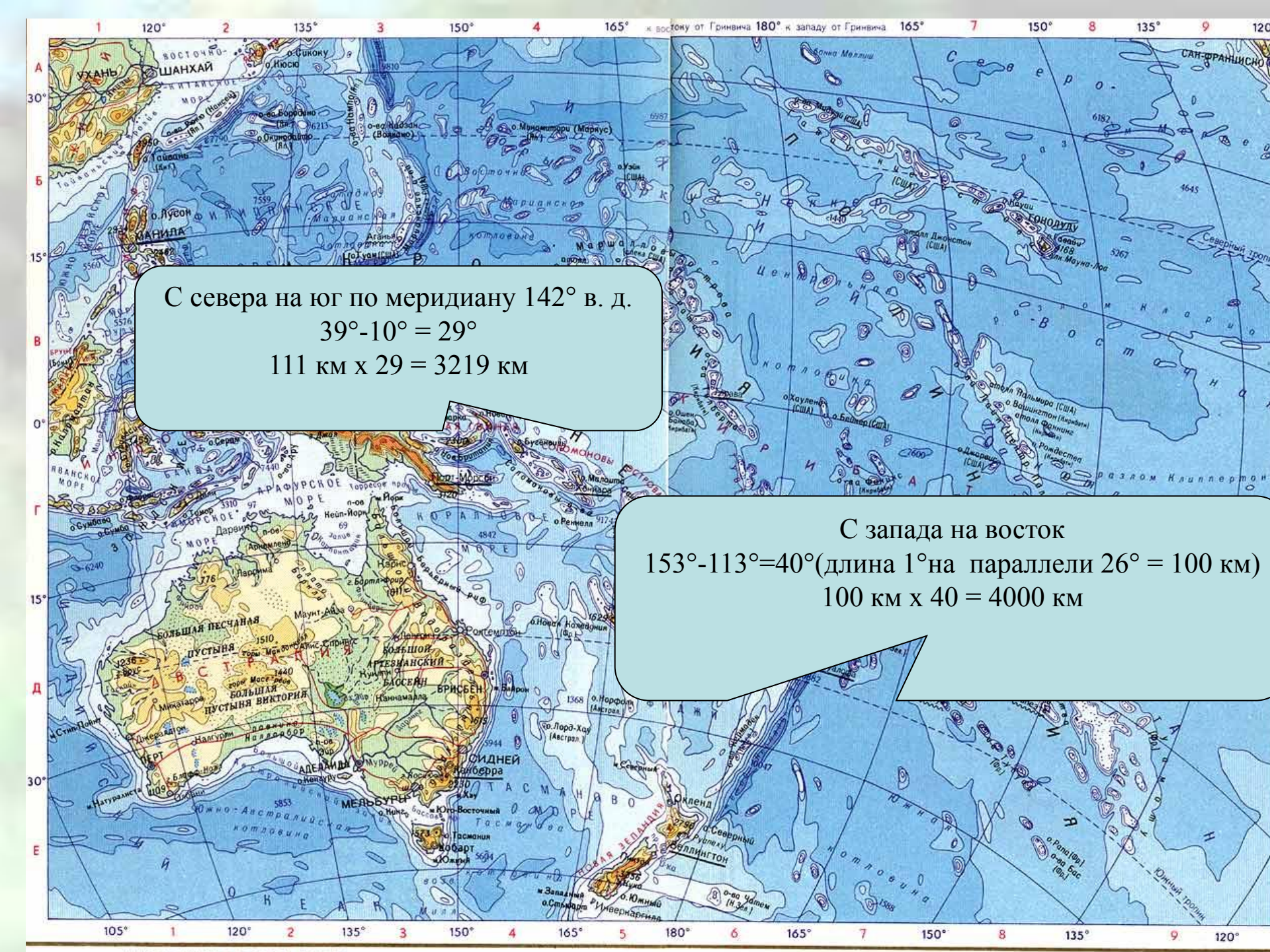
м. Стип-Пойнт
26° ю. ш.
113° в. д.

м. Йорк 9° ю.
ш. 143° в. д.

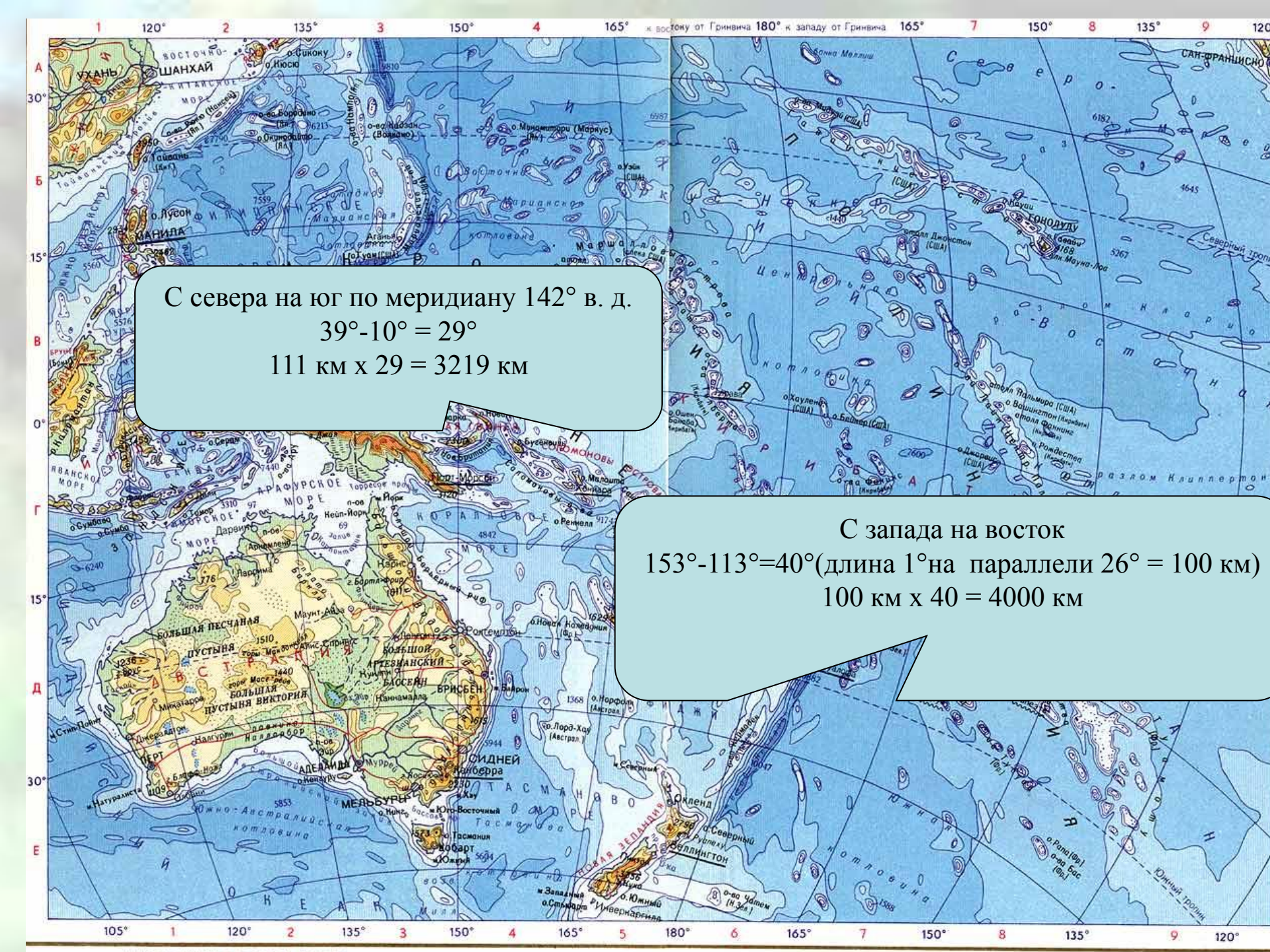
м. Байрон
27° ю. ш.
154° в. д.

м. Саут-Ист-
Пойнт
39° ю. ш. 146° в. д.

Площадь с
островами
8,89 млн. км²,
без островов
7,63 млн. км².



С севера на юг по меридиану 142° в. д.
 $39^{\circ}-10^{\circ} = 29^{\circ}$
 $111 \text{ км} \times 29 = 3219 \text{ км}$



С запада на восток
 $153^{\circ}-113^{\circ}=40^{\circ}$ (длина 1° на параллели 26° = 100 км)
 $100 \text{ км} \times 40 = 4000 \text{ км}$

Рельеф



Западно-Австралийское плоскогорье

о. Эйр – самое низкое место -16 м

Центральная низменность

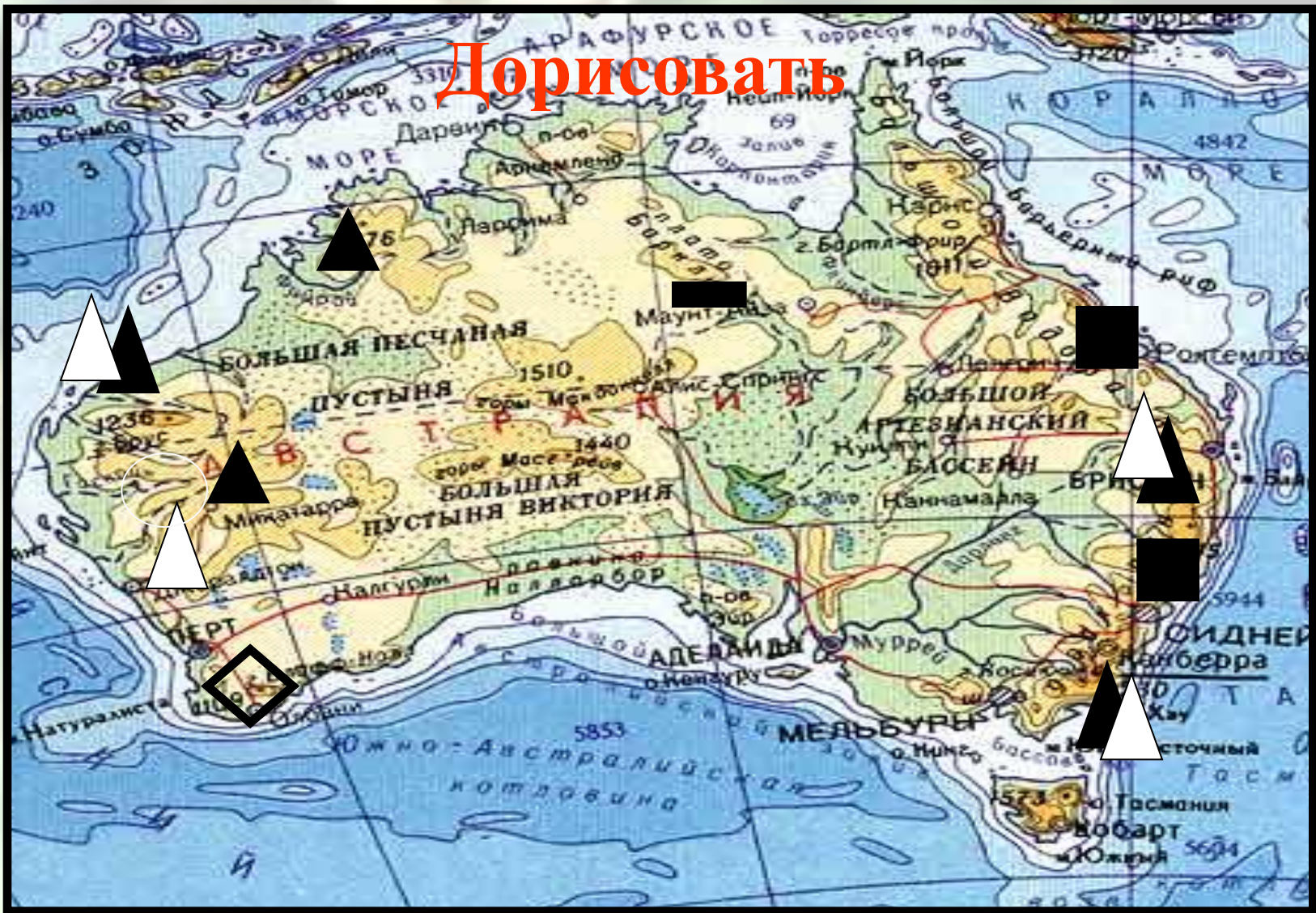
Большой Барьерный риф

Большой Водораздельный хребет

г. Косцюшко 2228 м

Полезные ископаемые

Дорисовать



Своеобразный органический мир

Реликты - животные и растения, сохранившиеся от прошлых геологических эпох.

Мезозойская эра

Ехидна



Утконос



