

## Практикум по исторической географии. Темы 26-30:

**Тема 26.** Советское государство в период НЭПа (1921-1929 гг.)

**Тема 27.** СССР в период первых пятилеток (1929-1939 гг.)

**Тема 28.** Международные отношения и советская внешняя политика в 1920-х — 1930-х гг.

**Тема 29.** СССР во Второй мировой войне (1939-1945 гг.)

**Тема 30.** СССР в период позднего сталинизма (1945-1953 гг.)

---

Автор разработки: Маховиков Д.В. [https://vk.com/d\\_makhovikov](https://vk.com/d_makhovikov)

Сообщество для подготовки к ЕГЭ по истории: <https://vk.com/clubege2019history>



<ul style="list-style-type: none"> <li>— Граница СССР</li> <li>- - - Границы государств</li> <li>- - - - Границы советских республик</li> <li>①</li> <li>Территория Бессарабии, присоединённая к Румынии</li> </ul>	<ul style="list-style-type: none"> <li>Цифрами на карте обозначены Союзные республики:</li> <li>I Белорусская ССР</li> <li>II Украинская ССР</li> <li>Республики, находившиеся в союзных отношениях с РСФСР:</li> <li>III Хорезмская Народная Советская Республика</li> <li>IV Бухарская Народная Советская Республика</li> </ul>
---	---

№ 13. Заполните пропуск в предложении (укажите десятилетие):  
 «Историческая ситуация, обозначенная на схеме, относится к тысяча девятьсот \_\_\_\_\_ годам». Ответ запишите словом.

№ 14. Укажите название государства, обозначенного на схеме цифрой «5».

№ 15. Укажите фамилию военачальника, войска которого на заключительном этапе Гражданской войны были разгромлены Красной армией на территории, обозначенной на схеме цифрой «3».

№ 16. Какие суждения, относящиеся к схеме, являются верными? Выберите три суждения из шести предложенных.

- 1) Государство, обозначенное на схеме цифрой «4», вошло в состав СССР в 1940 г.
- 2) Штриховкой, обозначенной в легенде схемы цифрой «1», показана только территория Грузии.
- 3) Город, обозначенный на схеме цифрой «6», до 1918 г. был столицей России.
- 4) Город, обозначенный на схеме цифрой «2», вошёл в состав России в XVII в.
- 5) Территория Бессарабии, заштрихованная на схеме, вошла в состав СССР в 1945 г.
- 6) Все города, обозначенные и подписанные на данной схеме, в настоящее время носят те же названия.



**№ 13. Заполните пропуск в предложении (укажите десятилетие): «Строительство гидроэлектростанции, обозначенной на схеме цифрой «2», было начато в 19 \_\_\_\_\_ годах».**

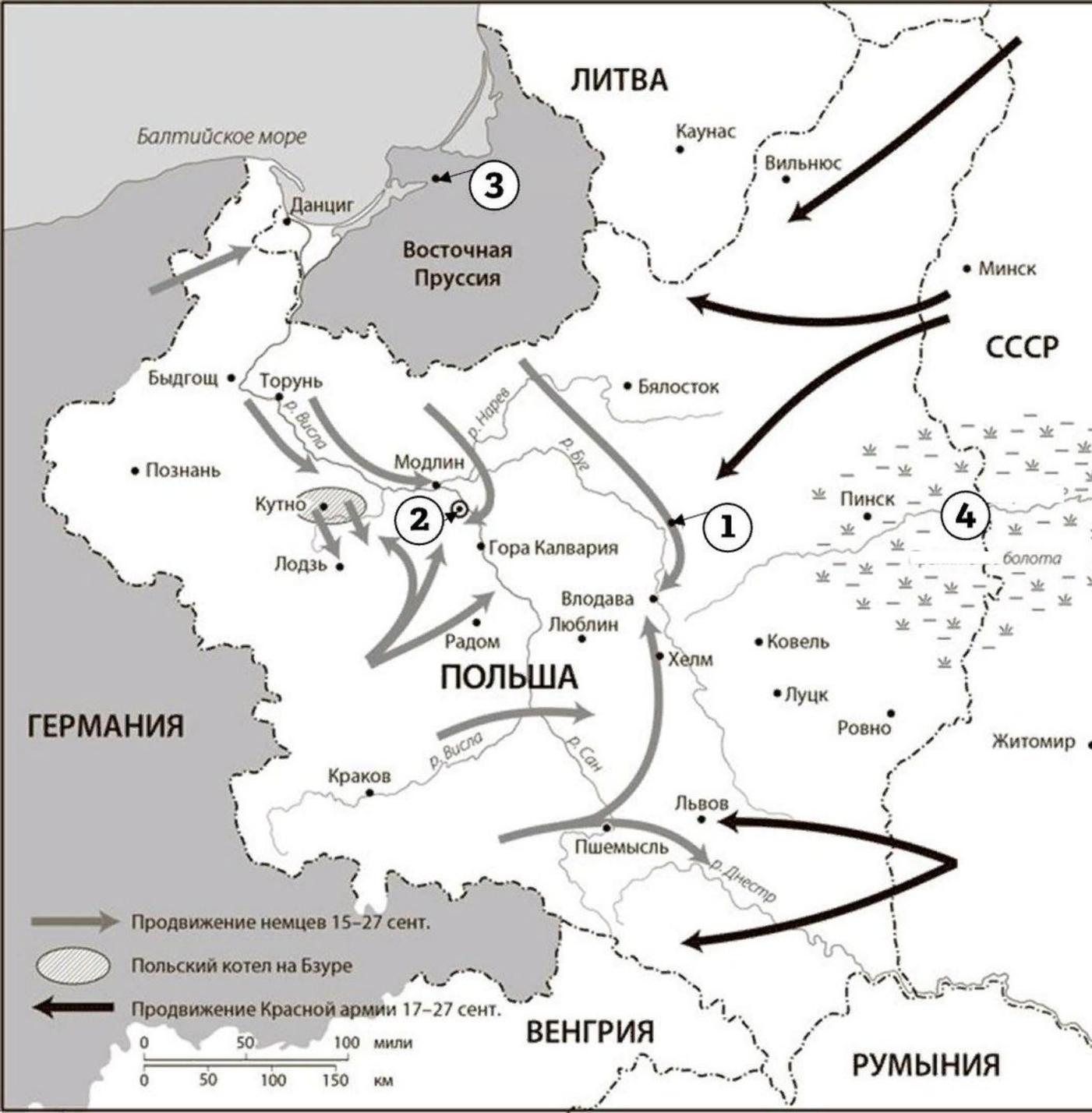
**№ 14. Укажите название города, обозначенного на схеме цифрой «3».**

**№ 15. Укажите название города-порта, обозначенного на схеме цифрой «4».**

**№ 16. Какие суждения, относящиеся к схеме, являются верными. Выберите три суждения из шести предложенных.**

- 1) Город, обозначенный на схеме цифрой «1», более 200 лет был столицей России.
- 2) Липецк был центром нефтедобычи.
- 3) В период, к которому относится схема, из Москвы до Воркуты можно было добраться по железной дороге.
- 4) На схеме обозначен город, который в дореволюционные времена назывался Царицын.
- 5) Кандалакша была центром металлургической промышленности.
- 6) Под цифрой «5» на карте отмечен Ташкент.

 Металлургическая промышленность	<b>Добыча</b>
 Гидроэлектростанция	 нефти
 Железные дороги	 руды
	 Граница СССР



№ 13. Заполните пропуск. «События, отраженные на карте, происходили в тысяча девятьсот \_\_\_\_\_ году»

№ 14. Укажите название города под цифрой 1 \_\_\_\_\_

№ 15. Укажите название реки под цифрой «4» \_\_\_\_\_

№ 16. Какие из представленных суждений являются верными?

- 1) Город под цифрой «1» после завершения кампании, отраженной на карте, войдет в состав Германии
- 2) Город под цифрой «3» сейчас входит в состав ФРГ
- 3) В городе под цифрой «2» в период войны, одна из кампаний которой отражена на карте, находилось крупнейшее гетто для евреев
- 4) Болота, отмеченные на карте в бассейне реки под цифрой «4», станут естественной преградой, отделяющей действия группы армий «Центр» и «Север» во время кампании 1941 года Великой отечественной войны.
- 5) Крепость в городе под цифрой «1» имеет статус крепости-героя.
- 6) Город под цифрой «3» сейчас носит имя одного из деятелей большевистской партии.

ФИНЛЯНДИЯ



Кякисалми  
(Приозерск)

3

xxx  
III Хейнрихс

xxx  
II Эквист

1

xx  
11

xx  
8

xx  
10

Тайпале  
(Соловьёво)

xx  
5

Сумма

Муолаа

Суходольское  
озеро

xxx  
50 Гореленко

Правая  
Группа  
3.12. Грендаль

Койвисто  
(Приморск)

xx  
4

xxx  
19 Стариков  
17.12. Гореленко

xx  
43 Кирпичников

xxxx  
VII Армия  
Яковлев  
9.12. Мерецков

Терийоки  
(Зеленогорск)

СССР

Финский залив

50 KM

2

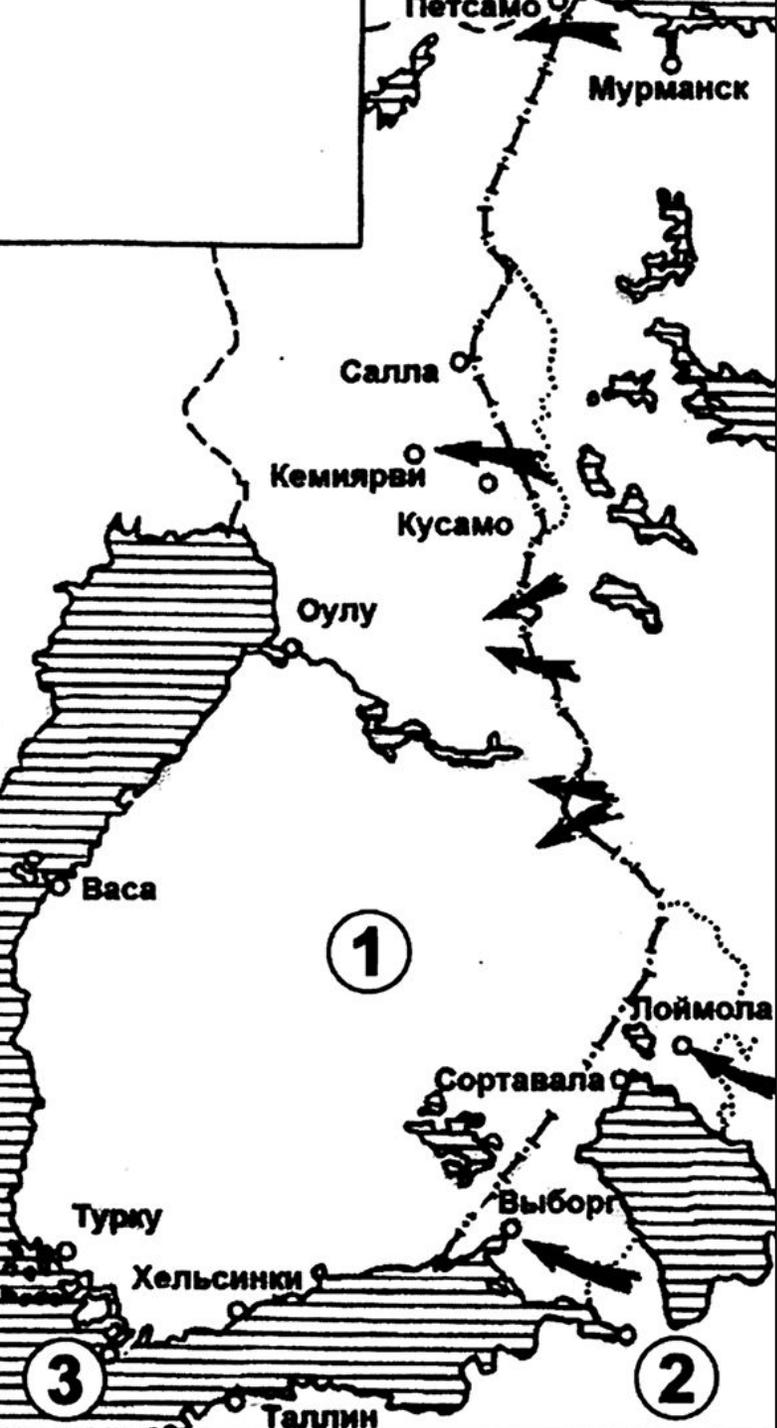
№ 13. Заполните пропуск. «Война, события которой отражены на схеме, завершилась в тысяча девятьсот \_\_\_\_\_ году»

№ 14. Укажите название города под цифрой «1»

№ 15. Укажите название города под цифрой «2».

№ 16. Какие из представленных суждений являются верными?

- 1) Город под цифрой «1» не войдет в состав СССР после завершения войны, события которой отражены на карте.
- 2) Мирный договор, завершивший войну, был подписан в столице СССР
- 3) Одной из причин войны, события которой отражены на карте, было желание советского руководства обезопасить город под цифрой «2», отодвинув от него границу.
- 4) СССР потерял убитыми и ранеными в этой войне меньше людей, чем противник.
- 5) На карте отражена последняя в истории война между Финляндией и СССР
- 6) По озеру, отмеченному на карте цифрой «3», в период блокады Ленинграда шла «Дорога жизни»



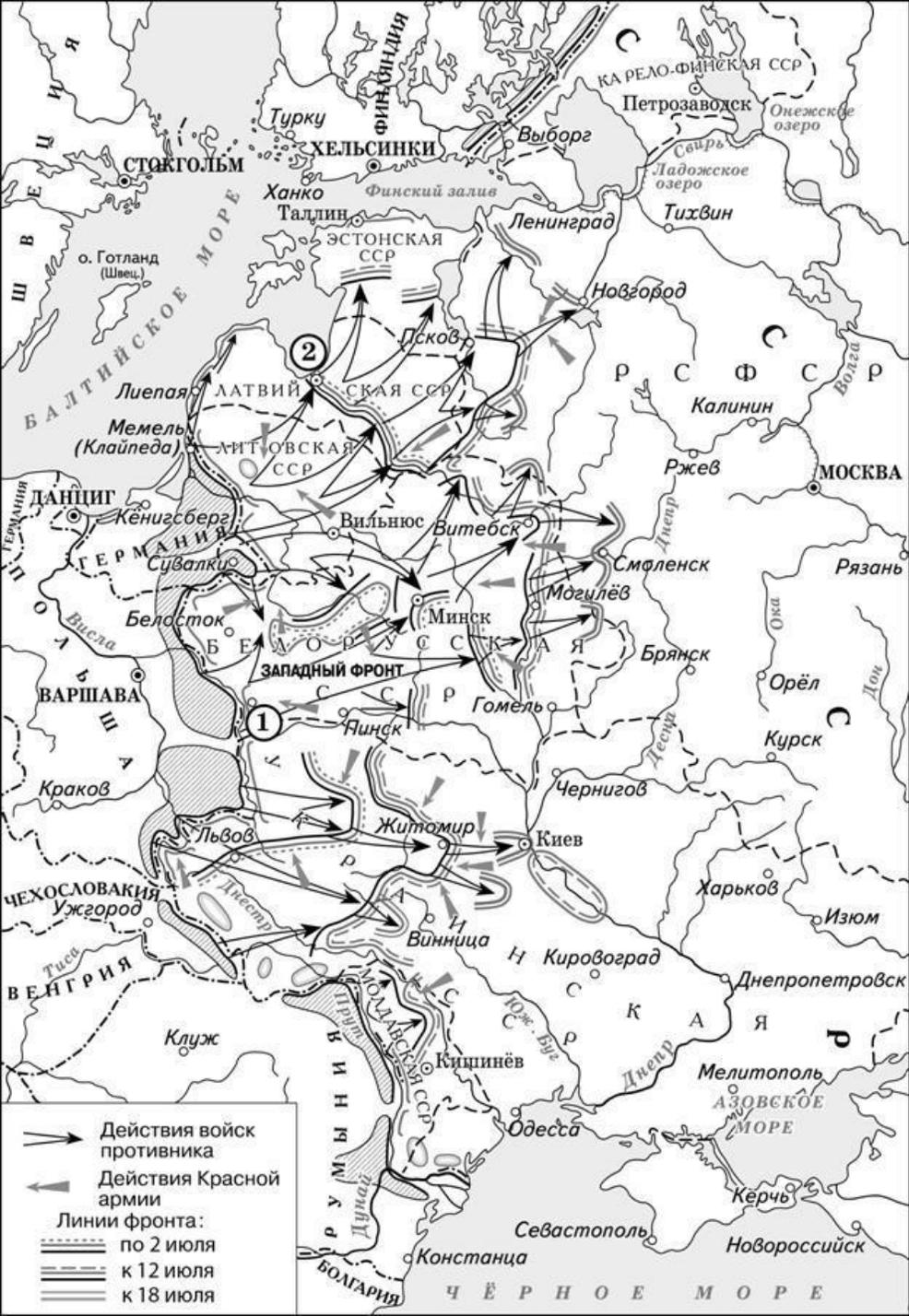
№ 13. Напишите название обозначенной на схеме цифрой «1» страны, войне СССР с которой посвящена схема.

№ 14. Напишите фамилию руководителя СССР в период этой войны.

№ 15. Напишите название советского города, обозначенного на схеме цифрой «2».

№ 16. Какие суждения, относящиеся к событиям, отраженным на схеме, являются верными? Выберите три суждения из шести предложенных.

- 1) Начало войны относится к 1939 г.
- 2) Союзниками СССР в этой войне были США и Великобритания.
- 3) Результатом войны стало присоединение к СССР территории с городом Выборгом.
- 4) Основные военные действия в этой войне пришлось на зимний период.
- 5) СССР потерпел поражение в этой войне.
- 6) В ходе войны противник не оказал советским войскам серьезного сопротивления.



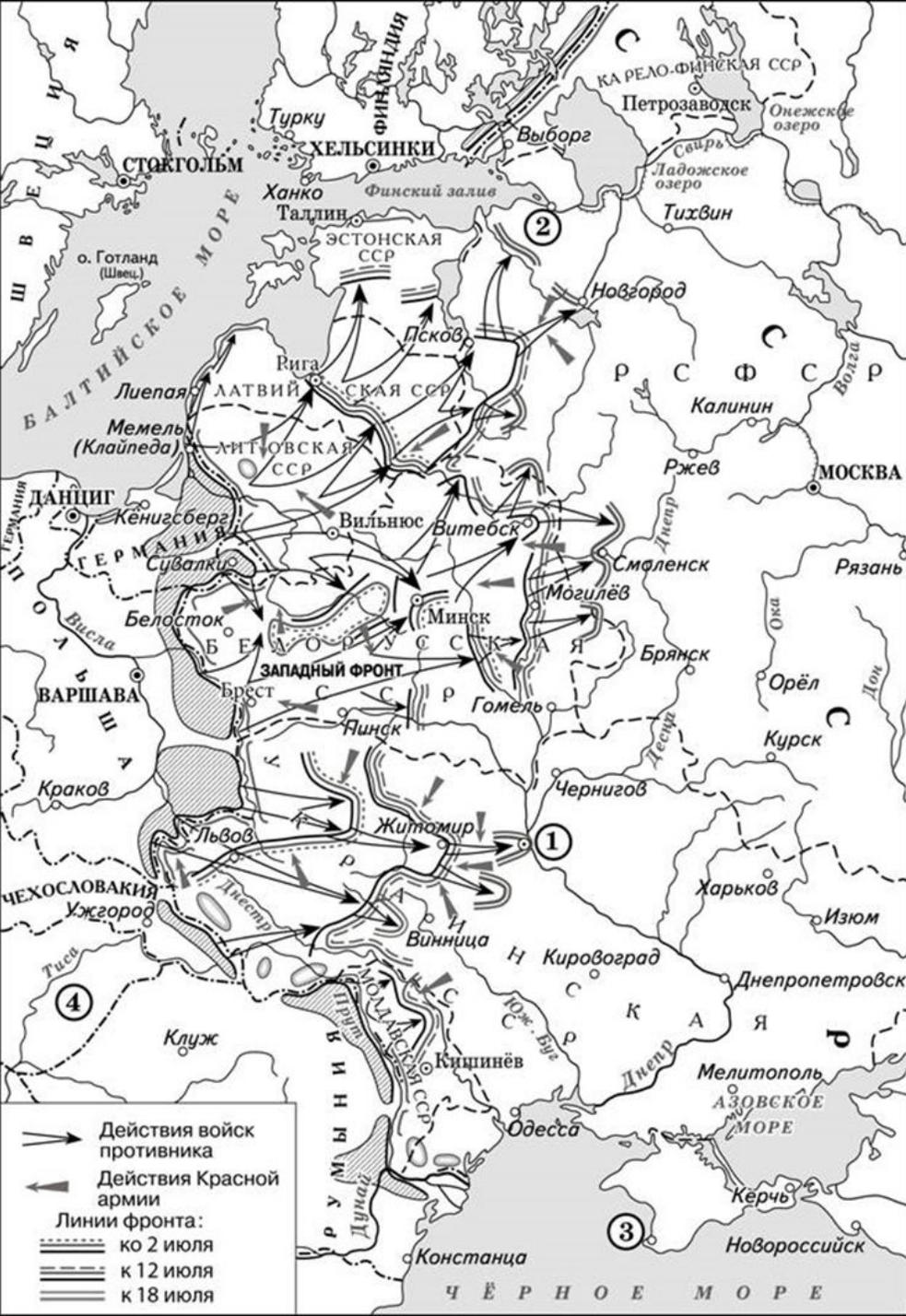
№ 13. Заполните пропуск в предложении: «События, обозначенные на схеме стрелками, произошли в тысяча девятьсот \_\_\_\_\_ г.» Ответ запишите словом (словосочетанием).

№ 14. Укажите фамилию советского генерала, командовавшего Западным фронтом в самом начале войны, события которой обозначены на схеме.

№ 15. Укажите название города, обозначенного на схеме цифрой «1».

№ 16. Какие суждения, относящиеся к событиям, обозначенным на схеме, являются верными? Выберите три суждения из шести предложенных.

- 1) На схеме отражены события блокады Ленинграда.
- 2) Смоленск был захвачен противником ко 2 июля.
- 3) Город, обозначенный на схеме цифрой «2», вошёл в состав СССР в 1940 г.
- 4) К 12 июля противнику удалось захватить Витебск.
- 5) В период, когда произошли события, обозначенные на схеме стрелками, Франция уже капитулировала перед противником.
- 6) На схеме обозначены стрелками события Московской битвы.



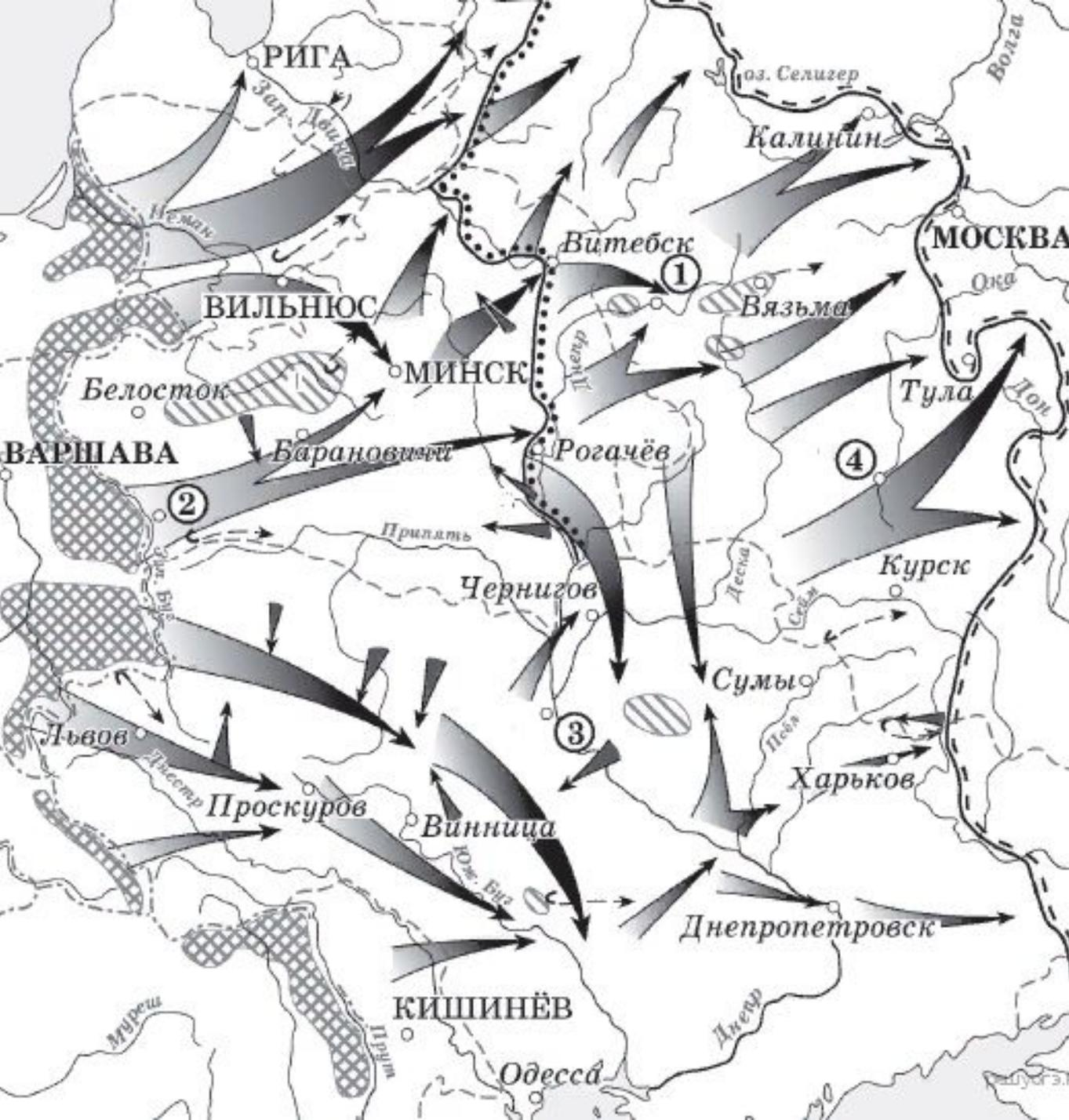
№ 13. Заполните пропуск в предложении: «События, обозначенные на схеме, произошли в тысяча девятьсот \_\_\_\_\_ году».

№ 14. Укажите название города, обозначенного на схеме цифрой «2» в период, когда происходили события, отображённые на схеме.

№ 15. Укажите фамилию командующего Западным фронтом Красной армии в начальный период обозначенных на схеме событий.

№ 16. Какие суждения, относящиеся к исторической ситуации, обозначенной на схеме, являются верными? Выберите три суждения из шести предложенных.

- 1) Псков был захвачен фашистами ко 2 июля.
- 2) Витебск был захвачен фашистами к 12 июля.
- 3) Город, обозначенный на схеме цифрой «1», был освобождён от фашистов в ноябре 1943 г.
- 4) Город, обозначенный на схеме цифрой «3», был захвачен фашистами в том же году, когда произошли события, отображённые на схеме.
- 5) Страна, территория которой обозначена цифрой «4», в период событий, отображённых на схеме, была союзницей фашистской Германии.
- 6) События, обозначенные на схеме стрелками, начались в мае.



№ 13. Заполните пропуск. «События, отраженные на карте, происходили в тысяча девятьсот\_\_\_\_\_ году».

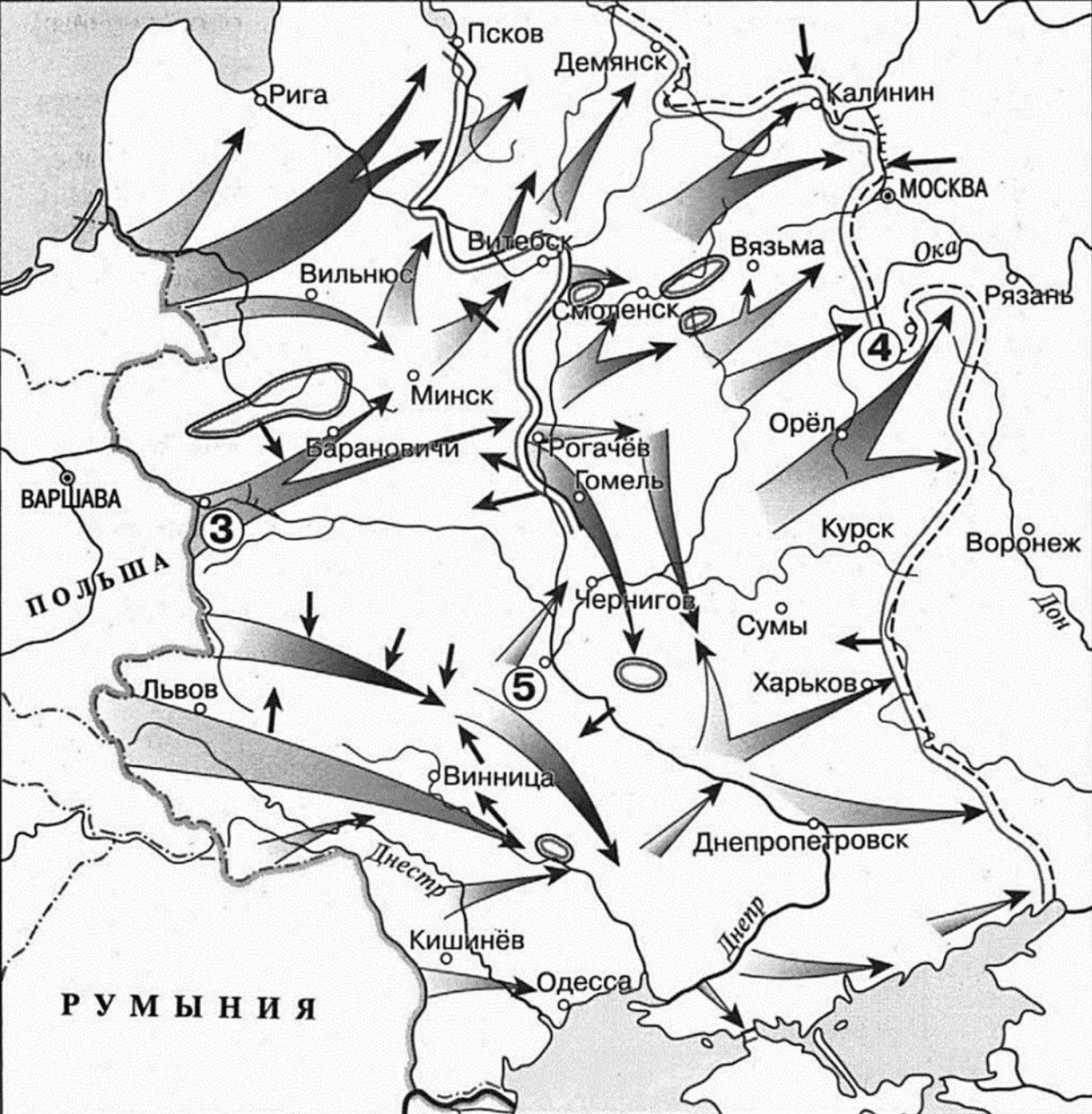
№ 14. Укажите название города под цифрой «1».

№ 15. Укажите название города под цифрой «2».

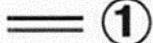
№ 16. Какие суждения, относящиеся к событиям, обозначенным на схеме, являются верными?

**Выберите три суждения из шести предложенных.**

- 1) Город под цифрой «3» был захвачен немцами в сентябре.
- 2) Город под цифрой «4» будет освобожден от оккупации в 1943 году.
- 3) На карте отражена первая фаза операции «Тайфун».
- 4) Город под цифрой «4» будет освобожден от оккупации в 1945 году.
- 5) Город под цифрой «1» будет освобожден от оккупации в 1942 году.
- 6) На карте отражен ход немецкой операции «Блау».



 Направление главных ударов войск противника  
 Контрудары советских войск  
 Окружённые группировки советских войск

**Линии фронта**  
 1  
 2

№ 13. Укажите название месяца, когда начались боевые действия, обозначенные на схеме стрелками.

№ 14\_1. Укажите название крепости, находившейся в городе, обозначенном на схеме цифрой «3», защитники которой прославились своим героизмом в ходе данных событий.

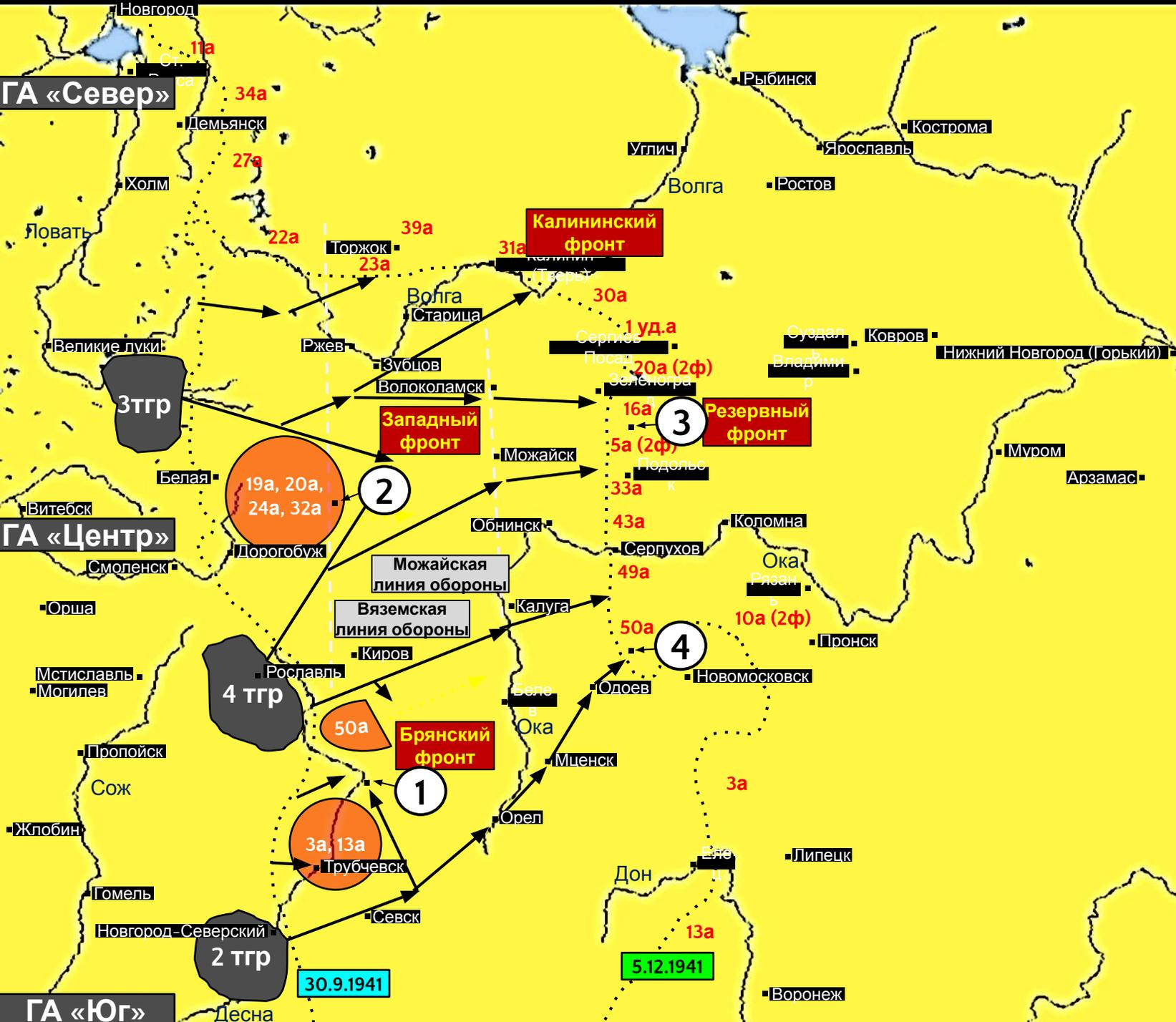
№ 14\_2. Укажите название города, обозначенного на схеме цифрой «4».

№ 15\_1. Укажите название месяца, когда началось контрнаступление Красной армии от линии фронта, обозначенной в легенде схемы цифрой «2».

№ 15\_2. Назовите фамилию командующего войсками Западного фронта Красной армии в первые недели боевых действий, обозначенных на схеме.

№ 16. Какие суждения, относящиеся к схеме, являются верными? Выберите два суждения из семи предложенных.

- 1) В период боевых действий, обозначенных на схеме, войскам вермахта удалось взять Вязьму.
- 2) Линия фронта, обозначенная в легенде схемы цифрой «1», образовалась к концу сентября.
- 3) Город, обозначенный на схеме цифрой «5», – столица Белорусской ССР.
- 4) В период боевых действий, обозначенных на схеме, войска вермахта удалось взять Воронеж.
- 5) На схеме обозначена и подписана столица Эстонской ССР.
- 6) На схеме обозначены котлы – окружения, в которые попадали части Красной армии.
- 7) Современником событий, обозначенных на схеме, был Михаил Тухачевский.



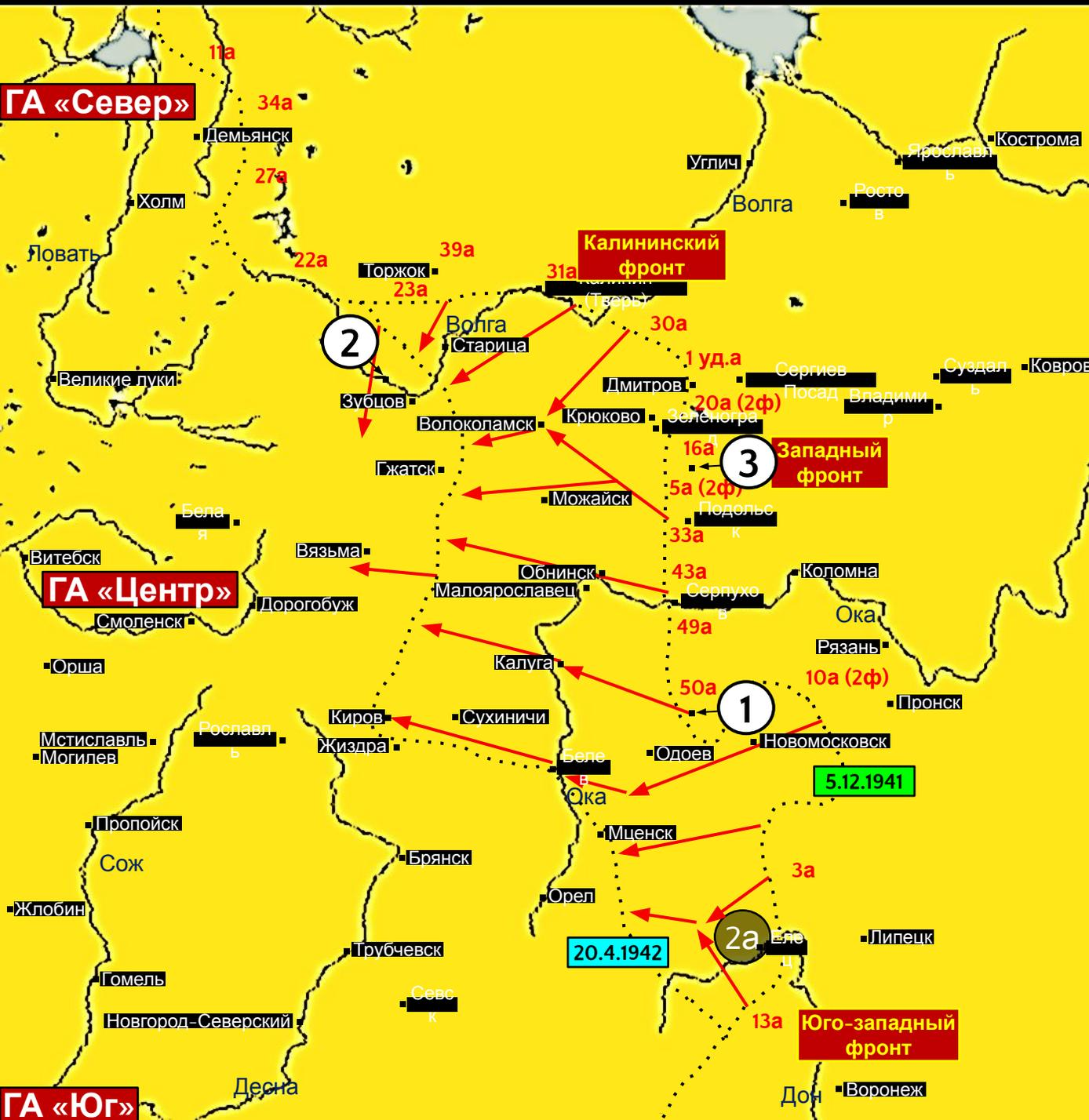
№ 13. Укажите название города под цифрой «2».

№ 14. Укажите название города под цифрой «3».

№ 15. Укажите название города под цифрой «1».

№ 16. Какие из представленных суждений являются верными?

- 1) Город под цифрой «4» имеет статус города-героя.
- 2) На карте отражено осуществление немецкой операции «Цитадель».
- 3) Активным участником событий, отраженных на карте, являлся генерал Дмитрий Павлов.
- 4) В ходе событий, отраженных на карте, погибла партизанка Зоя Космодемьянская.
- 5) К моменту начала осуществления операции, отраженной на карте, уже началась блокада Ленинграда.
- 6) На карте отражено осуществление немецкой операции «Блау».



№ 13. Укажите название города под цифрой «2».

№ 14. Укажите название города под цифрой «3».

№ 15. Укажите название города под цифрой «1».

№ 16. Какие из представленных суждений являются верными?

- 1) Город под цифрой «3» имеет статус города-героя.
- 2) На карте отражено осуществление операции «Багратион».
- 3) Командующим одного из фронтов во время событий, отраженных на карте, был Иван Конев.
- 4) Событиям битвы за город под цифрой «2» посвятил одно из самых известных своих стихотворений Александр Твардовский.
- 5) К моменту начала осуществления операции, отраженной на карте, уже завершилась блокада Ленинграда.
- 6) Командующим объединенным Западным фронтом РККА в ходе событий, отраженных на карте, был Константин Рокоссовский.



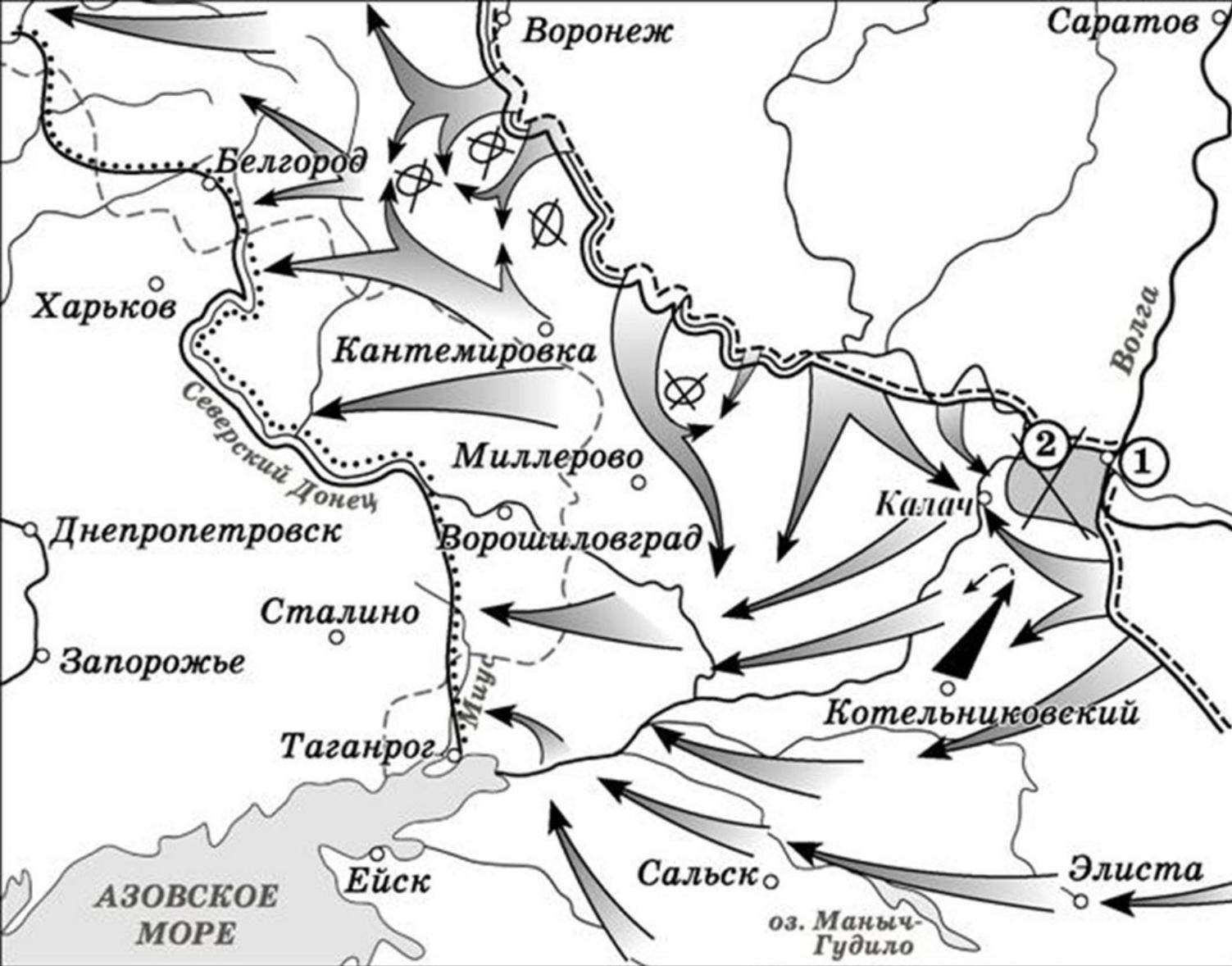
№ 13. Заполните пропуск. «События, отражённые на карте, происходили в тысяча девятьсот сорок \_\_\_\_\_ году»

№ 14. Укажите название города под цифрой «3».


№ 15. Укажите название города под цифрой «1».

№ 16. Какие из представленных суждений являются верными?

- 1) После взятия города под цифрой «3» появился приказ № 227 о создании заградотрядов.
- 2) Город под цифрой «2» был присоединен к единому Русскому государству Иваном III в XV веке.
- 3) На карте отражено осуществление операции «Блау».
- 4) Целью операции, события которой отражены на карте, был захват нефтяных источников в районе города под цифрой «2».
- 5) К моменту начала осуществления операции, отраженной на карте, уже завершилась блокада Ленинграда.
- 6) Командующим 6-й немецкой армии, завязавшей бои в районе города под цифрой «1» в ходе событий, отраженных на карте, был Фридрих Паулюс.



- № 13. Укажите название месяца, когда началось наступление Красной армии от линии фронта, обозначенной в легенде схемы цифрой «3».
- № 14. Укажите название города, обозначенного на схеме цифрой «1», в период, которому посвящена схема.
- № 15. Укажите фамилию военачальника, командовавшего Донским фронтом, осуществившим ликвидацию окружённой фашистской группировки, обозначенной цифрой «2».
- № 16. Какие суждения, относящиеся к данной схеме, являются верными? Выберите три суждения из шести предложенных.
- 1) На схеме обозначены действия Красной армии в ходе операции «Багратион».
  - 2) Линия фронта, обозначенная в легенде схемы цифрой «4», существовала в 1944 г.
  - 3) На схеме обозначен один из городов, в честь освобождения которых в Москве был дан первый в истории Великой Отечественной войны салют.
  - 4) В ходе боевых действий, обозначенных на схеме стрелками, был освобождён Ворошиловград.
  - 5) В ходе боевых действий, обозначенных на схеме стрелками, был освобождён Днепропетровск.
  - 6) В ходе наступления Красной армии, обозначенного на схеме, было создано несколько «котлов» окружения немецко-фашистских войск.





-  Направления ударов советских войск
-  Удары и контрудары войск противника
-  Линия фронта

№ 13. Укажите название месяца, когда началось наступление войск вермахта в направлении города, обозначенного на схеме цифрой «2».

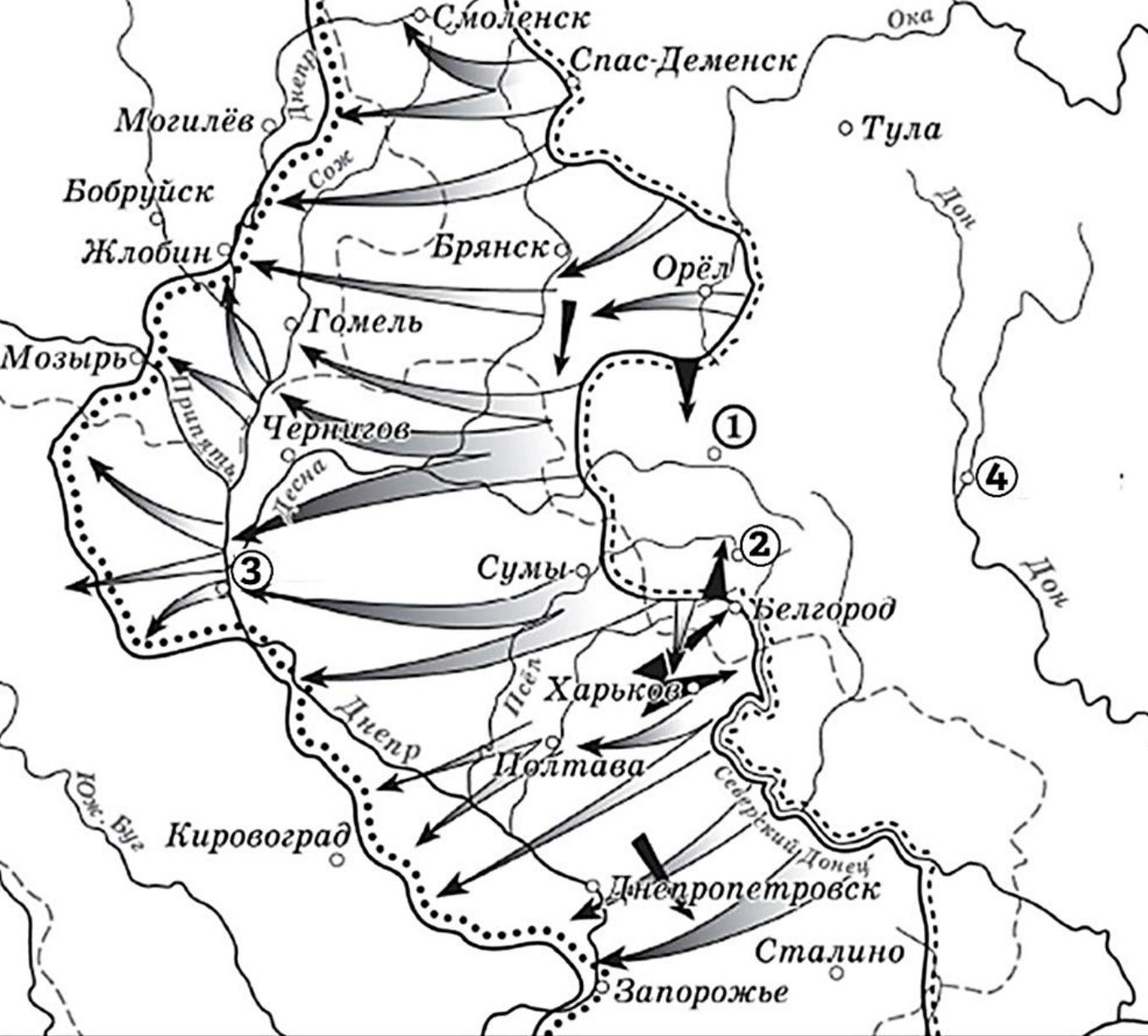
№ 14. Укажите название города, обозначенного на схеме цифрой «1».

№ 15\_1. Укажите название месяца, когда от гитлеровцев был освобожден город, обозначенный на схеме цифрой «3».

№ 15\_2. Назовите фамилию Верховного главнокомандующего Вооруженными силами СССР в период, когда произошли события, обозначенные на схеме.

№ 16. Какие суждения, относящиеся к схеме, являются верными? Выберите четыре суждения из шести предложенных.

- 1) В ходе событий, обозначенных на схеме, Красная армия освободила Полтаву.
- 2) Участником события, обозначенных на схеме, был Иван Конев.
- 3) В ходе событий, обозначенных на схеме, части Красной Армии форсировали Днепр.
- 4) В ходе событий, обозначенных на схеме, Красная армия освободила Вильнюс.
- 5) На схеме обозначена операция Красной армии, получившая кодовое название «Кольцо».
- 6) События, обозначенные на схеме, относятся к периоду Коренного перелома в ходе Великой Отечественной войны.



-  Направления ударов советских войск
-  Удары и контрудары войск противника

-  Линии фронта в разные периоды боевых действий
- 

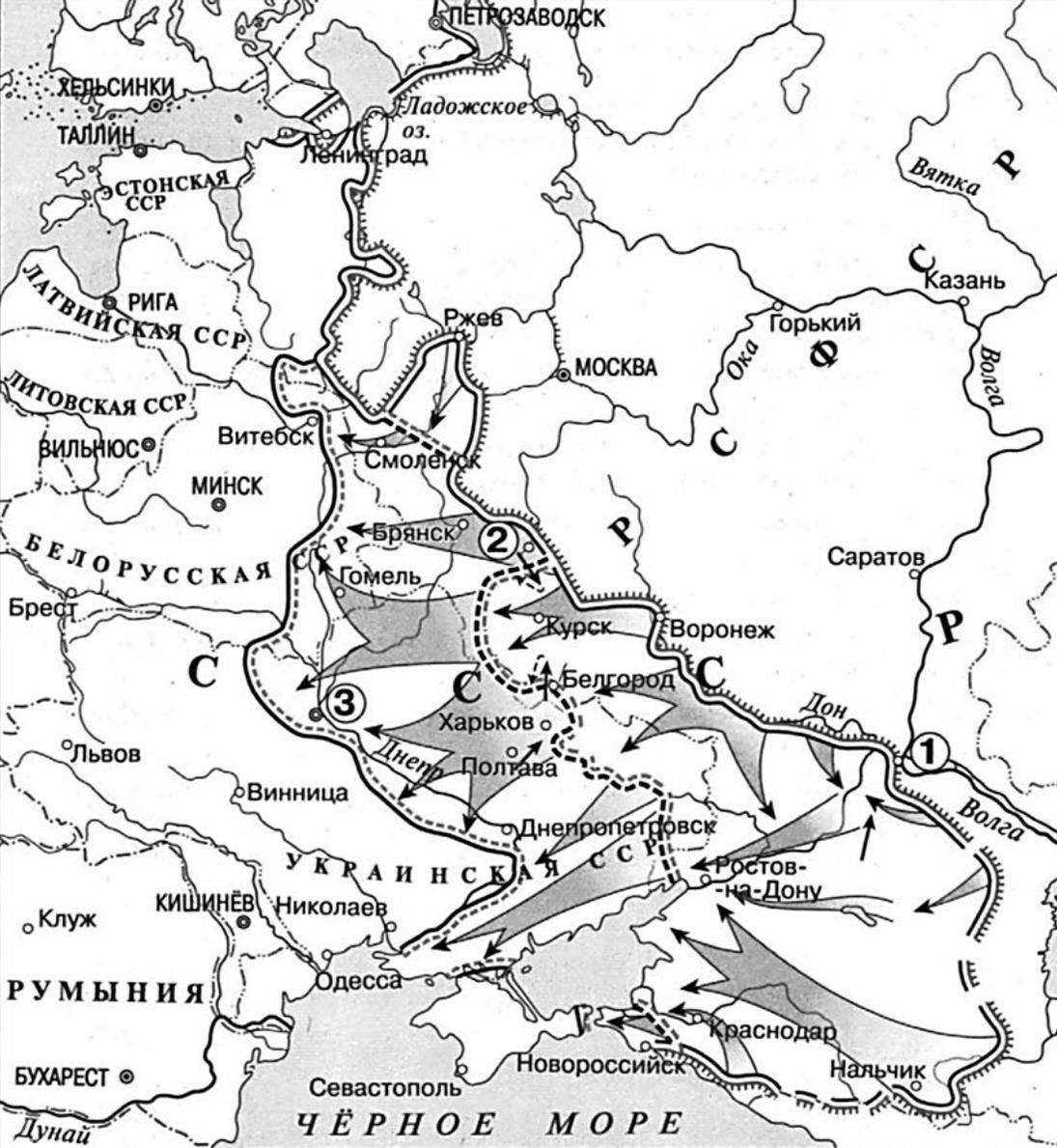
№ 13. Заполните пропуск в предложении:  
«События, обозначенные на схеме стрелками, произошли в тысяча девятьсот \_\_\_\_\_ Г.»

№ 14. Укажите название города, обозначенного на схеме цифрой «1».

№ 15. Укажите фамилию советского военачальника, руководившего фронтом, освобождавшим город, обозначенный на карте цифрой «3».

№ 16. Какие из представленных суждений являются верными?

- 1) У поселка под цифрой «2» в ходе событий, отраженных на карте, произошла крупнейшая танковая битва Второй мировой войны.
- 2) Немецкий план по взятию города под цифрой «1» назывался «Тайфун».
- 3) Под цифрой «3» отмечен город Минск.
- 4) События, отраженные на карте, являются составной частью коренного перелома в Великой отечественной войны.
- 5) В городе под цифрой «4» в XVII веке был построен первый военно-морской флот России
- 6) Активным участником событий, отраженных на карте, был Василий Блюхер.



-  ④
-  Действия советских войск
-  Линия фронта к концу марта 1943 г.
-  Действия немецких войск
-  ⑤

№ 13\_1. Заполните пропуск в предложении: «Линия фронта, обозначенная в легенде схемы цифрой «5», оформилась к концу 19\_\_\_\_\_ года».

№ 13\_2. Укажите название месяца, когда началось наступление Красной армии от линии фронта, обозначенной в легенде схемы цифрой «4».

№ 14. Укажите название города, обозначенного на схеме цифрой «3».

№ 15. Укажите название города, обозначенного цифрой «1», в период, к которому относится данная схема.

№ 16. Какие суждения, относящиеся к схеме, являются верными? Выберите три суждения из семи предложенных.

- 1) Ростов-на-Дону был освобожден от гитлеровцев раньше конца марта 1943 г.
- 2) В период, когда произошли события, обозначенные на схеме, была частично прорвана блокада Ленинграда.
- 3) Днепропетровск был освобожден от гитлеровцев раньше конца марта 1943 г.
- 4) Цифрой «2» на схеме обозначена Тула.
- 5) В ходе боевых действий, обозначенных на схеме, Красная армия освободила Львов.
- 6) На схеме обозначены действия Красной армии в ходе операции «Багратион».
- 7) На схеме обозначены действия Красной армии в ходе операции «Уран».



**№ 13. Заполните пропуск в предложении: «Город, обозначенный на схеме цифрой "7", был освобождён от фашистов в тысяча девятьсот \_\_\_\_\_ г.».**

**№ 14. Укажите месяц, когда от фашистов был освобождён город, обозначенный на схеме цифрой «2».**

**№ 15. Укажите название операции по уничтожению окружённой немецкой группировки, обозначенной на схеме цифрой «1».**

**№ 16. Какие суждения, относящиеся к исторической ситуации, обозначенной на схеме, являются верными? Выберите три суждения из шести предложенных.**

- 1) В осуществлении операции по освобождению района, отмеченного на карте цифрой «4», принимал участие Николай Ватутин.
- 2) В период событий, обозначенных на схеме стрелками, полностью была снята блокада с города, обозначенного на схеме цифрой «5».
- 3) Город, обозначенный на схеме цифрой «3», в ходе событий, предшествующих обозначенным на схеме стрелками, был захвачен фашистами.
- 4) Строительство канала, обозначенного на схеме цифрой «6», началось в 1930-е гг.
- 5) Более двух городов, обозначенных на схеме, в настоящее время имеют другие названия.
- 6) На данной схеме обозначена территория Польши.



**№ 13. Укажите месяц, когда началось наступление немецко-фашистских войск от линии фронта, обозначенной в легенде схемы цифрой «5».**

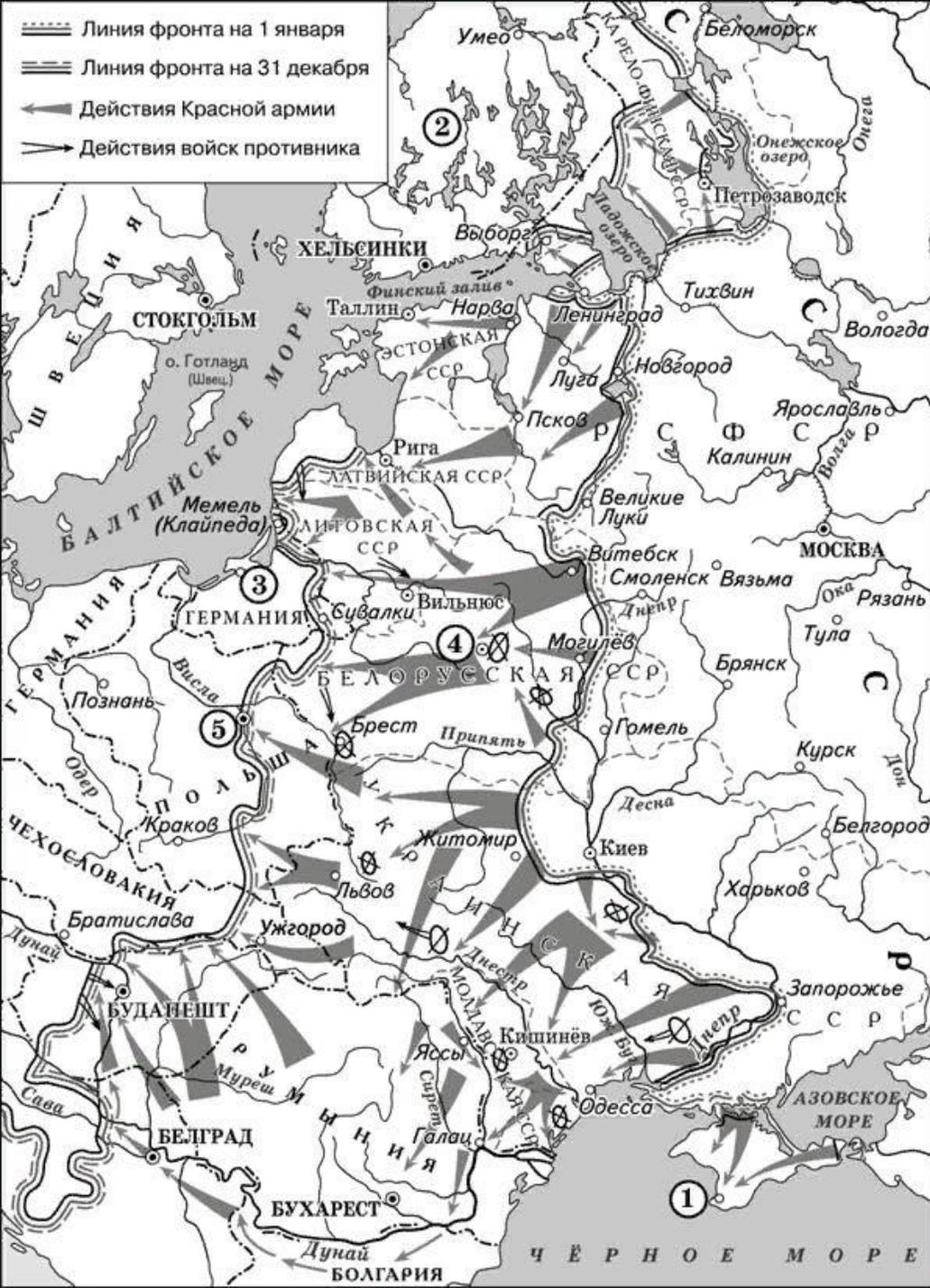
**№ 14. Укажите название города, обозначенного на схеме цифрой «7», в период, к которому относятся события, обозначенные на схеме.**

**№ 15. Укажите название проведенной Красной армией операции, дважды обозначенной на схеме цифрой «1».**

**№ 16. Какие суждения, относящиеся к схеме, являются верными? Выберите три суждения из шести предложенных.**

- 1) Линия фронта, обозначенная в легенде схемы цифрой «4», существовала в 1942 г.
- 2) Линия фронта, обозначенная в легенде схемы цифрой «6», образовалась к концу 1944 г.
- 3) Город, обозначенный на схеме цифрой «2», стал одним из двух городов, в честь освобождения которых в Москве был дан первый в истории Великой Отечественной войны салют.
- 4) В ходе боевых действий, обозначенных на схеме стрелками, был освобожден город Калинин.
- 5) На схеме обозначены действия Красной армии в ходе операции «Багратион».
- 6) В период событий, обозначенных на схеме стрелками, была прорвана блокада города, отмеченного цифрой «3».





№ 13. Заполните пропуск в предложении: «События, обозначенные на схеме стрелками, произошли в тысяча девятьсот \_\_\_\_\_ году».

№ 14. Укажите современное название города, обозначенного на схеме цифрой «3».

№ 15. Укажите кодовое название операции Красной армии, в ходе которой был освобождён город, обозначенный на схеме цифрой «4».

№ 16. Какие суждения, относящиеся к схеме, являются верными? Выберите три суждения из шести предложенных.

- 1) Город, обозначенный на схеме цифрой «1», был захвачен фашистами в 1942 г.
- 2) Государство, обозначенное на схеме цифрой «2», вступило в войну в 1941 г. на стороне СССР.
- 3) На схеме обозначены боевые действия, в ходе которых была освобождена столица Югославии.
- 4) Цифрой «5» на схеме обозначена Варшава.
- 5) Харьков был освобождён от фашистов в ходе боевых действий, обозначенных на схеме стрелками.
- 6) В честь освобождения города, обозначенного на схеме цифрой «1», в Москве был произведён первый в годы Великой Отечественной войны салют.



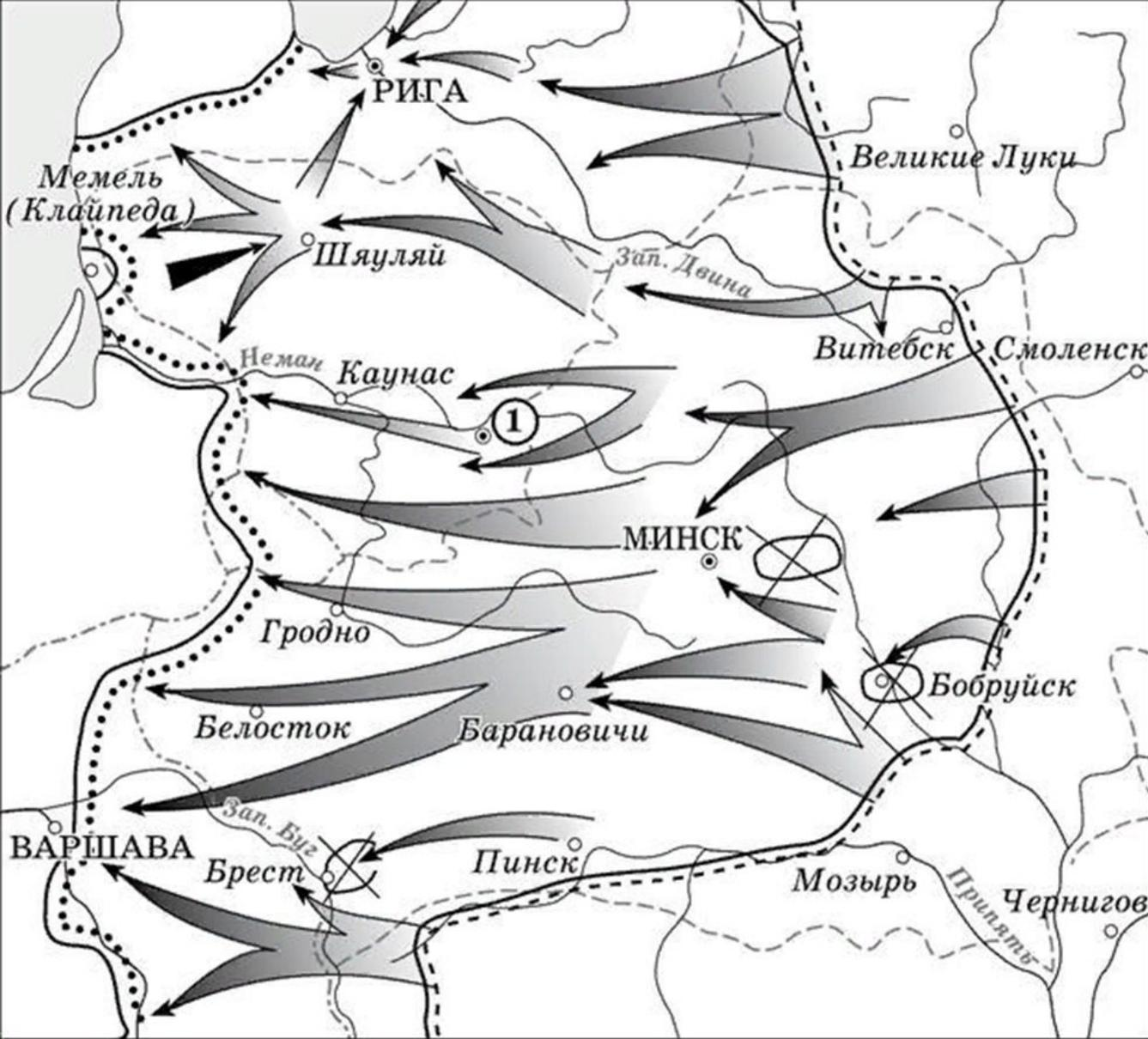
№ 13. Заполните пропуск в предложении: «События, обозначенные на схеме, произошли в 19\_\_\_\_\_ году».

№ 14. Укажите название города, обозначенного на схеме цифрой «1».

№ 15. Укажите название времени года, когда от гитлеровцев был освобожден город, обозначенный на схеме цифрой «2».

№ 16. Какие суждения, относящиеся к схеме, являются верными? Выберите четыре суждения из восьми предложенных.

- 1) В период событий, обозначенных на схеме, Красная армия приступила к освобождению территории Чехословакии.
- 2) В ходе обозначенных на схеме событий Красная армия освободила Варшаву.
- 3) В период событий, обозначенных на схеме, Красная армия приступила к освобождению территории Югославии.
- 4) В период, когда произошли события, обозначенные на схеме, была снята блокада Ленинграда.
- 5) Участником событий, обозначенных на схеме, был Михаил Фрунзе.
- 6) На схеме обозначены действия Красной армии в ходе Восточно-Прусской операции.
- 7) На схеме обозначены события Коренного перелома в ходе Великой Отечественной войны.
- 8) В период событий, обозначенных на схеме, союзники СССР открыли Второй фронт во Франции.



	← Направления ударов советских войск		● Столицы союзных республик
	▶ Направления контрударов войск противника		--- Линии фронта в разные периоды боевых действий
	⊗ Окружение и уничтожение группировок войск противника		..... ③

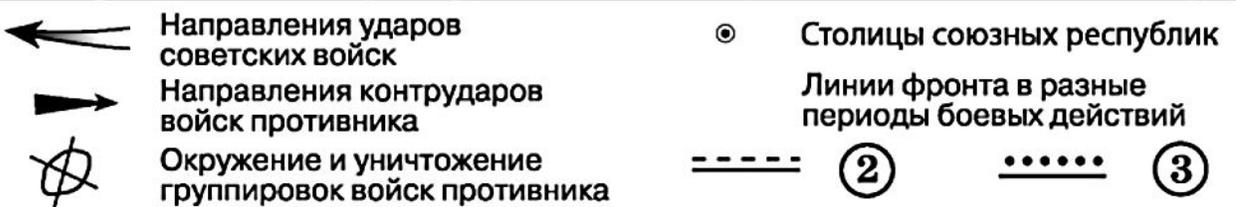
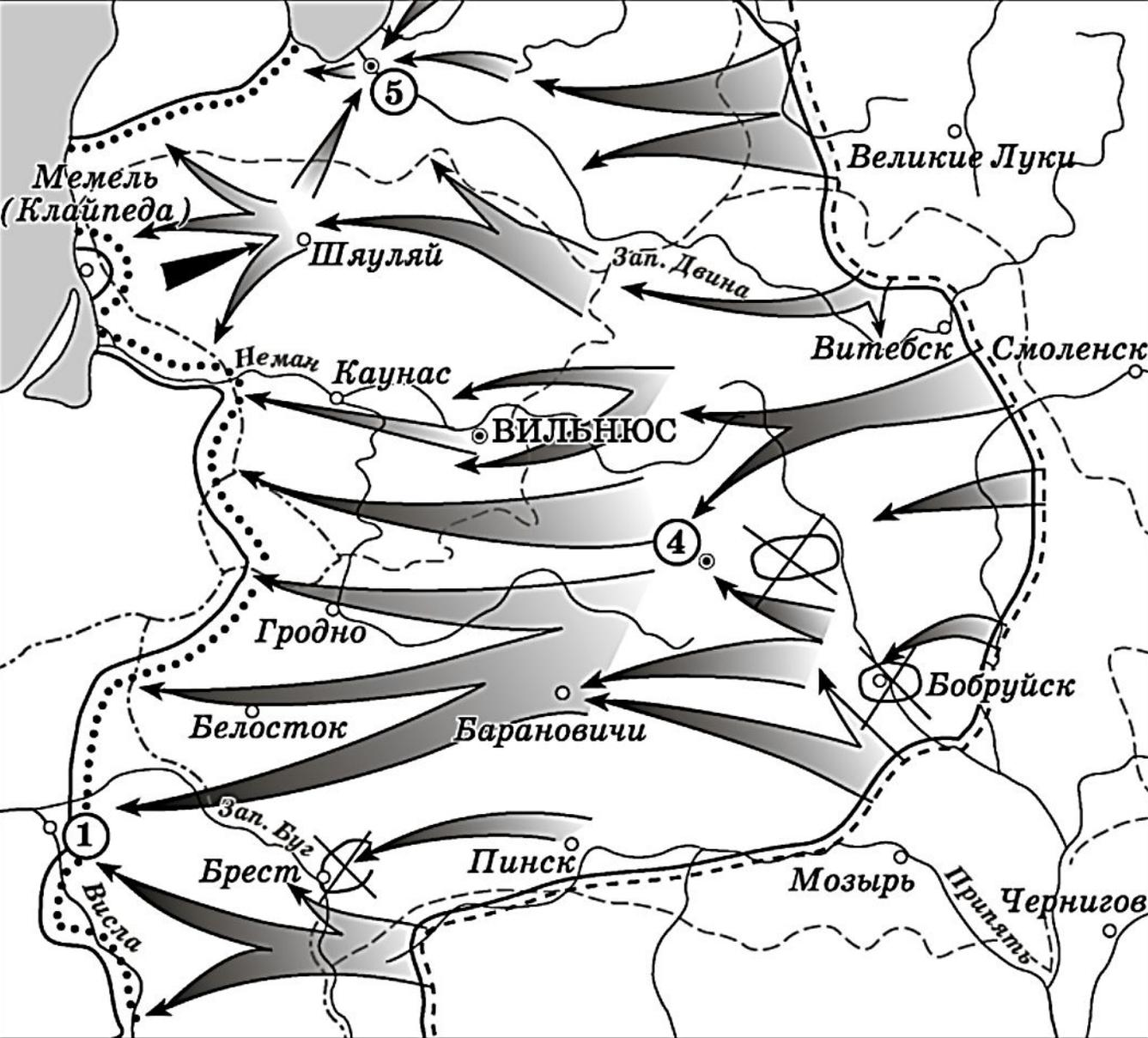
№ 13. Заполните пропуск в предложении: «События, обозначенные на схеме стрелками, произошли в тысяча девятьсот \_\_\_\_\_ Г.»

№ 14. Укажите название города, обозначенного на схеме цифрой «1».

№ 15. Укажите фамилию советского военачальника, руководившего разгромом окружённой под Сталинградом вражеской группировки, а в период событий, обозначенных на схеме, командовавшего 1-м Белорусским фронтом.

№ 16. Какие суждения, относящиеся к схеме, являются верными? Выберите три суждения из шести предложенных.

- 1) Город под цифрой «1» находился под немецкой оккупацией с 1941 года.
- 2) Город под цифрой «1» впервые вошел в состав СССР в 1922 году.
- 3) Советская армия вышла на линию фронта, указанную в легенде карты цифрой «3», в мае 1944 года.
- 4) На момент начала осуществления данной операции союзные СССР государства уже открыли Второй фронт в северной Франции.
- 5) Операция, отраженная на карте, носила название «Багратион».
- 6) Верховным главнокомандующим Советской армии на момент осуществления операции был Климент Ворошилов.



№ 13. Заполните пропуск в предложении: «Линия фронта, обозначенная в легенде схемы цифрой "3", образовалась к концу тысяча девятьсот \_\_\_\_\_ года».

№ 14. Укажите название города, обозначенного на схеме цифрой «1».

№ 15. Укажите кодовое название операции Красной армии, в ходе которой от фашистов был освобождён город, обозначенный на схеме цифрой «4».

№ 16. Какие суждения, относящиеся к схеме, являются верными? Выберите три суждения из шести предложенных.

- 1) Наступление Красной армии от линии, обозначенной в легенде схемы цифрой «2», началось в январе.
- 2) В ходе боевых действий, обозначенных на схеме стрелками, был освобождён город Смоленск.
- 3) В период событий, обозначенных на схеме стрелками, прославился лётчик В.В. Талалихин.
- 4) В ходе боевых действий, обозначенных на схеме стрелками, был освобождён город Каунас.
- 5) В ходе наступления Красной армии, обозначенного на схеме, было создано несколько «котлов» окружения немецко-фашистских войск.
- 6) Город, обозначенный на схеме цифрой «5», вошёл в состав СССР в 1940 г.



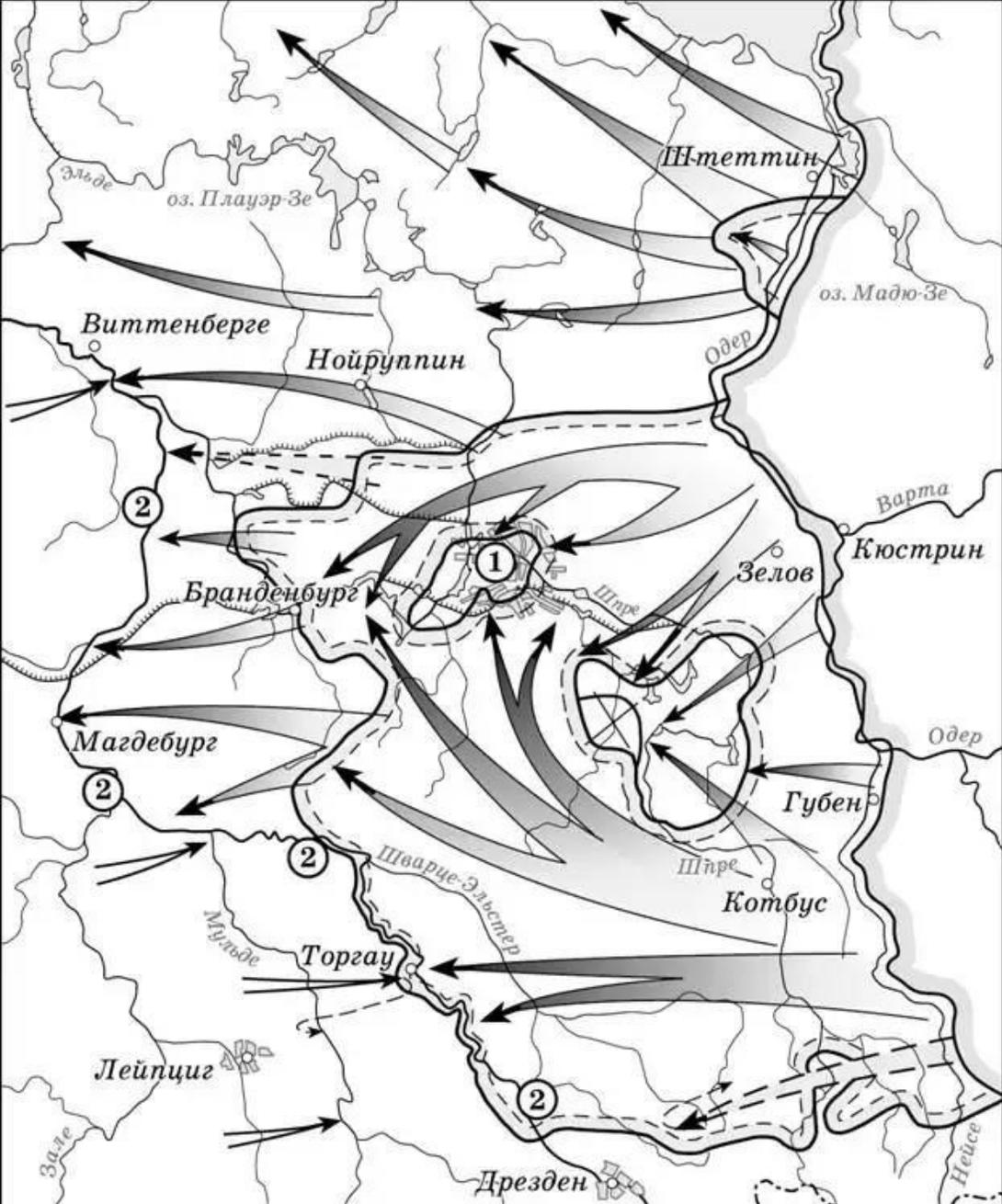
№ 13. Заполните пропуск в предложении: «Боевые действия, обозначенные на схеме стрелками, проходили в тысяча девятьсот \_\_\_\_\_ году». Ответ запишите в виде слова (сочетания слов).

№ 14. Укажите название реки, обозначенной на схеме цифрой «2».

№ 15. Укажите название столицы современного государства, обозначенной на схеме цифрой «1».

№ 16. Какие из представленных суждений являются верными? Выберите три суждения из шести предложенных.

- 1) Цифрой «3» на схеме обозначена территория Германии.
- 2) Военная операция, обозначенная на схеме стрелками, длилась более трёх месяцев.
- 3) Одним из советских фронтов, действия которого обозначены на схеме стрелками, в данный период командовал Г. К. Жуков.
- 4) В период, когда происходили события, обозначенные на схеме стрелками, государственная граница СССР уже была восстановлена на всём её протяжении.
- 5) В период, когда проходили боевые действия, обозначенные на схеме, ещё не был открыт Второй фронт во Франции.
- 6) В ходе операции, обозначенной на схеме, советскими войсками была освобождена территория Чехословакии.




**№ 13. Назовите месяц 1945 г., когда начались боевые действия, обозначенные на карте стрелками.**

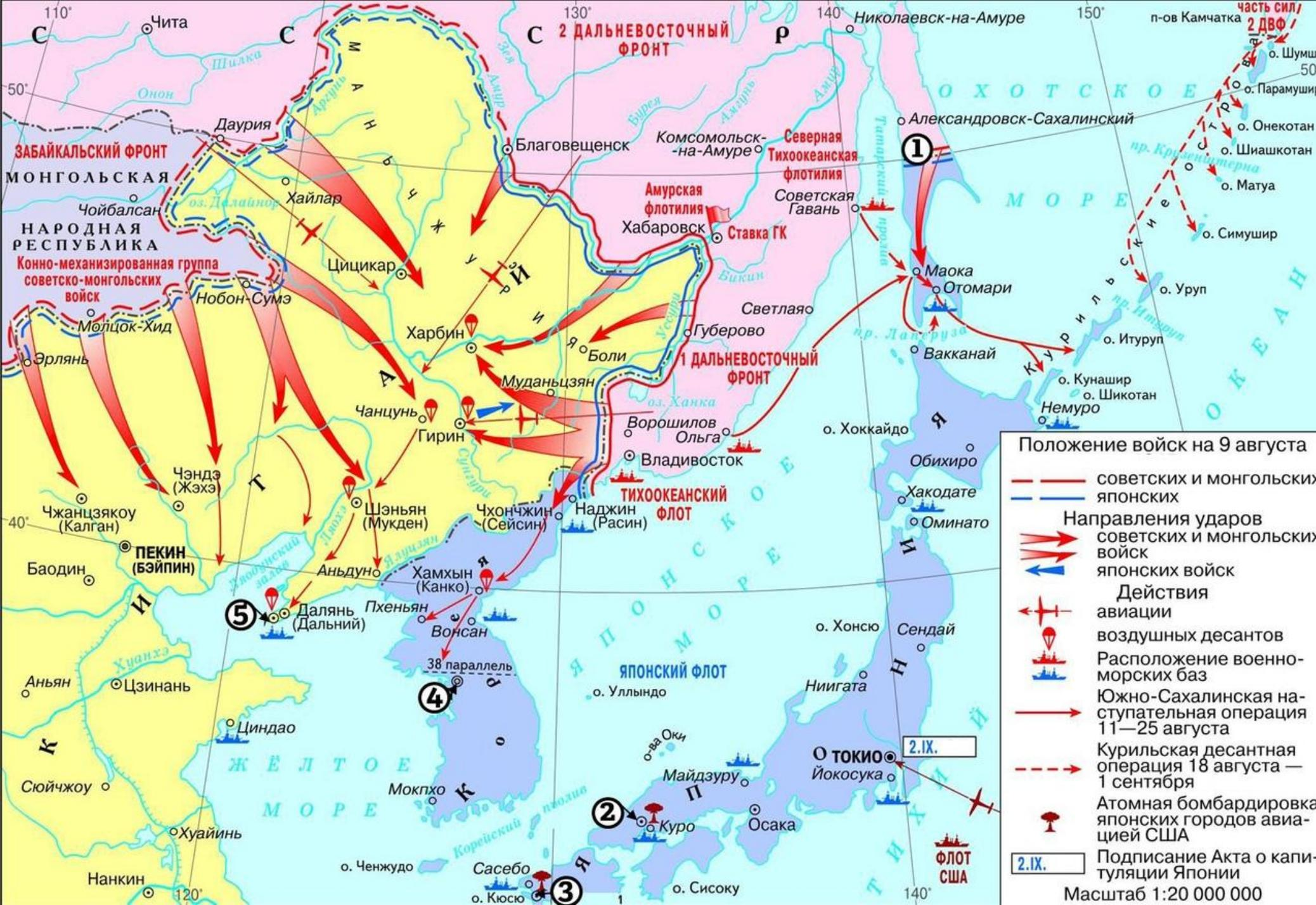
**№ 14. Укажите название города, обозначенного на схеме цифрой «1».**

**№ 15. Укажите название реки, обозначенной на схеме цифрами «2».**

**№ 16. Какие из представленных суждений являются верными? Выберите три суждения из шести предложенных.**

- 1) События, обозначенные на схеме, являются частью коренного перелома в ходе Великой Отечественной войны.
- 2) Одним из фронтов Красной армии, участвовавших в событиях, обозначенных на схеме, командовал Г.К. Жуков.
- 3) На схеме обозначены действия Красной армии в ходе проведения операции «Багратион».
- 4) С окончанием военных действий, обозначенных на схеме, Вторая мировая война ещё не была закончена..
- 5) События, обозначенные на данной схеме стрелками, длились около полугода.
- 6) События, обозначенные на схеме, происходили позже встречи руководителей держав «Большой тройки» в Крыму.





№ 13. Назовите год, когда происходили боевые действия, обозначенные на карте стрелками.

№ 14. Укажите название острова, обозначенного на схеме цифрой «1».

№ 15. Укажите название города, обозначенной на схеме цифрой «4».

№ 16. Какие из представленных суждений являются верными? Выберите три суждения из шести предложенных.

- 1) События, обозначенные на схеме, являются частью коренного перелома в ходе Великой Отечественной войны.
- 2) События, отраженные на карте, произошли после Берлинской (Потсдамской) конференции союзников по антигитлеровской коалиции
- 3) Города под цифрой «2» и «3» подверглись атомной бомбардировке в ходе событий, отраженных на карте.
- 4) Портывой город под цифрой «5» был передан от Российской империи Китаю в 1905 году
- 5) В событиях, отраженных на карте стрелками, непосредственное участие принимал Александр Василевский.
- 6) Войну, отраженную на карте, завершил мирный договор, подписанный в Портсмуте.



№ 13. Заполните пропуск в предложении: «События, обозначенные на схеме, произошли в 19\_\_\_\_\_ году».

№ 14\_1. Укажите название города, обозначенного на схеме цифрой «1».

№ 14\_2. Укажите название реки, дважды обозначенной на схеме цифрой «2».

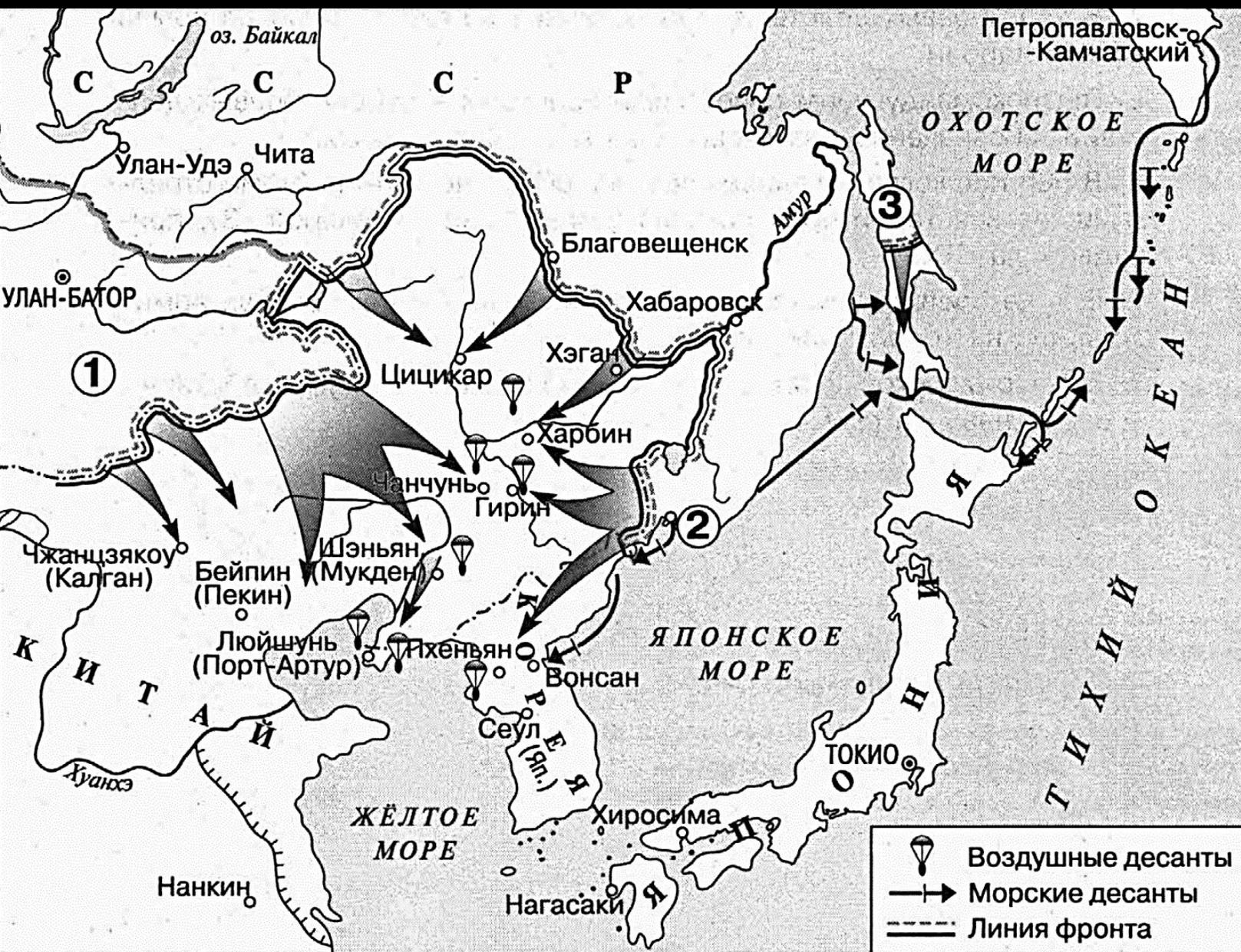
№ 15. Назовите фамилию верховного главнокомандующего Народно-освободительной армии Югославии в период, к которому относится схема.

№ 16. Какие суждения, относящиеся к схеме, являются верными? Выберите пять суждения из восьми предложенных.

- 1) В ходе обозначенных на схеме событий Красная армия освободила Лодзь.
- 2) В ходе обозначенных на схеме событий Красная армия освободила Львов.
- 3) На схеме обозначены действия Красной армии в ходе Восточно-Прусской операции.
- 4) В ходе обозначенных на схеме событий Красная армия освободила Прагу.
- 5) Участником событий, обозначенных на схеме, был Иван Конев.
- 6) На схеме обозначены действия Красной армии в ходе операции «Кольцо».
- 7) На схеме обозначены действия англо-американских войск.
- 8) По завершении военных действий, обозначенных на схеме, была окончена Вторая мировая война.

- Линия фронта к концу декабря
- - - - - Рубеж выхода советских войск и войск союзников к концу войны
- ← Действия Красной армии и флота
- ← Действия союзников СССР
- ← Действия Народно-освободительной армии Югославии





№ 13. Заполните пропуск в предложении:  
 «События, обозначенные на схеме, произошли в 19\_\_\_\_\_ году».

№ 14\_1. Напишите название государства, обозначенного на схеме цифрой «1».

№ 14\_2. Напишите название города, обозначенного на схеме цифрой «2».

№ 15. Напишите название острова, обозначенного на схеме цифрой «3».

№ 16. Какие суждения, относящиеся к схеме, являются верными? Выберите пять суждений из восьми предложенных.

- 1) На схеме обозначены и подписаны города, подвергшиеся атомной бомбардировке в период, когда произошли обозначенные на схеме события.
- 2) События, обозначенные на схеме, произошли после окончания Великой Отечественной войны.
- 3) Боевые действия, обозначенные на схеме, продолжались более года.
- 4) В ходе боевых действий, обозначенных на схеме, Красная армия заняла Харбин.
- 5) Главнокомандующим советскими войсками в районе боевых действий, обозначенных на схеме, был Иван Черняховский.
- 6) В период, когда начались события, обозначенные на схеме стрелками, не вся территория острова, обозначенного цифрой «3», принадлежала СССР.
- 7) В ходе боевых действий, обозначенных на схеме, Красная армия вступила на территорию Кореи.
- 8) Военно-морской флот СССР не участвовал в боевых действиях, обозначенных на схеме.



№ 13. Заполните пропуск в предложении:  
 «Западные границы СССР, обозначенные на  
 схеме, оформились в 19 \_\_\_\_\_ году.

№ 14. Укажите название союзной республики  
 СССР, обозначенной на схеме цифрой «1».

№ 15. Назовите руководителя СССР в период,  
 когда оформились границы СССР,  
 обозначенные на схеме.

№ 16. Какие суждения, относящиеся к схеме,  
 являются верными? Выберите три суждения  
 из шести предложенных.

- 1) Цифрой «2» обозначена столица Грузинской ССР.
- 2) СССР в 1939–1940 гг. вел войну против государства, территория которого обозначена цифрой «4».
- 3) Границы СССР, обозначенные на схеме, оформились в период Второй мировой войны.
- 4) В период, к которому относится схема, Крым был союзной республикой в составе СССР.
- 5) Все города, обозначенные и подписанные на схеме, в настоящее время носят те же названия.
- 6) Река Волга протекала по территории только одной союзной республики.