

Тема урока:

Россия в современном мире





Цели :

1

Ознакомиться с экономико -
географической характеристикой России

2

Раскрыть экономические связи РФ
с регионами мира

3

Рассмотреть геополитическое
положение России



Площадь территории
17,1 млн. км.кв

Западная часть России
4,1 млн.км кв


Восточная часть России
13 млн.км кв.


Протяженность
с С ⇒ Ю - 4 тыс. км
с З ⇒ В - 10 тыс. км

Протяженность
границ – 58,3 тыс.
км

Сухопутные
границы – 20,3
тыс.км

Морские границы
– 38 тыс.км





Перечислите моря и океаны, омывающие территорию России

Моря Атлантического океана:

Балтийское море
Черное море
Азовское море

Моря Тихого океана:

Берингово море
Охотское море
Шантарское море
Японское море

Моря Северного Ледовитого океана:

Баренцево море
Печорское море
Белое море
Карское море
Море Лаптевых
Восточно-Сибирское море
Чукотское море

Замкнутые моря:

Каспийское море



Назовите соседние государства

США

Норвегия

Финляндия

Польша

Эстония

Латвия

Литва

Белоруссия

Украина

Грузия

Казахстан

Азербайджан

Монголия

Китай

Япония

КНДР

16 стран



Особенности географического положения РОССИИ

К положительным аспектам ЭГП России относятся:

- ✓ огромная площадь территории;
- ✓ разнообразие природных условий и ресурсов;
- ✓ разнообразие форм рельефа;
- ✓ свободный выход в Мировой Океан;
- ✓ богатые лесные ресурсы;
- ✓ большое количество стран-соседей;
- ✓ наличие крупных судоходных рек.

К негативным аспектам ЭГП России относятся следующие факты:

- ✓ огромная по площади территория;
- ✓ около 25 % территории лежит за Полярным кругом, где наблюдается весьма суровый климат;
- ✓ большое количество российских морей и рек замерзают на длительный период года, что очень затрудняет судоходство;
- ✓ слишком большая вытянутость территории с запада на восток.



22 республики



46 областей



3 города федерального значения



9 краев



4 автономных округа



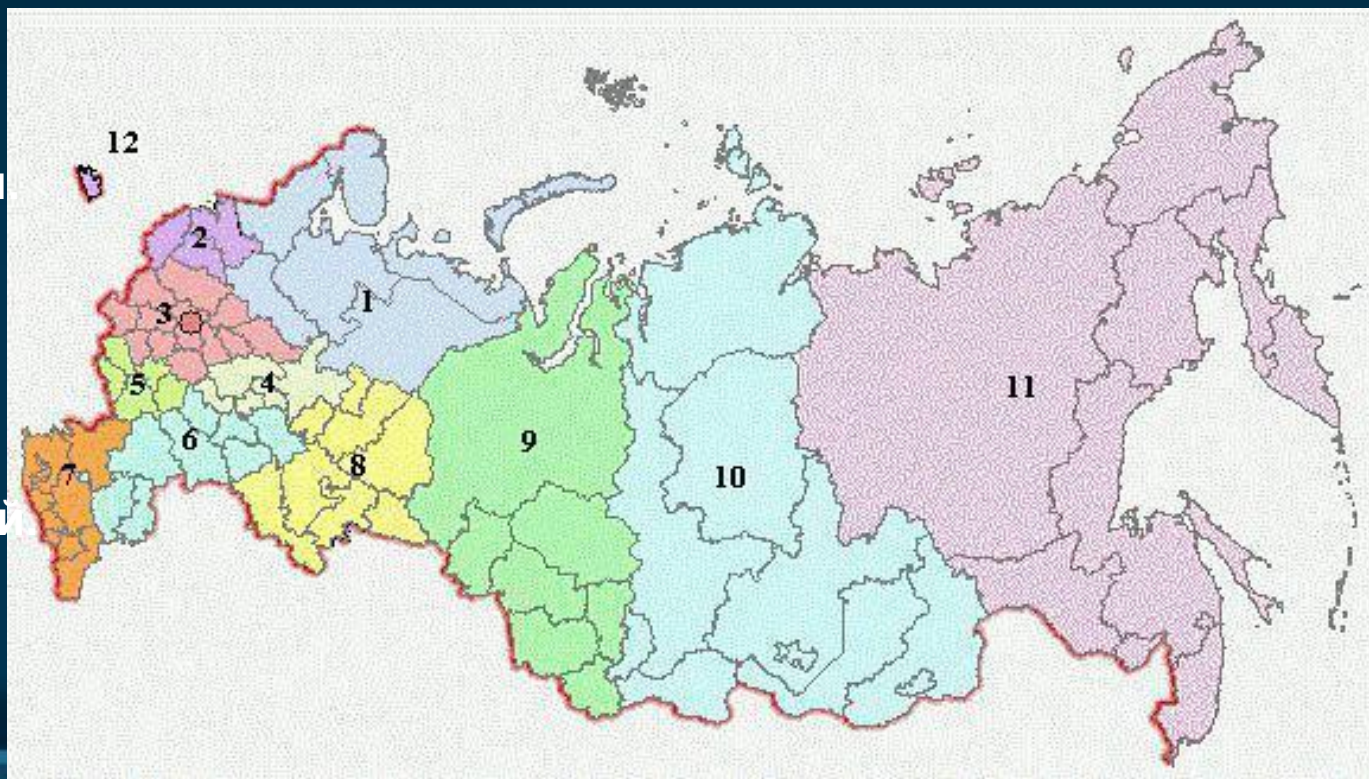
1 автономная область



Экономическое районирование

Территория РФ поделена на 12 экономических районов
(не стоит путать их с федеральными округами):

- Центральный.
- Центрально-Чернозёмный.
- Восточносибирский.
- Дальневосточный.
- Северный.
- Северо-Кавказский.
- Северо-Западный.
- Поволжский.
- Уральский.
- Волго-Вятский.
- Западно-Сибирский.
- Калининградский.



Доля отраслей в ВВП



Данные МВФ на начало 2016 г.



Мировое значение российского МСК



Россия 
Мир 





НАСЕЛЕНИЕ РОССИИ

Плотность населения России - 8,57 чел./км² (2017). Население распределено крайне неравномерно: 68,3 % россиян проживают в европейской части России, составляющей 20,82 % территории. Плотность населения европейской России -27 чел/км², а азиатской - 3 чел/км². Городское население -74,27 % .

Рождаемость в России (коэффициент рождаемости): 12,9 рождений / 1000 населения, смертность в России: 12,9 смертей / 1000 населения.

Естественный прирост: – 0,02. Суммарный коэффициент рождаемости: 1,762 детей / женщину.

Коэффициент миграционного прироста: 1,8 мигранта / 1000 человек населения.

Ожидаемая продолжительность жизни на 2016 год 71,39 лет (Мужчины - 65,92 лет, Женщины - 76,71 лет).

LOGO

<http://www.ppt.prtxt.ru>

Плотность населения



Половозрастной состав населения



СООТНОШЕНИЕ МУЖЧИН И ЖЕНЩИН В РОССИИ



Членство Российской Федерации в международных организациях:

- Союзное государство
- ООН (Совет Безопасности ООН)
- СНГ
- ОДКБ
- Организация по безопасности и сотрудничеству в Европе
- Организация черноморского экономического сотрудничества
- Совет Европы
- Большая двадцатка
- БРИКС
- АТЭС
- Шанхайская организация сотрудничества
- Евразийское экономическое сообщество
- Международная организация Объединенный институт ядерных исследований
- Международная организация по стандартизации
- Международный олимпийский комитет
- Международная электротехническая комиссия
- Международная организация по экономическому и научно-техническому сотрудничеству в области электротехнической промышленности Интерэлектро
- Всемирная торговая организация

РОССИЯ ИМЕЕТ СТАТУС НАБЛЮДАТЕЛЯ В СЛЕДУЮЩИХ ОРГАНИЗАЦИЯХ:

- Организация исламского сотрудничества
- Международная организация по миграции
- АСЕАН

