
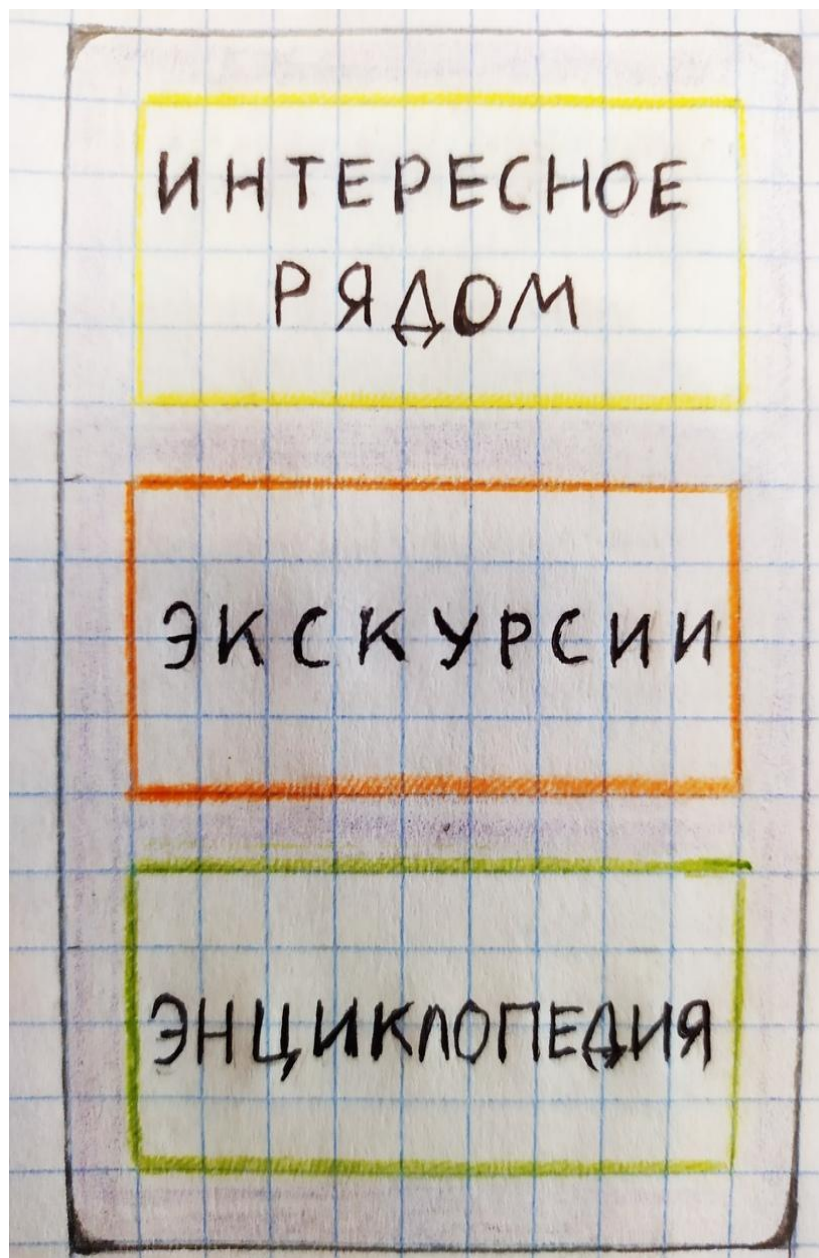



Приложение-помощник для путешествий по Кировской обл. «#43мойрегион»




На фотографии
представлена обложка
приложения.
Изображены герб
области, самая
большая протекающая
река Вятка и известная
ротонда в
Александровском саду



- После демонстрации обложки, пользователь может выбрать один из разделов:
- интересное рядом – для отображения, с помощью геолокации, наиболее близких достопримечательностей
- экскурсии – для просмотра всех действительных экскурсий проводимых на территории обл.
- энциклопедия – для отображения всех достопримечательностей Кировской обл.



- При выборе раздела (интересное рядом или экскурсии или энциклопедия) будут представлены варианты достопримечательностей или экскурсий в виде списка, как показано на рисунке. Для каждой позиции будет фото, название и адрес-гиперссылка, который покажет, где на карте находится объект



- При выборе интересующей достопримечательности или экскурсии, будет оформлена страница таким образом: фото, название, адрес-гиперссылка, развернутая информация.