

# Чили



Государство на юго-западе Южной Америки. Территория Чили вытянута вдоль побережья Тихого океана на 4300 км. и занята большей частью хребтами Анд (высота до 6880 м.), между которыми лежит Продольная долина. Граничит с Перу, Боливией и Аргентиной. По широте Чили делится на три области, резко отличающихся друг от друга по климату и рельефу: Северная пустыня (пустынная область Атакамы), Среднее Чили (высокогорья Анд) и Южное Чили (холмистая зона густых лесов в предгорьях Южных Анд и лабиринт узких проливов и гористых островов на крайнем юге). В состав страны входят также острова Пасхи (Рапа Нуи) в 3700 км. к западу от побережья страны, и Хуан-Фернандес (700 км. к западу). Общая площадь -


756,9 тыс. кв. км.



# Герб



# Флаг



# Основные достопримечательности.





# ОСТРОВ ПАСХИ



# Лос-Пингвинос-остров

## ПИНГВИНОВ





# Вальпараисо- яркие дома.





# Сан – Рафаэль-одноименный ледник-гигант



# ВАЛЪЕ-ДЕ-ЛА-ЛУНА





**А теперь я предлагаю просто  
посмотреть красивые места...**











Хотели бы сюда?



# Сантьяго





A young hippopotamus is sitting on the ground, looking towards the right. It has a pinkish-red patch on its belly. To its right is the head of a much larger hippopotamus, which is resting its head on the ground. The background is a blurred natural setting with dry earth and some greenery.

**Вот и  
все**