

Бразилия

An aerial photograph of Rio de Janeiro, Brazil, showcasing the Christ the Redeemer statue on Corcovado Mountain. The statue stands prominently on the right side of the frame, overlooking the city and the bay. The city is densely packed with buildings, and the bay is filled with boats. In the background, the bay is surrounded by lush green mountains and hills, with the bay's waters reflecting the blue sky. The overall scene is vibrant and scenic, capturing the essence of Rio de Janeiro's natural beauty and urban landscape.

Выполнил: Поликарпов Глеб
гр. 320-А

Содержание

Экономико-географическое положение

Климат, природные ресурсы


Экономика

Население

Федеративная Республика

Бразилия — государство в Южной Америке, единственное португалоязычное на американском континенте. Территория — 8 515 770 км², что составляет 5,7 % от площади всей суши мира. Население составляет — 205 737 996 жителей. Бразилия находится на пятом месте среди стран мира по площади и шестом по численности населения, а также является крупнейшим государством Южной Америки, как по территории, так и по численности населения.

Столица – город Бразилиа.




Флаг



Герб

Название Бразилии


Территории Нового Света, присоединённые к Португалии мореплавателем Педру Алварешем Кабралом, были названы им Землёй Истинного Креста, затем эти территории стали называться Землёй Святого Креста. Однако немного позднее за этой страной закрепилось другое название — *Terra do Brasil* (в русском написании — Бразилия).



Бразилия была колонией Португалии с момента высадки Педру Алвареша Кабрала на берегу Южной Америки в 1500 году до объявления независимости в 1822 году в виде Бразильской империи.

Бразилия стала республикой в 1889 году, хотя двухпалатный парламент, сегодня называемый Конгрессом, уходит корнями к 1824 году, когда была ратифицирована первая конституция. Текущая конституция определяет Бразилию как федеративную республику, являющуюся союзом Федерального округа, 26 штатов и 5564 муниципалитетов.

Значительное влияние на культуру страны оказала Португалия, бывшая метрополия. Официальным и практически единственным разговорным языком страны является португальский. По вероисповеданию большинство бразильцев — католики, что делает Бразилию страной с самым большим католическим населением в мире.



Это название, по одной из версий, связано с открытием на побережье деревьев цезальпинии ежовой, древесину которых стали в большом количестве вывозить в Европу. Португальцы называли это дерево пау-бразил (порт. *pau-brasil* — дерево бразил): они считали, что нашли место, откуда арабские торговцы брали так называемый бразил (порт. *brasil*, от португальского слова *brasa* — «жар», «раскалённые угли») — ценную красную древесину, которая попадала в Европу уже с XVII века и использовалась для приготовления красок, а также для изготовления мебели и музыкальных инструментов.



По другой версии, название страны произошло от названия острова Бразил (Хай-Бразил, или О'Бразил) из ирландской мифологии — мифической земли в Атлантическом океане.

Флаг и герб Бразилии



Президент Бразилии

Должность
занимает

Жаир

Болсонару

С 1 января 2019

года



Географическое положение



Бразилия занимает восточную и центральную часть Южной Америки. Наибольшая протяжённость с севера на юг 4320 км, с востока на запад 4328 км. Граничит со всеми странами материка, кроме Чили и Эквадора: с Французской Гвианой, Суринамом, Гайаной, Венесуэлой на севере, Колумбией на северо-западе, Перу и Боливией на западе, Парагваем и Аргентиной на юго-западе и Уругваем на юге.

На севере страны находится Амазонская низменность (Амазония) — обширная долина одной из крупнейших рек мира. На севере она постепенно переходит в холмистые равнины северной части Гвианского плоскогорья. Почти всю оставшуюся территорию страны занимает Бразильское плоскогорье, которое повышается к югу и северо-востоку и круто обрывается к узкому краю береговой Приатлантической низменности.

Река
в джунглях
Амазонии



Для Бразилии характерен жаркий климат. Среднемесячная температура колеблется от 16 до 29 °С; лишь на высоких восточных массивах средняя температура июля от 12 до 14 °С; возможны заморозки. Речная сеть очень густая. Вся Амазония, юг Гвианского и северная часть Бразильского плоскогорья орошается системой реки Амазонки; юг Бразильского плоскогорья — системами рек Уругвай и Парана, запад — притоком Параны — реки Парагвай, восток принадлежит к бассейну реки Сан-Франсиску, северо-восточная и восточная границы плоскогорья орошаются короткими реками, которые впадают непосредственно в Атлантический океан (наибольшая река Парнаиба). Только Амазонка со своими западными и восточными притоками полноводна на протяжении всего года и судоходна.





Золотистая игрунка

Высокое разнообразие фауны, имеющее место в Бразилии, может быть объяснено значительными размерами страны, а также большой вариацией типов её экосистем. Данные о разнообразии фауны сильно зависят от источника, как из-за того, что даже таксономисты иногда расходятся во мнениях относительно классификации видов, так и из-за недостатка данных и иногда неполной или устаревшей информации. Постоянно выявляются новые виды, а другие продолжают вымирать.

Экономика Бразилии

Бразилия имеет самый большой среди латиноамериканских стран экономический потенциал, однако дифференциация в доходах очень велика, как и разница в развитии восточных и западных регионов. Одной из наиболее характерных черт экономики Бразилии является её крайне высокая степень внутренней закрытости, что в свою очередь порождает целый ряд проблем, одной из которых является так называемая «бразильская цена» — крайне высокая стоимость товаров и ведения деловых операций при относительно низком уровне жизни большинства населения страны. Немаловажную роль в экономике страны играет госсектор, самый крупный в Латинской Америке.



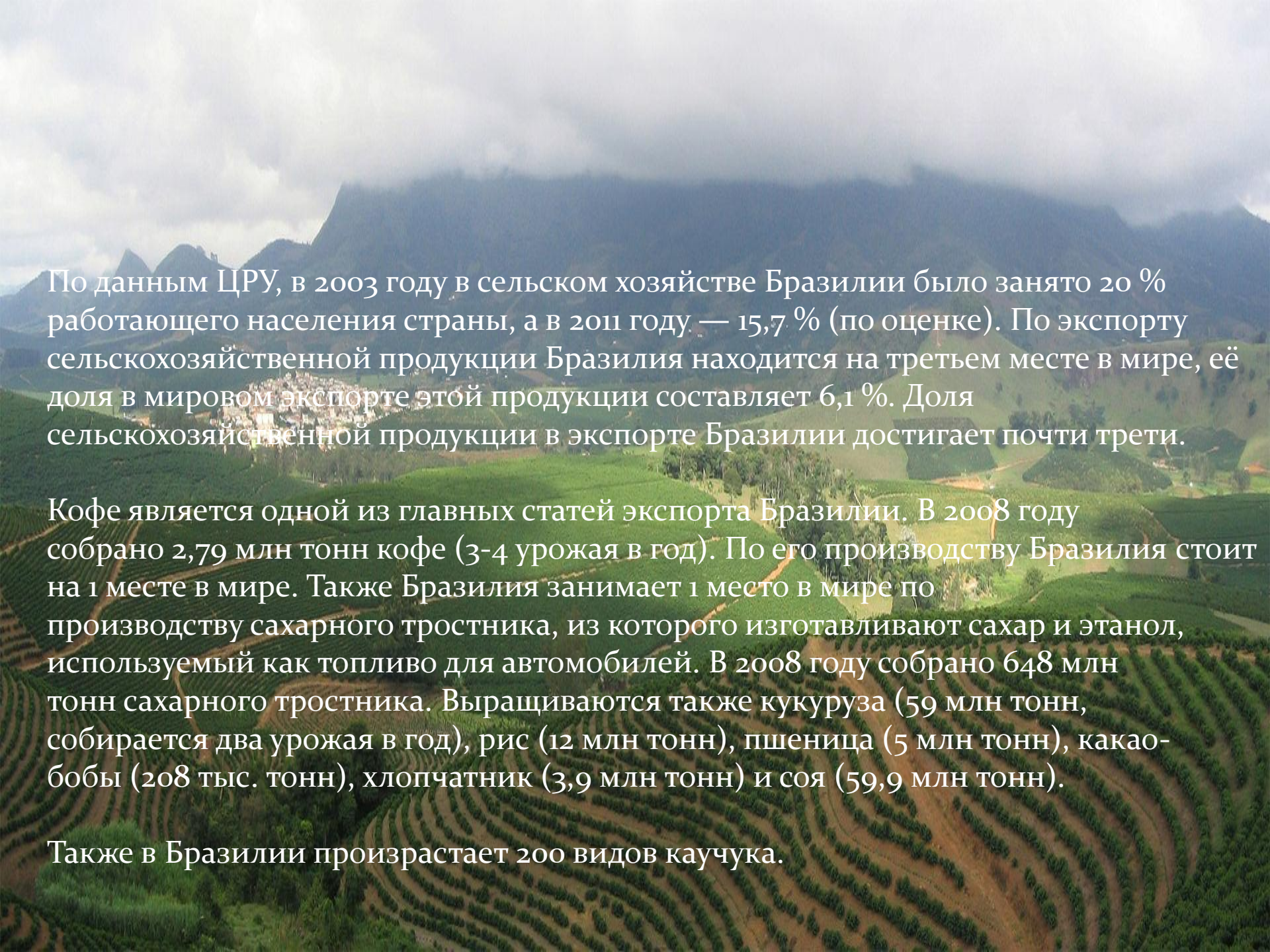
В 2003 году начала свою работу государственная программа Bolsa Família, направленная на сокращение бедности в стране.

В декабре 2008 президент Бразилии Луис Инасиу Лула да Силва

подписал указ о формировании «суверенного фонда благосостояния» суммой до 6 млрд долл., финансируемого за счёт профицита госбюджета (составляющего до 3,8 % ВВП). Целью фонда является обеспечение инвестиций для бразильских компаний в условиях краха внешних источников кредитования.

В 2015 году в экономике Бразилии начались серьёзные проблемы. Экономика страны оказалась в центре давления трех факторов: кризиса кредитования развивающихся рынков, проблем в Китае и изменения денежно-кредитной политики США. ВВП Бразилии по итогам 2015 года упал на 3,8%, показав наихудшую динамику с 1981 года, когда экономика страны сократилась на 4,4%.



An aerial photograph of a vast coffee plantation in Brazil. The rows of coffee trees are arranged in neat, curved patterns across the landscape. In the background, a small town is visible, followed by a range of dark, forested mountains under a cloudy sky. The text is overlaid on the image in a light green color.

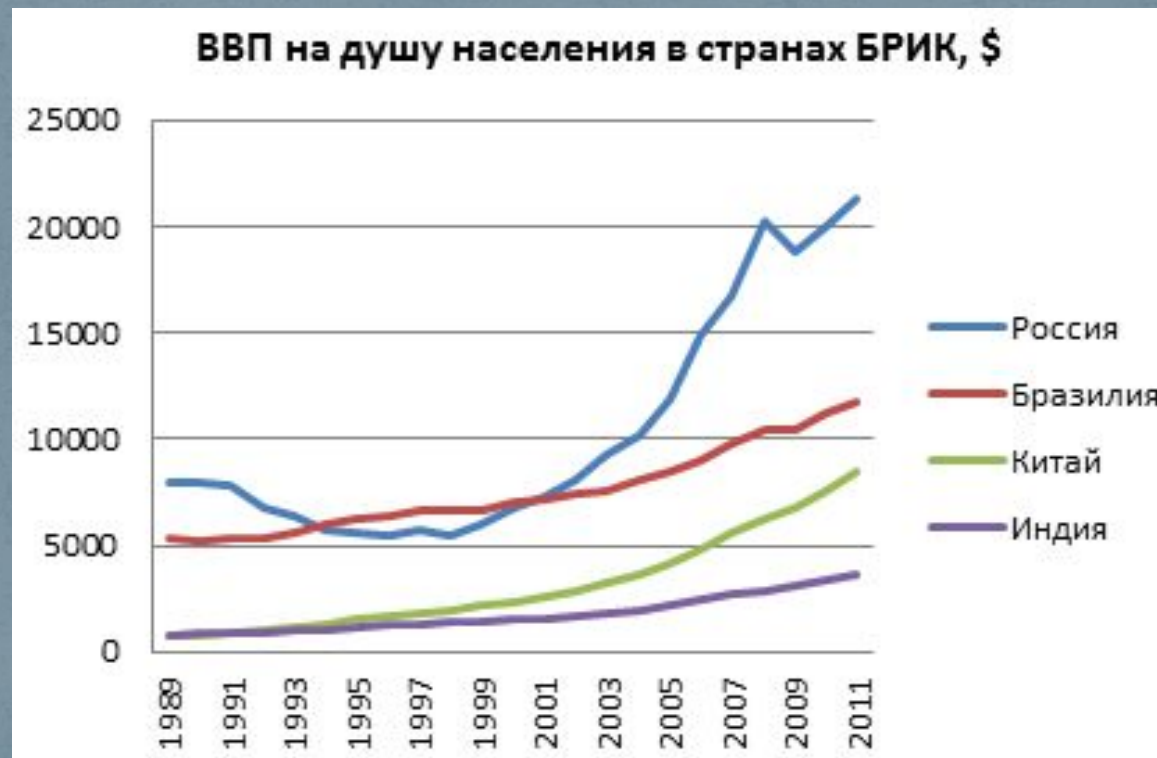
По данным ЦРУ, в 2003 году в сельском хозяйстве Бразилии было занято 20 % работающего населения страны, а в 2011 году — 15,7 % (по оценке). По экспорту сельскохозяйственной продукции Бразилия находится на третьем месте в мире, её доля в мировом экспорте этой продукции составляет 6,1 %. Доля сельскохозяйственной продукции в экспорте Бразилии достигает почти трети.

Кофе является одной из главных статей экспорта Бразилии. В 2008 году собрано 2,79 млн тонн кофе (3-4 урожая в год). По его производству Бразилия стоит на 1 месте в мире. Также Бразилия занимает 1 место в мире по производству сахарного тростника, из которого изготавливают сахар и этанол, используемый как топливо для автомобилей. В 2008 году собрано 648 млн тонн сахарного тростника. Выращиваются также кукуруза (59 млн тонн, собирается два урожая в год), рис (12 млн тонн), пшеница (5 млн тонн), какао-бобы (208 тыс. тонн), хлопчатник (3,9 млн тонн) и соя (59,9 млн тонн).

Также в Бразилии произрастает 200 видов каучука.

Промышленность

По данным ЦРУ, в 2003 году в промышленности Бразилии было занято 14% работающего населения страны, а в 2011 году — 13,3 % (по оценке). Доля промышленности в ВВП составляет 26,4%.



В Бразилии добываются более 40 видов полезных ископаемых. Наиболее значимыми являются железная и марганцевая руды. Добывается более 200 млн. тонн железной руды в год, примерно 80 % экспортируется. Бразилия занимает одно из первых мест в мире по добыче бокситов.


Добыча цинка, меди и никеля осуществляется для внутреннего рынка. Бразилия — поставщик стратегического

сырья: вольфрам, ниобий, цирконий, слюда и др.

Потребности в нефти Бразилия обеспечивает только наполовину и вынуждена импортировать её. Годовая потребность в нефти составляет 75 млн. тонн.

В 1970-х годах в Амазонии найдены значительные запасы золота, ныне её добыча составляет примерно 80 тонн в год. Найдены месторождения угля, однако уголь низкого качества и его добыча составляет около 5 млн. тонн в год.

В 2012 году в Бразилии было произведено 521 482 ГВт·ч электроэнергии. В стране действует 2 756 электростанций. Энергетический комплекс Бразилии в основе своей представлен гидроэлектростанциями, производящими 85 % электроэнергии в стране. Остальные 15 % производят тепловые, солнечные, ветряные и ядерные электростанции. Общая мощность всех электростанций в стране составляет 121 226 МВт, а общая протяжённость линий электропередачи разного типа напряжения — 107 088 км. В случае необходимости электроэнергия импортируется из Венесуэлы и Парагвая. Между странами подписан контракт о поставках электроэнергии на общую мощность в 5 850 МВт.



Транспорт в Бразилии развит крайне неравномерно, железные дороги в основном находятся на востоке страны.

Автодороги

всего — 1 751 868 км, в том числе
с твёрдым покрытием — 96 353 км
без твёрдого покрытия — 1 655 515 км

Аэропорты

всего — 4276
с твёрдым покрытием — 714
без твёрдого покрытия — 3562

Железные дороги

всего — 29 252 км, в том числе
с широкой колеёй — 487 км
стандарт — 194 км
с узкой колеёй — 23 785
остальные — 396 км

Водный транспорт

всего — 137 судов водоизмещением 2 038 923 грт / 3 057 820 тедвейт
сухогрузы — 21
нефтяные танкеры — 47
химические танкеры — 8
газовые танкеры — 12
пассажирские — 12
контейнерные — 8
навалочные суда — 21
ролкеры — 8



Основными транспортными путями внутри страны являются автодороги. Система автодорог достаточно развитая и сложная. Однако, в некоторых районах во время тропических ливней автодороги становятся сложнопроходимыми и опасными. Железные дороги и морской транспорт используются почти исключительно для перевозки грузов. Авиационный транспорт сейчас быстро развивается.



«Шоссе Иммигрантов» в горах



Фондовая биржа Сан-Паулу

Культура Бразилии начала формироваться и формируется по сей день как смесь разнообразных исторических традиций народов, составляющих бразильскую нацию.

Доминирующим остаётся португальское начало — бразильцы говорят на немного изменённом португальском, преобладает католицизм — основная религия португальцев, широко распространены обычаи первых поселенцев-колонизаторов. Однако бесспорно и влияние индейцев и африканцев.

Самым популярным видом спорта в *Бразилии* является футбол и множество его разновидностей (мини-футбол, пляжный футбол, футзал и т. д.). Футбол в Бразилии — национальный вид спорта, 74 % населения страны так или иначе увлечены этой игрой. Сборная Бразилии по футболу участвовала на всех чемпионатах мира (20 раз) и больше всех на них побеждала (5 раз).



Чемпионат мира по футболу 2014



Статуя Христа-Искупителя в городе Рио-де-Жанейро



Бразильский карнавал



Численность населения — 206 081 432 жителей (1 июля 2016, 5-е место в мире).

Средняя продолжительность жизни — 69 лет у мужчин, 76 лет у женщин.

Расовый состав на 2008 год 48,43 % (92 млн человек) — белые; 43,80 % (83 млн человек) — смешанной расовой принадлежности; 6,84 % (13 млн человек) — негроидной расы; 0,58 % (1,1 млн человек) — азиаты; 0,28 % (536 тыс. человек) — индейцы из коренного населения.

Языки — португальский (официальный и самый распространённый), также используются испанский, французский, немецкий, итальянский, японский, английский и индейские языки.

Грамотность — 90 % (2007).

Городское население — 86 % (в 2008).



г. Сан-Паулу

Конец презентации
