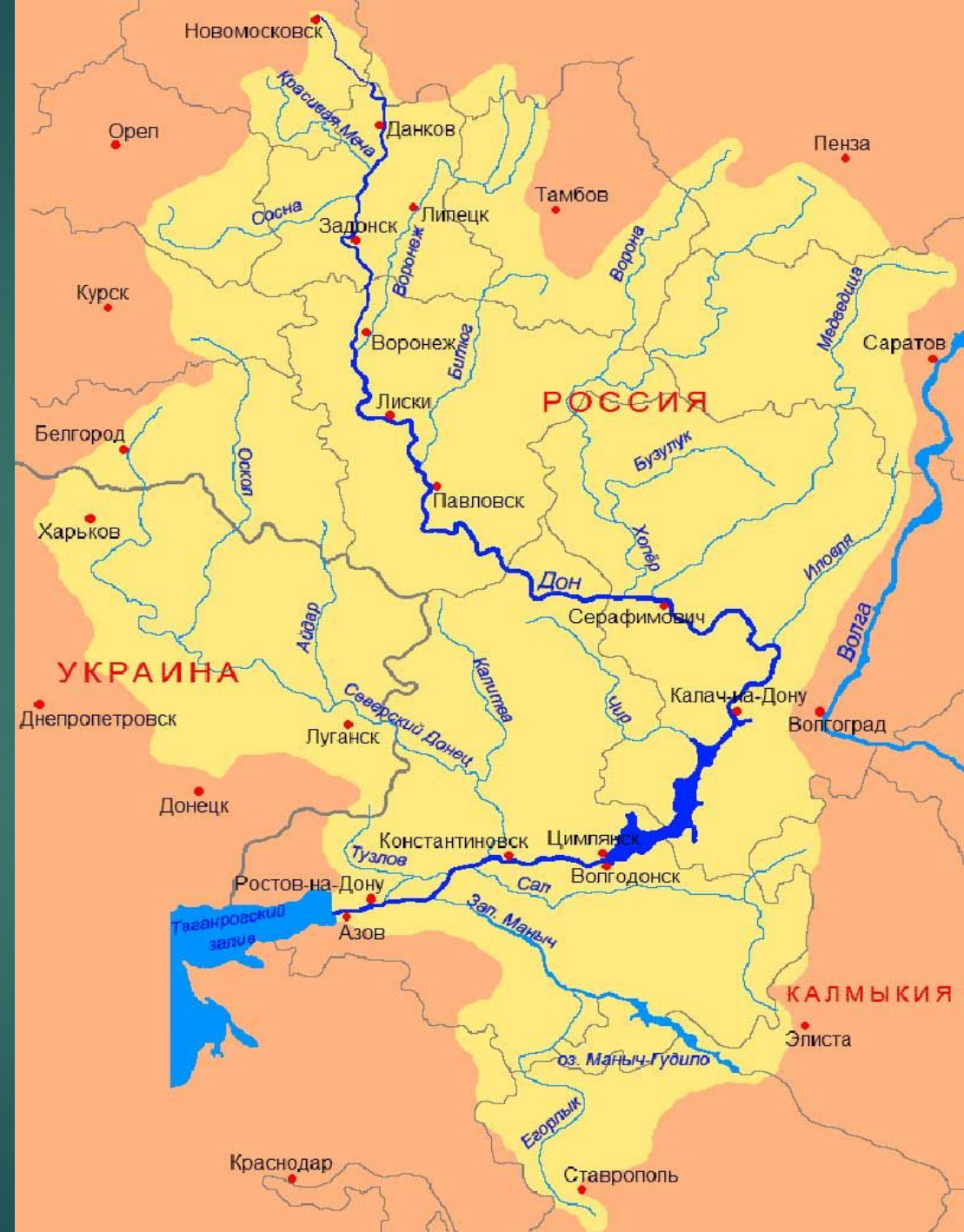


# Река ДОН

Одной из самых красивых рек на Европейской равнине России является река Дон, берущая начало на севере Тульской области. Здесь установлен памятный монумент «Исток Дона».



▶ Дон протекает с севера на юг России и впадает в Азовское море, длина реки 1870 км. На реке расположены два города-миллионника это Воронеж и Ростов-на-Дону. Не менее интересные и другие города - Лиски, Калач-на-Дону, Задонск, Вологодонск, Цимлянск, Азов.



▶ От устья реки до г. Воронежа река судоходна. Именно на Дону был основан Российский флот, военный - благодаря Петру I и торговый при правлении Екатерины II.



▶ Большую ценность имеет Цимлянское водохранилище, образованное на берегах Дона. Это один из самых крупных искусственных водоемов в России. Здесь же сооружена плотина длиной 12,8 км. и находится Цимлянская гидроэлектростанция.




На пути следования реки  
множество  
достопримечательностей:

- \* Музейный комплекс "Куликово поле"
- \* Конь-камень
- \* Заповедник "Галичья Гора"
- \* Сафари-парк «Кудыкина гора»
- \* Каменная гора у села Конь-Колодезь
- \* Кривоборье
- \* Меловые скалы в Сторожевом
- \* Музей-заповедник "Дивногорье"
- \* Пещера "Семейка"



# Музейный комплекс "Куликово поле"

Комплекс включает в себя храм Рождества Богородицы, исторический музей с экспозицией «Дон. Вся история на берегах одной реки»



# Конь-камень



В Липецкой области на горе Чёрный Яр лежит очень большой камень синеватого цвета весом около 10 тонн, по форме напоминает коня или лежащего двугорбого верблюда

# Заповедник Галичья Гора

- ▶ Уникальная «машина времени», позволяющая нам увидеть Русскую равнину такой, какой она была и в Девонскую эпоху, и сразу же после отступления ледника





# Сафари-парк «Кудыкина гора»



Отвесная скала  
высотой 35 метров  
популярна среди  
скалолазов



**Меловые скалы в Сторожевом**

# Музей-заповедник "Дивногорье"

- ▶ Это музей-заповедник под открытым небом, визитной карточкой музея являются меловые столбы – дивы.




# Пещера "Семейка"

- ▶ Данная пещера является входом в старый подземный монастырь. В пещерных комплексах живут летучие мыши.



vmulder.livejournal.com



 [wikimapia.org](https://www.wikimapia.org)

# Экологические проблемы реки Дон

- ▶ Обмеление : большое количество плотин, потепление климата.
- ▶ Сброс отходов : 15 крупных нефтехранилищ, загрязняют воду в результате периодических аварийных выбросов нефтепродуктов
- ▶ Судоходство:: с судов в воду сбрасывается мусор, сливается внутренняя канализация
- ▶ Зарастание водной растительностью: из-за обмеления вода прогревается развивается растительность. Во многих местах Дона из водорослей образуются уже целые острова.

