

Департамент образования и науки Тюменской области

Государственное автономное профессиональное образовательное учреждение
Тюменской области

«Тюменский колледж транспортных технологий и сервиса»

Тема: Политическая карта мира и место на ней стран Восточной Европы в конце XX - начале XXI века

Выполнил: Янов Д.В

Группа: ЭТ-1-20

Восточная Европа



Польша

- **Польша** расположена в Центральной Европе, в окружении таких стран, как [Россия](#), [Беларусь](#), [Германия](#), [Украина](#), [Литва](#), [Чехия](#) и [Словакия](#). На севере к Польше подступает [Балтийское море](#), а на юге ее территории упираются в рельефные хребты Карпат и Судет.
Площадь: 312 696 км²
- **Население:** 38 244 000 чел. (2021 г.)
- **Столица:** [Варшава](#) (с 1795 г.)
- **Крупнейшие города:** [Краков](#), [Гданьск](#), [Вроцлав](#), [Познань](#), [Белосток](#), [Щецин](#), [Лодзь](#), [Люблин](#), [Быдгощ](#)
- **Язык:** [Польский язык](#)





Чехия

- Государство в Центральной Европе. Граничит с Польшей на севере, Германией - на северо-западе и западе, Австрией - на юге и Словакией - на востоке. Общая протяжённость границы - 2324 км. Площадь - 78 866 км².
- **Площадь:** 78 866 км²
- **Население:** 10 701 777 чел. (1 января 2021)
- **Столица:** [Прага](#)
- **Крупнейшие города:** [Брно](#), [Острава](#), [Пльзе](#)
- **Язык:** Чешский язык
- **Главы:** [Милош Земан](#) (президент), [Андрей Бабиш](#) (Премьер-министр)



Венгри я

- Государство в Центральной Европе. В период с 1989 по 2011 годы страна официально называлась Венгерская Республика, но с 1 января 2012 года вступила в силу новая конституция Венгрии, официально утвердившая сокращённое наименование государства 
- **Площадь:** 93 030 км²
- **Население:** 9 730 000 чел. (2021 г.)
- **Столица:** [Будапешт](#) 
- **Крупнейшие города:** [Печ](#), [Дебрецен](#), [Секешфехервар](#), [Дьёр](#), [Сегед](#), [Мишкольц](#), [Кечкемет](#), [Ньиредьхаза](#)
- **Язык:** [венгерский язык](#)
- **Главы:** [Виктор Орбан](#) (Премьер-министр), [Янош Адер](#) (президент)

Румыния


- Государство в Юго-Восточной Европе, частично расположенное в северо-восточной части Балканского полуострова. На юго-востоке омывается водами Чёрного моря. Граничит с Украиной на севере, Молдавией на востоке, Венгрией на северо-западе, Сербией на западе и Болгарией на юге.
- **Площадь:** 238 391 км²
- **Население:** 19 186 201 чел. (1 января 2021 г.)
- **Столица:** [Бухарест](#)
- **Крупнейшие города:** [Констанца](#), [Яссы](#), [Брашов](#), [Клуж-Напока](#), [Тимишоара](#), [Галац](#), [Плоешти](#), [Крайова](#), [Орадя](#), [Брэила](#)
- **Язык:** [румынский язык](#)
- **Главы:** [Клаус Йоханнис](#) (президент), [Флорин Кыцу](#) (Премьер-министр)



Беларус

ь

- Официальное название - Республика Беларусь, - государство в Восточной Европе. Население на 1 января 2021 года составляет 9349645 человек, территория - 207 595 км². Занимает 94-е место по количеству населения и 84-е по территории в мире
- **Площадь:** 207 600 км²
- **Население:** 9 349 645 чел. (1 января 2021 г.)
- **Столица:** [Минск](#)
- **Крупнейшие города:** [Брест](#), [Гомель](#), [Витебск](#), [Гродно](#), [Могилёв](#), [Бобруйск](#), [Барановичи](#)
- **Языки:** [Белорусский язык](#), [Русский язык](#)
- **Главы:** [Александр Григорьевич Лукашенко](#) (президент), [Роман Александрович Головченко](#) (Премьер-министр)



Конец

- Выполнил: Янов Д.В
- Проверила: Пелевина Е.С