

Мій населений пункт

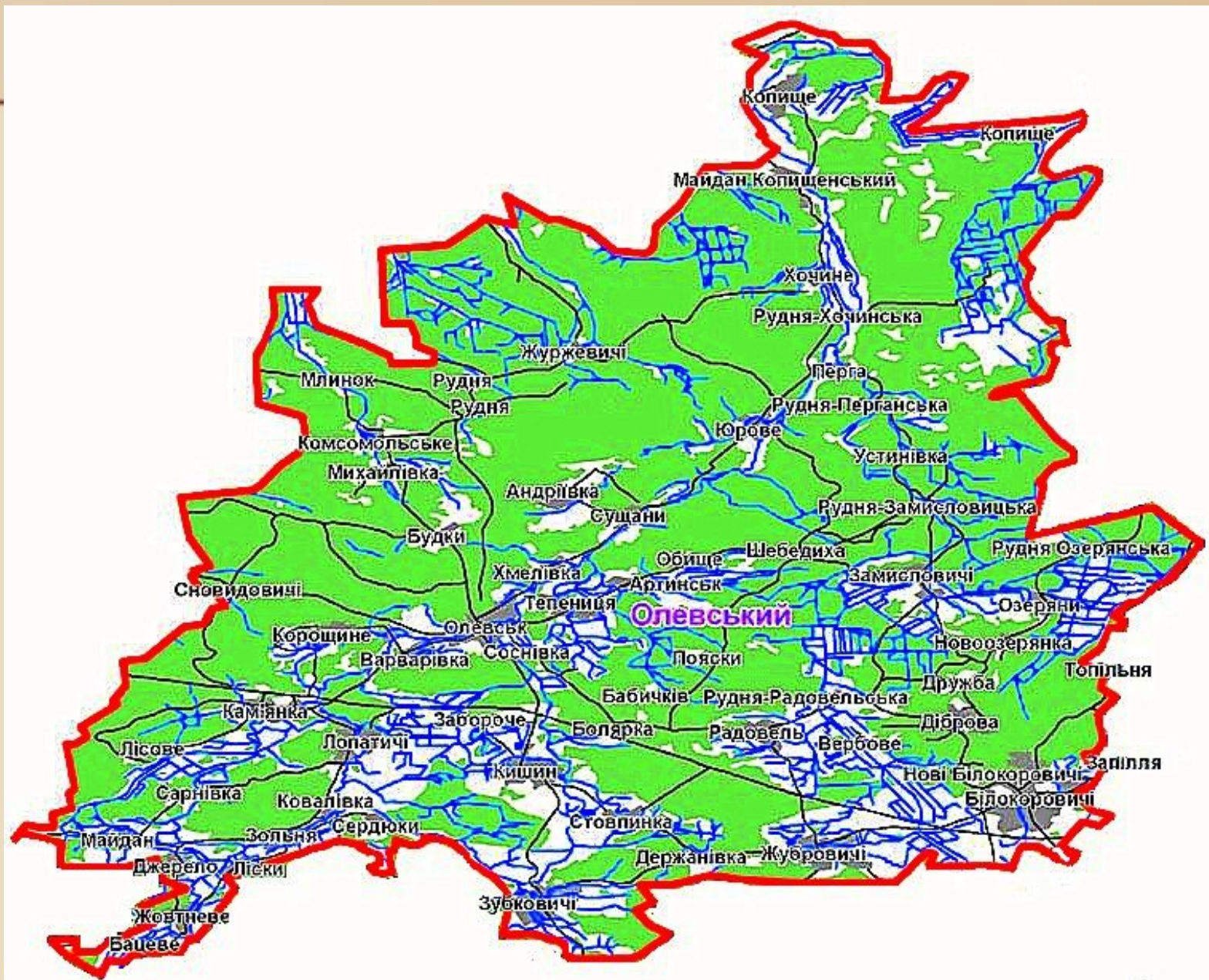


Підготувала ліцеїстка 9-Х курсу
Криворучко Катерина





Основні дані

- Країна Україна
- Область Житомирська
- Район Олевський
- Рада Кишинська сільська рада
- Основні дані
- Населення 1784
- Площа 5,92 км²
- Густота населення 301,35 осіб/км²



Село Кишин Олевського району

- Кишин — село в Україні, в Олевському районі Житомирської області. Населення становить 1784 осіб.
- Архівних даних про назву села немає, але за народними переказами воно називається так від слова «тишинь» (тишина). Жителі його були казенними селянами і платили за землю оброк грішми в казну. Навколо були поміщицькі села, жителі яких вважали, що в Кишині живеться людям легше, почали називати це село Тишин, пізніше Кишин.

- 
- Жителі села входили до Олевського маєтку, платили оброк грішми, займалися землеробством, користувалися землею сільської общини.
 - До 1917 року основна маса населення була неписьменною. Не було жодної людини з вищою середньою освітою. В селі не було ніяких лікувальних та санітарно медичних закладів. На культурні заходи не відпускалось жодної копійки.
- 

В'їзд в село



Кишинівська ЗОШ І-ІІІ ст.



Кишинівська сільська рада



Шкільна бібліотека



Озеро



Дім для літніх людей



Будинок культури



Пейзажі



Пам'ятник загиблим воїнам в Другій світовій війні



Дорога в селі



Квіти



Пейзажі



Озеро



Озеро



Зима в селі

