

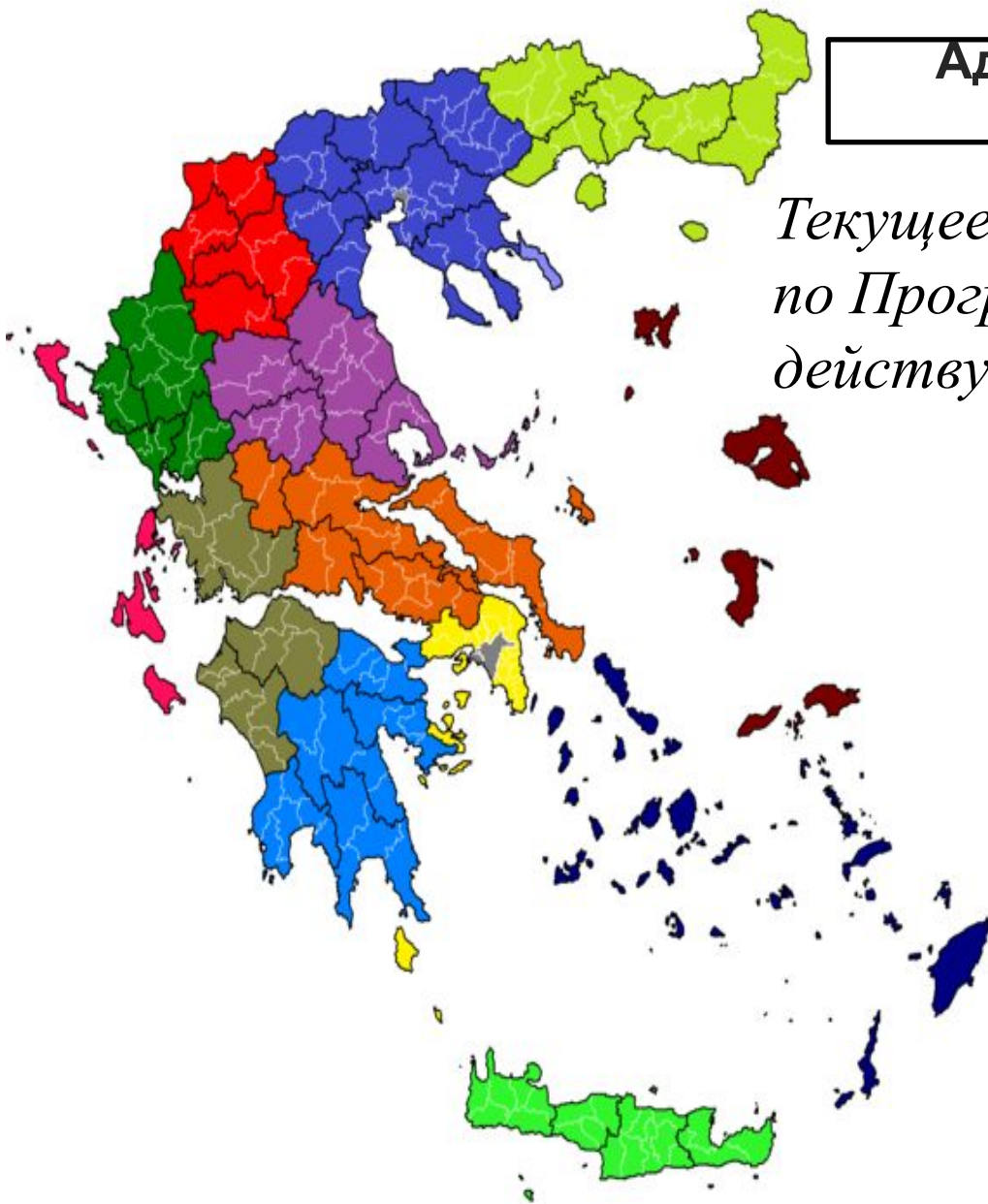


Территориальное деление Греции



Административное деление Греции

Текущее деление Греции сформировано по Программе Калликратиса и действует с первого января 2011 года.







По этому делению Греция административно состоит из:

- 7-ми децентрализованных администраций
- 13-ти периферий
- 325-ти общин

Периферии и димы полностью самоуправляются. Автономное монашеское государство святой горы освобождается от этих реформ и сохраняет свои институты согласно «Уставной хартии святой горы Афонской» 1924г.

Низшей формой организации местного самоуправления является дим (муниципалитет). Мэр и городской совет избираются на пять лет всеобщим голосованием. Димы делятся на отделы, а они в свою очередь на общины. Последние имеют собственные советы.

	Децентрализованная администрация	Адм. центр	Периферии	Площадь, км²	Население, чел. (2011) [2]	Плотность, чел./км²	Карта
	Аттика	Афины	Аттика	3808	3 827 624	1005,15	
	Македония и Фракия	Салоники	Центральная Македония, Восточная Македония и Фракия	32 968	2 490 051	75,53	
	Эпир и Западная Македония	Янина	Эпир, Западная Македония	18 654	620 545	33,27	
	Фессалия и Центральная Греция	 Лариса	Фессалия, Центральная Греция	29 586	1 280 152	43,27	
	Пелопоннес, Западная Греция и Ионические острова	Патры	Пелопоннес, Западная Греция, Ионические острова	29 147	1 465 554	50,28	
	Эгейские острова	Пирей	Северные Эгейские острова, Южные Эгейские острова	9 122	508 206	55,71	
	Крит	Ираклион	Крит	8 336	623 065	74,74	
	Автономное монашеское государство Святой Горы имеет особый статус и собственный визовый режим.	Карье		336			
	Всего			131 957	10 815 197	81,96	

	Административное деление 1997	Программа «Калликратис»
	<p>В совокупности 910 димов и 124 сообществ. Разделены на местные районы.</p>	<p>Ограничение количества димов до 326 путём принудительного или добровольного объединения димов. Делятся на местные периферийные единицы самоуправления, которые в свою очередь делятся на коммуны.</p>
<p>Номархии</p>	<p>Всего 57 номархий и 19 епархий.</p>	<p>Отменены.</p>
<p>Периферии</p>	<p>Всего 13 периферий. Управляющий периферией назначается правительством.</p>	<p>Остались в тех же географических границах.</p>
<p>Децентрализованные (автономные) администрации</p>	<p>Не существовали.</p>	<p>Всего 7.</p>
<p>Муниципальные предприятия</p>	<p>Примерно 6 000.</p>	<p>Сокращение до 2 000.</p>
<p>Местное финансирование</p>	<p>Государственный бюджет, европейские программы, муниципальные налоги, природные ресурсы, местный бизнес, аренда.</p>	<p>Как и прежде, но добавляется доля государственных налогов.</p>
<p>Выборы</p>	<p>Каждые 4 года в октябре. Процентный проходной барьер — 42 %.</p>	<p>Каждые 5 лет, в июне. Необходимо абсолютное большинство голосов.</p>



ЭВХАРИСТО ЗА ВНИМАНИЕ
ТАК СКАЗАТЬ