

ИСТОРИЯ США

От первых поселенцев до 19 века

ПЕРВЫЕ ЖИТЕЛИ СЕВЕРНОЙ АМЕРИКИ



ОТКРЫТИЕ АМЕРИКИ ХРИСТОФОР КОЛУМБОМ

Диоскоро Пуэбло. «Высадка Колумба в Америке» (картина 1862 года)

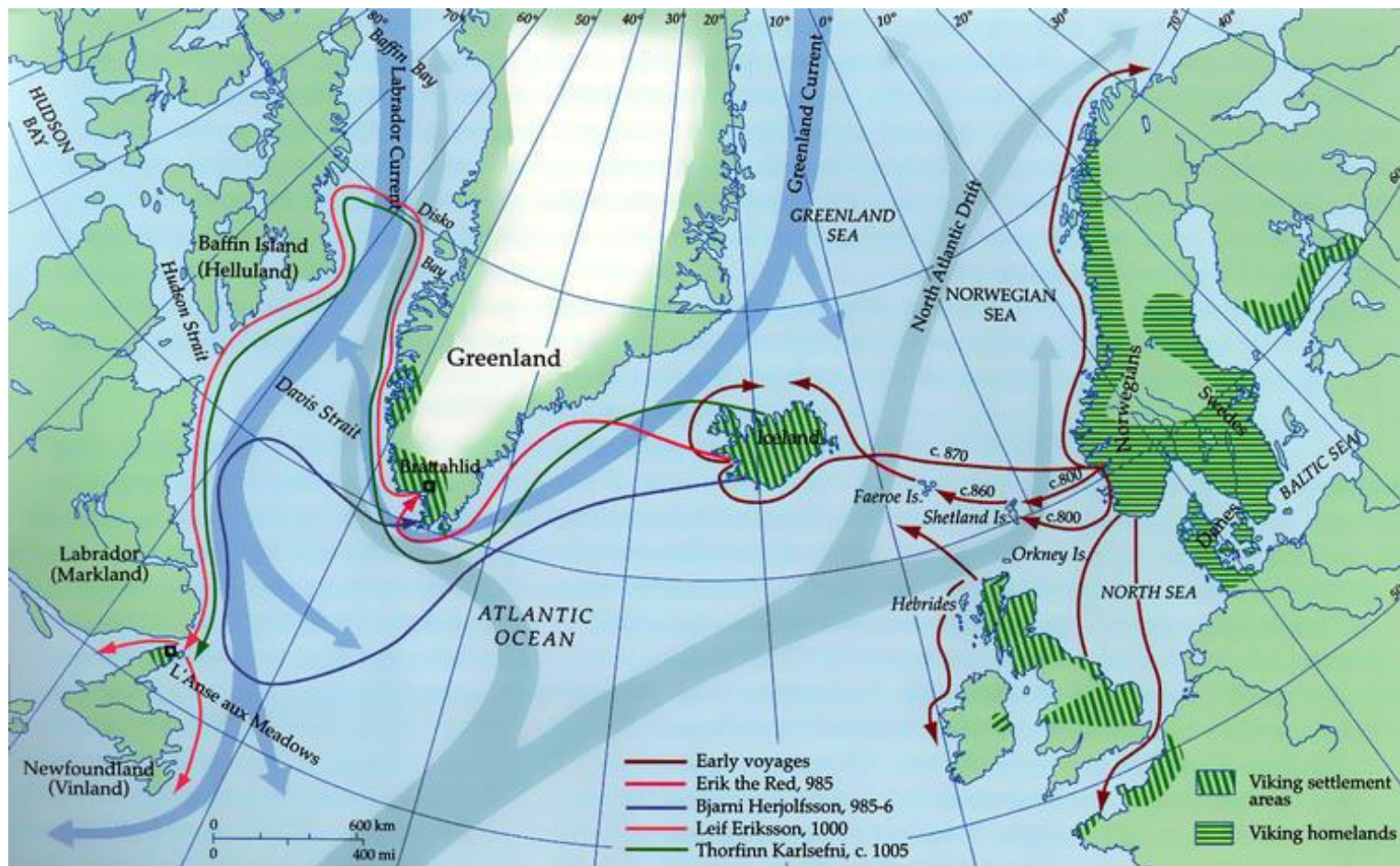


ЛЕЙФ ЭРИКССОН

Статуя Лейфа Эрикссона с крестом перед церковью Халлгримура в Исландии



СОВРЕМЕННАЯ КАРТА, НА КОТОРОЙ ОТМЕЧЕНО ВЕРОЯТНОЕ РАСПОЛОЖЕНИЕ ВИНЛАНДА, А ТАКЖЕ ХЕЛЛУЛАНДА И МАРКЛАНДА



ВИКИНГИ В СЕВЕРНОЙ АМЕРИКЕ



САГА ОБ ЭРИКЕ РЫЖЕМ» И «САГА О ГРЕНЛАНДЦАХ».


- «Эти саги были написаны примерно через 250 лет после колонизации Гренландии и являются существенной интерпретацией прошедших событий. В совокупности эти две саги дают представление о том, что существовало несколько попыток основать поселение в Винланде, включая одну под руководством Торфина Карлсефни, ни одна из которых не длилась более двух лет. Оставление поселений, возможно, имеет несколько причин, среди которых можно назвать разногласия среди колонистов-мужчин относительно нескольких женщин, сопровождавших путешествие, и вооружённые стычки с местными жителями, названными викингами «*skræling*» — оба эти фактора указаны в письменных источниках.

- Саги рассказывают о том, что после того как викинги основали поселение в Гренландии, торговец по имени Бьярни Херьюльфссон отплыл из Исландии по направлению к Гренландии, чтобы повидать своего отца, поселившегося там. Его корабль сбился с курса в результате шторма и таким образом он случайно оказался на восточном берегу Америки в 985 или 986 году. Был конец лета, и Бьярни не захотел оставаться на зимовку на земле, которая, по его словам, была покрыта лесом. Он не стал высаживаться на берег, а вместо этого взял курс на Гренландию. Позднее он рассказал об этом путешествии и продал свои корабли Лейфу Эриксону, который, согласно записям, отправился обратно к этим берегам. Поскольку Гренландия была очень бедна запасами леса, поселенцы стремились исследовать богатство этой новой для них земли. Спустя несколько лет Лейф Эриксон обследовал берега и основал недолгое поселение на земле, которую он назвал Винланд.
- В своё первое путешествие он посетил землю, названную им Хеллуланд, в переводе на русский «страна плоских камней». Полагают, что это современная Баффинова Земля. В результате следующего путешествия он сошёл на берег земли, названной им Маркланд, буквально «лесная страна». Предполагают, что это современный Лабрадор. И, наконец, он посетил так называемый Винланд (название интерпретируется либо как «виноградная земля», либо как «пастбище») — возможно, современный Ньюфаундленд.

КОЛОНИЯ ДЖЕЙМСТАУН - МАРКА К 300-ЛЕТИЮ ОСНОВАНИЯ КОЛОНИИ



КОРАБЛЬ «МЕЙФЛАУЭР», КОТОРЫЙ ПЕРЕВЕЗ
«ОТЦОВ-ПИЛИГРИМОВ» В НОВЫЙ СВЕТ.
УИЛЬЯМ ХАЛСАЛ, 1882



НОВАЯ АНГЛИЯ

- **Новая Англия** – регион на северо-востоке США, включающий в себя следующие штаты: Коннектикут, Мэн, Массачусетс, Нью-Гэмпшир, Род-Айленд, Вермонт. Граничит с Атлантическим океаном, Канадой и штатом Нью-Йорк.
- Здесь располагались одни из самых ранних поселений в Северной Америке. Пилигримы из Англии впервые поселились в Новой Англии в 1620 году, чтобы сформировать колонию Плимут. Десять лет спустя пуритане поселились к северу от колонии Плимут в Бостоне, образуя колонии Массачусетского залива. В течение следующих 130 лет Новая Англия участвовала в четырёх французских и индейских войнах, пока, наконец, британцы не победили французов и их союзников в Северной Америке.
- Именно в Новой Англии в конце XVIII века зародилось сопротивление против британского парламента, введившего новые налоги без согласия колонистов.

ШТАТ ПЕНСЛЬВАНИЯ

- Первыми из европейцев на этой территории обосновались голландские и шведские переселенцы. История Пенсильвании начинается в 1681 году, когда земли, где сейчас расположен штат, были дарованы молодому протестанту-квакеру Уильяму Пенну. После того как англиканская церковь отделилась от католической, в ней самой также начался раскол. В итоге квакеры, противопоставлявшие себя англиканцам, подвергались религиозным гонениям. На дарованных английским монархом землях Пенн основал Общество друзей - колонию для протестантов-квакеров. Он назвал её в честь своего отца. Крупнейший город Филадельфия также был основан Пенном. В переводе с греческого его название означает «город братской любви».

ШТАТЫ СЕВЕРНАЯ КАРОЛИНА И ЮЖНАЯ КАРОЛИНА

- — родные сестры, с общим ранним периодом истории. Название «Каролина» происходит от латинизированной формы имени английского короля Карла I. Правда, первоначально территория обеих Каролин именовалась Кароланой. В 1629 году Карл I подарил ее сэру Роберту Хиту. В 1663 году Карл II, сын Карла I, передал эту территорию восьми лордам — Крейвену, Албемарлу, Кларендону, Коллтону, Эшли и др., — которые помогли ему стать королем Англии. При этом подаренная земля именовалась собственно Каролиной, она раскинулась между Виргинией и испанской Флоридой. С 1689 года для улучшения управления своими владениями лорды стали назначать губернаторов. Для большей эффективности территория была поделена на Северную и Южную Каролины, а в 1712 году Северная Каролина получила собственного губернатора. Это окончательно разделило Каролины.

ШТАТ ВИРДЖИНИЯ

- История Содружества Вирджинии часто берет начало с упоминания об основании Джеймстауна в 1607 году, ставшего первым постоянным поселением англичан в Новом Свете. Первоначально именно Джеймстаун был столицей колонии, и только в 1780 она была перенесена в Ричмонд. Генеральная Ассамблея Вирджинии, основанная 30 июля 1619, сегодня признается как самый старый законодательный орган в западном полушарии. Колонизация Северной Америки происходила с конца 16 века англичанами, и свое название штат получил в честь королевы Елизаветы I, которая никогда не выходила замуж. На территории были созданы Лондонская Виргинская компания и многочисленные английские поселения.

ЖИЗНЬ ПЕРВЫХ ПОСЕЛЕНЦЕВ В АМЕРИКАНСКИХ КОЛОНИЯХ




ВИД НОВОГО АМСТЕРДАМА



СДАЧА ФОРТА НОВЫЙ АМСТЕРДАМ

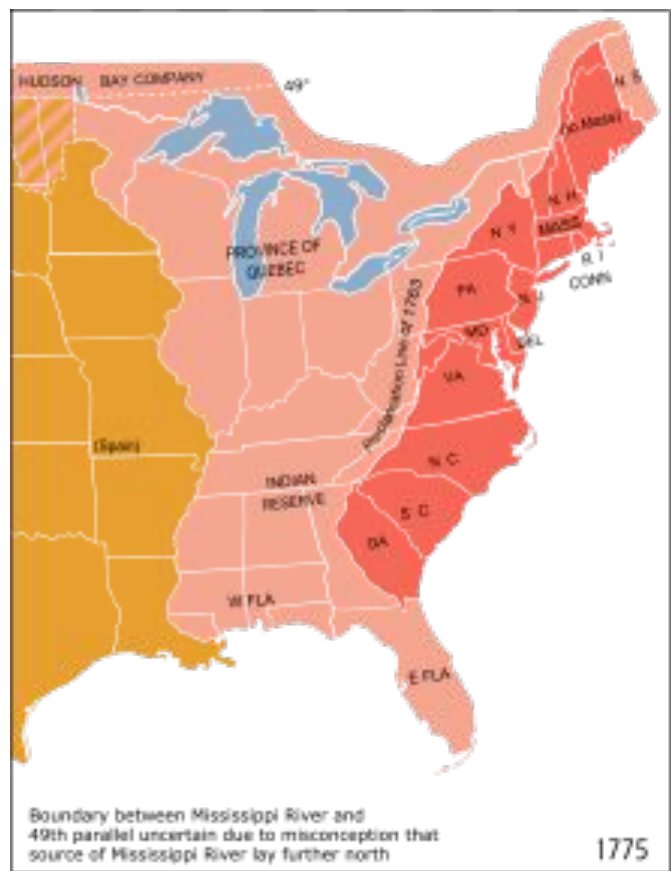


НАЧАЛО РАБОТОРГОВЛИ 1617



ПЕРВЫЕ ТРИНАДЦАТЬ КОЛОНИЙ

Восточная часть Северной Америки в 1775 году: Тринадцать колоний (красного цвета) отделены линией, определённой Королевской декларацией 1763 года от территории индейцев (розового цвета)



БОСТОНСКОЕ «ЧАЕПИТИЕ»



СРАЖЕНИЕ ПРИ ЛЕКСИНГТОНЕ



ДЕКЛАРАЦИЯ НЕЗАВИСИМОСТИ США, 4 ИЮЛЯ 1776 ГОДА, ФИЛАДЕЛЬФИЯ



КАПИТУЛЯЦИЯ ЙОРКТАУНА, 1781 ГОД



ИТОГИ ВОЙНЫ ЗА НЕЗАВИСИМОСТЬ

- признание Великобританией 3 сентября 1783 года независимости Америки. Великобритания села за стол переговоров в Париже. В период ведения военных действий США получили поддержку со стороны Франции, Испании, Голландии, а также России. Независимое американское правительство передало Флориду Испании, отказалось от прав на западный берег Миссисипи в пользу Франции и признало права Великобритании на Канаду. Поддержка американских сепаратистов-республиканцев обернулась для Франции собственной революцией, в которой активное участие приняли ветераны - «американцы».
- Война за независимость уничтожила все препятствия в развитии промышленности и торговли, открыла простор свободной конкуренции внутри страны, инициативе, активности, предприимчивости в экономической жизни.
- Значительным достижением борьбы за независимость был «Билль о правах». В нем предоставлялось право гражданам на свободу слова, собраний и выбора религии, неприкосновенность личности и жилища. Но многие бедняки, негры, индейцы, в их числе и женщины избирательного права не получили.

ПАТРИОТЫ ПРОТИВ ЛОЯЛИСТОВ

