




Интеллектуальная
викторина



Интеллектуальная викторина

АВТОСТОПОМ ПО ГАЛАКТИКЕ






АВТОСТОПОМ ПО ГАЛАКТИКЕ





БИТВА УМОВ




Сколько планет
в солнечной системе?

1. Одиннадцать

2. Девять

3. Восемь

4. Семь



1. Меркурий;
2. Венера;
3. Земля;
4. Марс;
5. Юпитер;
6. Сатурн;
7. Уран;
8. Нептун.






Как называется
наша Галактика?

1. Млечный Путь

2. Стратосфера


3. Солнечная система

4. Андромеда





Какая планета самая жаркая?



Меркурий




Венера



Нептун



Юпитер








Если мы смотрим на звезду, мы видим...

1. Прошлое

2. Будущее

3. Настоящее


4. Обман зрения



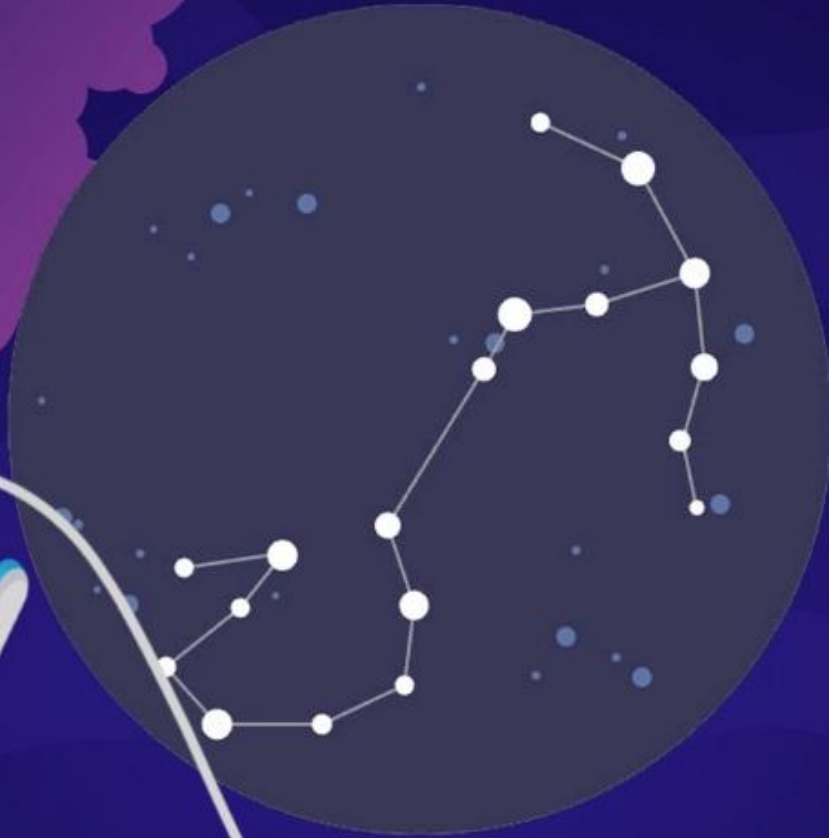




ЗВЕЗДОЧЁТ










ПРАВДА

ИЛИ

ЛОЖЬ

Существуют планеты с алмазным дождём



ПРАВДА

--- или ---

ЛОЖЬ



Плутон - единственная карликовая планета
в Солнечной системе



ПРАВДА

--- или ---

ЛОЖЬ



Эрида



Плутон



Церера



Хаумеа



Макемаке

В Юпитере может поместиться больше
десяти планет Земля



ПРАВДА

--- или ---

ЛОЖЬ



Солнце тяжелее чёрной дыры




ПРАВДА

--- или ---

ЛОЖЬ



ГДЕ ЛОГИКА?



+



+



Люди

Молоко

Указатель
пути

МЛЕЧНЫЙ ПУТЬ





+



+



Ржавые трубы

Спартанц
ы

Шоколадн
ый
батончик

An aerial photograph of a vast, arid desert landscape, likely in the southwestern United States. The terrain is characterized by rolling sand dunes and several prominent, circular sand pits or blowholes. The lighting is dramatic, with long shadows cast across the dunes, suggesting a low sun position. In the upper center of the image, there is a purple rectangular box with a white border containing the white text 'MAPC'.

MAPC



+



+

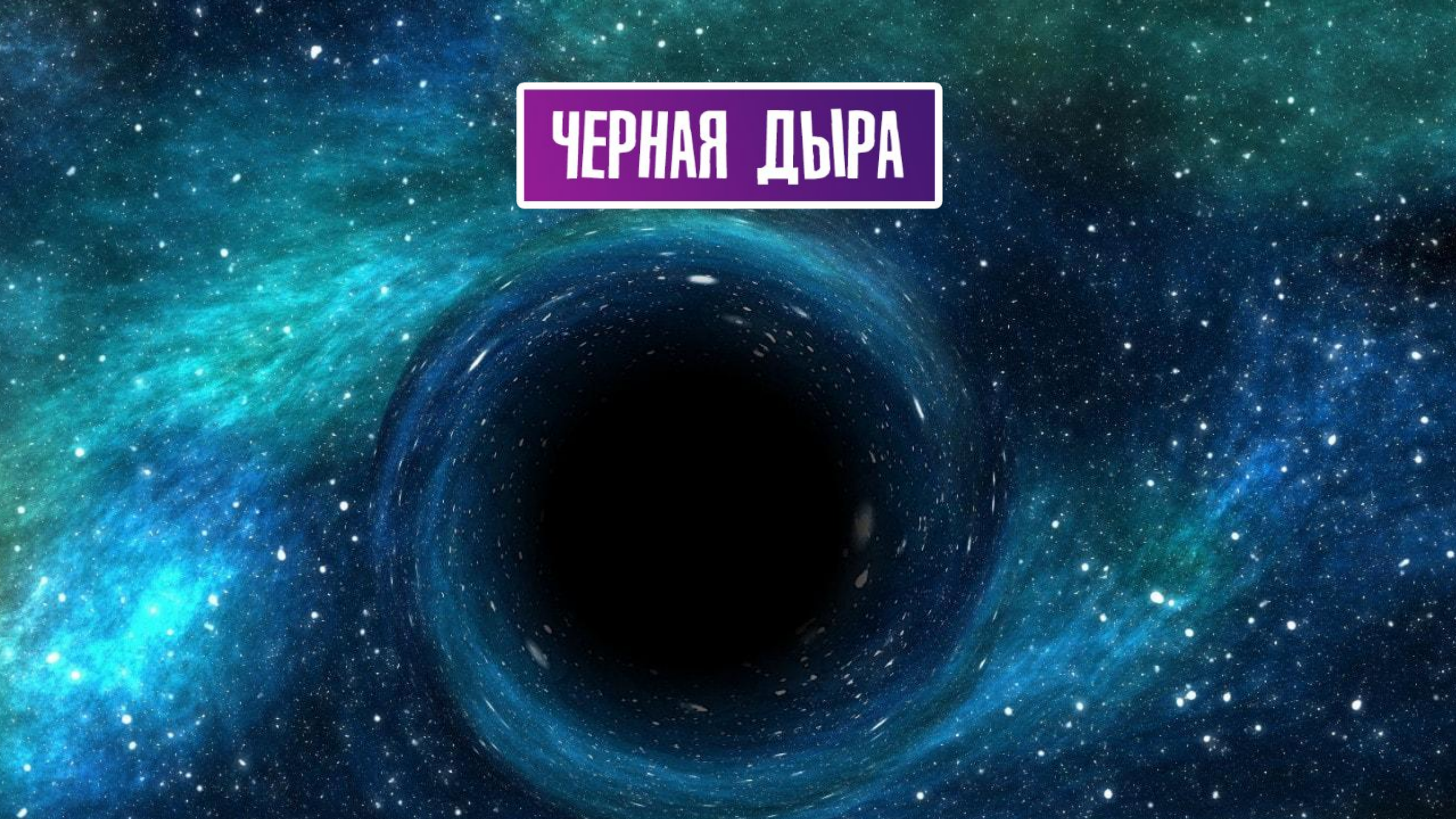



Рваная
одежда

Клякса


Пылесос

ЧЕРНАЯ ДЫРА





+



+



Миска с
кормом

Солнечная
система

СССР

БЕЛКА И СТРЕЛКА





ИНТЕРЕСНО ЗНАТЬ



ПОЗДРАВЛЯЕМ!

Вы успешно прошли нашу
викторину по теме



АВТОСТОПОМ ПО ГАЛАКТИКЕ