



Виды изображения земной поверхности

Милюсина Наталья Анатольевна
учитель географии
Лицей № 86 г. Ярославль



Проверка домашнего задания

- Что значит ориентироваться в пространстве?
- Каково значение компаса? Как ориентироваться по компасу?
- Что такое азимут? Как он определяется?
- Для чего нужно уметь определять азимут?



Правила работы в группе:

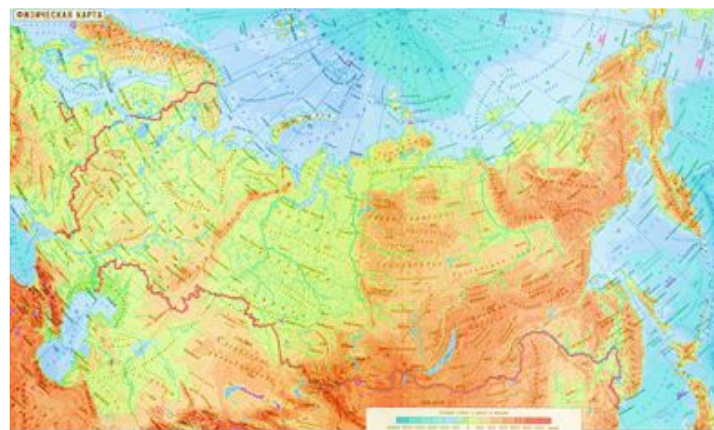
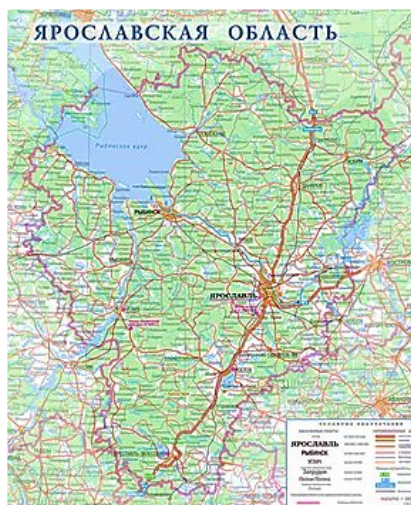

- Прочитать задание и подумать о решении самостоятельно;
- Выслушать мнение всех участников;
- Уважать мнение других;
- Найти общее решение;
- Выбрать выступающего.



Задание 1

А) Разделите изображения на 2 группы

Б) Как можно назвать эти группы? По какому признаку вы разделили изображения?





Виды изображений земной поверхности

Изображения
земной
поверхности

Объемные

На плоскости



Виды изображений земной поверхности

Изображения
земной
поверхности

Реальные

С помощью
условных
знаков



Задание 2

Дайте определение понятиям по схеме:

Понятие = Ключевое слово + признаки

- Глобус – это ... объемное изображение земной поверхности в уменьшенном виде с помощью условных знаков
- Географическая карта – это ...
- План местности – это ...
- Аэрофотоснимок – это ...



Виды изображений земной поверхности

№	Характеристики	Глобус	Аэрофото- снимок	План местности	Географи- ческая карта
1	Объемное изображение земной поверхности				
2	Плоское изображение земной поверхности				
3	Объекты условными знаками				
4	Объекты похожи на их реальный вид на местности				
5	Объекты изображены в уменьшенном виде				



Виды изображений земной поверхности

№	Характеристики	Глобус	Аэрофото- снимок	План местности	Географи- ческая карта
1	Объемное изображение земной поверхности	+			
2	Плоское изображение земной поверхности		+	+	+
3	Объекты условными знаками	+		+	+
4	Объекты похожи на их реальный вид на местности		+		
5	Объекты изображены в уменьшенном виде	+	+	+	+



Для меня сегодняшний урок ...

Урок	Я на уроке ...	Итог
интересный	работал	понял материал
скучный	отдыхал	узнал больше, чем знал
безразлично	помогал другим	не понял

Я могу / не могу назвать отличительные признаки разных изображений земной поверхности



Интернет - ресурсы

Автор шаблона:

Ранько Елена Алексеевна

учитель начальных классов

МАОУ лицей №21

г. Иваново

Сайт: <http://elenaranko.ucoz.ru/>